




Anexa la Ordinul MADR nr./2017



GHID INFORMATIV

PENTRU BENEFICIARIIL MĂSURILOR DE MEDIU ȘI CLIMĂ ALE PROGRAMULUI NAȚIONAL DE DEZVOLTARE RURALĂ (PNDR) 2014 - 2020



- București -
-2017 -

Versiunea: 3.0
Cod: MS - DR

CUPRINS:

DEFINIȚII.....	3
CADRUL PROGRAMATIC.....	5
MĂSURILE DE MEDIU ȘI CLIMĂ FINANȚATE PRIN PNDR 2014 - 2020	6
VALOAREA PLĂȚILOR COMPENSATORII PENTRU MĂSURILE DE MEDIU ȘI CLIMĂ ALE PNDR 2014 - 2020 ..	9
Măsura 10 - agro-mediu și climă.....	9
Măsura 11 - agricultură ecologică	10
Măsura 13 - plăți pentru zonele care se confruntă cu constrângeri naturale	10
Măsura 214 - plăți de agro-mediu	10
CRITERII DE ÎNCADRARE ÎN ZONELE ELIGIBILE PENTRU MĂSURILE DE MEDIU ȘI CLIMĂ ALE PNDR 2014-2020.....	11
Măsura 10 - agro-mediu și climă / Pachetul 1 - pajiști cu înaltă valoare naturală și Pachetul 2 - practici agricole tradiționale.....	11
Măsura 10 agro-mediu și climă / Pachetul 3 - pajiști importante pentru păsări	12
Măsura 10 agro-mediu și climă / Pachetul 4 - culturi verzi	14
Măsura 10 agro-mediu și climă / Pachetul 5 - adaptarea la efectele schimbărilor climatice.....	14
Măsura 10 agro-mediu și climă / Pachetul 6 - pajiști importante pentru fluturi (Maculinea sp.) ..	16
Măsura 10 agro-mediu și climă / Pachetul 7 - terenuri arabile importante ca zone de hrănire pentru gâsca cu gât roșu (Branta ruficollis).....	16
Măsura 10 agro-mediu și climă / Pachetul 8 - creșterea animalelor de fermă din rase locale în pericol de abandon.....	17
Măsura 11 - agricultură ecologică	18
Măsura 13 - plăți pentru zone care se confruntă cu constrângeri naturale	18
Măsura 214 - plăți de agro-mediu	19
CONDIȚII DE ELIGIBILITATE, CERINȚE SPECIFICE ȘI CERINȚE DE BAZĂ PE CARE TREBUIE SĂ LE ÎNDEPLINEASCĂ FERMIERII PENTRU OBTINEREA PLĂȚILOR COMPENSATORII	19
Condiții de eligibilitate:.....	21
Cerințele specifice.....	25
Măsura 10 - agro-mediu și climă / Pachetul 1 - pajiști cu înaltă valoare naturală:.....	25
Măsura 10 - agro-mediu și climă / Pachetul 2 - practici agricole tradiționale	25
Măsura 10 - agro-mediu și climă / Pachetul 3 - pajiști importante pentru păsări.....	26
Măsura 10 - agro-mediu și climă / Pachetul 4 - culturi verzi.....	26
Măsura 10 - agro-mediu și climă / Pachetul 5 - adaptarea la efectele schimbărilor climatice	26
Măsura 10 - agro-mediu și climă / Pachetul 6 - pajiști importante pentru fluturi (Maculinea sp.).....	27
Măsura 10 - agro-mediu și climă / Pachetul 7 - terenuri arabile importante ca zone de hrănire pentru gâsca cu gât roșu (Branta ruficollis).....	27
Măsura 10 - agro-mediu și climă / Pachetul 8 - creșterea animalelor de fermă din rase locale în pericol de abandon.....	28
Măsura 10 - agro-mediu și climă - alte cerințe specifice aplicabile pachetelor / variantelor M10	28
Măsura 11 - agricultură ecologică	28
Măsura 13 - plăți pentru zonele care se confruntă cu constrângeri naturale	28
Măsura 214 - plăți de agro-mediu/ Pachetul 1: pajiști cu Înaltă Valoare Naturală.....	29
Măsura 214 - plăți de agro-mediu/ Pachetul 2: Practici agricole tradiționale.....	29
Măsura 214 - plăți de agro-mediu/ Pachetul 3: Pajiști Importante Pentru Păsări.....	29
Măsura 214 - plăți de agro-mediu/ Pachetul 4: Culturi verzi.....	30
Măsura 214 - plăți de agro-mediu/ Pachetul 5: Agricultură ecologică.....	30
Măsura 214 - plăți de agro-mediu/ Pachetul 6: Pajiști importante pentru fluturi (Maculinea sp.).....	30
Măsura 214 - plăți de agro-mediu/ Pachetul 7: Terenuri arabile importante ca zone de hrănire pentru gâsca cu gât roșu (Branta ruficollis).....	31
ECOCONDIȚIONALITATEA ȘI CERINȚELE DE BAZĂ.....	31
Normele de ecocondiționalitate.....	31

Cerințele de bază pentru angajamentele de agro-mediu și climă (M10) și agricultură ecologică (M11)	32
Standardele de ecocondiționalitate relevante	34
Cerințele minime relevante privind utilizarea îngrășămintelor și a produselor de protecție a plantelor	38
Alte cerințe minime obligatorii relevante prevăzute în legislația națională	38
Activitate minimă	39
Practicile agricole uzuale relevante	40
Cerințele minime (M214)	40
DETALII PRIVIND PAȘII CARE TREBUIE URMAȚI PENTRU RESPECTAREA ANUMITOR OBLIGAȚII ÎN CADRUL ANGAJAMENTELOR	41
Cum se realizează evidența activităților agricole desfășurate?	41
Cum se calculează valorile încărcăturii de animale și ale îngrășămintelor organice?	41
Conversia numărului de animale în coeficient „Unitate Vită Mare” (UVM)	41
Conversia gunoiului de grajd în azot substanță activă (kg N s.a.)	42
Demonstrarea deținerii cunoștințelor și informațiilor relevante sau a expertizei tehnice necesare implementării angajamentelor	43
MECANISMUL DE IMPLEMENTARE TEHNICĂ A MĂSURILOR DE MEDIU ȘI CLIMĂ	45
Unde se solicită plățile compensatorii?	45
Cum se solicită plățile compensatorii?	45
Când se solicită plățile compensatorii?	46
Care sunt pașii care trebuie parcurși de la depunerea cererii unice de plată și până la efectuarea plății?	46
Documentele justificative	46
REGULI DE IMPLEMENTARE A MĂSURILOR COMPENSATORII DE DEZVOLTARE RURALĂ	48
Extinderea suprafeței / numărului de animale angajate pentru Măsura 10	52
Transferul de angajament	52
Care sunt sancțiunile aplicabile în caz de identificare a unor neconformități?	54
Modificarea cererii unice de plată	56
INFORMAREA PUBLICĂ ȘI PROMOVAREA MĂSURILOR DE MEDIU ȘI CLIMĂ	57
ANEXE	59
Anexa nr. 1	60
Anexa nr. 2	76
Anexa nr. 3	77
Anexa nr. 4	78
Anexa nr. 5	79
Anexa nr. 6	81
Anexa nr. 7	82
Anexa nr. 8	84
Anexa nr. 9	88
Anexa nr. 10	91
Anexa nr. 11	93
Anexa nr. 12	94
Anexa nr. 13	96

DEFINIȚII

Suprafață agricolă - orice suprafață de teren arabil, de pășune permanentă și de fâneață permanentă sau cultivată cu culturi permanente.

Suprafață determinată - în cazul schemelor de ajutoare pe suprafață, suprafața pentru care au fost îndeplinite toate criteriile de eligibilitate sau alte obligații legate de condițiile de acordare a ajutoarelor; sau, în cazul măsurilor de sprijin pe suprafață, suprafața loturilor sau a parcelelor determinate în urma controalelor administrative sau prin controale la fața locului.

Parcelă agricolă - o suprafață continuă de teren agricol, care face obiectul unei declarații din partea unui singur fermier, cu aceeași categorie de folosință, pe care se cultivă o singură grupă de culturi, în conformitate cu art. 67 alin. (4) din *Regulamentul (UE) nr. 1306/2013*, cu modificările și completările ulterioare. Trebuie declarate toate parcelele agricole pe care fermierul le utilizează, indiferent dacă acestea sunt sau nu sunt eligibile pentru sprijin, solicitate și nesolicitate la plată și pe care trebuie să respecte cerințele de ecocondiționalitate.

Identificarea parcelei/parcelelor agricole utilizate - înseamnă declararea și delimitarea în cadrul blocului fizic a parcelei/parcelelor agricole utilizate, în aplicația electronică GIS, pusă la dispoziție de către APIA. Identificarea presupune ca parcela să nu se suprapună peste parcelele declarate de alți fermieri și să nu depășească limita blocului fizic.

Utilizarea terenului - utilizarea pentru activități agricole a suprafeței de teren agricol din cadrul exploatației aflate la dispoziția fermierului pe tot parcursul anului de cerere.

TA (teren arabil) - terenuri cultivate în scopul producției agricole sau suprafețe disponibile pentru producția agricolă dar lăsate pârloagă, indiferent dacă terenul respectiv este sau nu ocupat cu sere, solarii sau alte mijloace de protecție fixe sau mobile.

PP (pajiști permanente-pășuni și fânețe) - pășuni permanente și fânețe permanente care reprezintă terenuri consacrate producției de iarbă și de alte plante furajere erbacee cultivate sau spontane care nu au făcut parte din sistemul de rotație a culturilor din exploatație timp de cel puțin cinci ani; această noțiune poate include și alte specii, precum arbuștii și/sau arborii, bune pentru pășunat, cu condiția ca iarba și alte plante furajere să rămână predominante.

Iarbă sau alte plante furajere erbacee - toate plantele erbacee care se găsesc în mod obișnuit pe pajiști permanente naturale sau care sunt incluse în mod normal în amestecurile de semințe pentru pajiști și pot fi utilizate în hrana animalelor.

Suprafața de pajiști permanente - terenul cu pajiști permanente declarat în anul 2012 în conformitate cu *Regulamentul (CE) nr. 73/2009*, precum și suprafața cu pajiști permanente declarată în 2015 în conformitate cu art. 72 alin. (1) primul paragraf lit. a) din *Regulamentul (UE) nr. 1.306/2013*, cu modificările și completările ulterioare de către fermierii care fac obiectul obligației de a aplica practicile agricole benefice pentru climă și mediu, care nu a fost declarat ca teren cu pajiște permanentă în anul 2012.

Pajiștile permanente utilizate în comun de mai mulți fermieri - suprafețele de pajiști în interiorul cărora nu există nici o delimitare naturală sau artificială, iar animalele pășunează liber sau se cosește pe întreaga suprafață a pajiștii în cauză. Această suprafață poate coincide sau nu cu suprafața blocului fizic. Dacă la controlul la fața locului A.P.I.A. descoperă o neregularitate/neconformitate, fermierii care utilizează suprafața de pajiște în comun suportă sancțiunea.

VII (vii) - terenul plantat cu vii și pepiniere viticole. Acestea sunt culturi permanente.

CP (culturi permanente) - culturi care nu sunt incluse în sistemul de rotație a culturilor, altele decât pajiștile permanente, cultivate pentru o perioadă de mai mulți ani.

Sistemul Integrat de Administrare și Control (IACS) - instrument tehnic de gestionare și control, creat pentru administrarea și controlul cererilor unice de plată depuse de fermieri, care se aplică schemelor de plăți, în conformitate cu prevederile art. 67 alin. (1) din *Regulamentul CE nr. 1306/2013*, cu modificări și completări ulterioare. Elementele componente sunt: o bază de date electronică, un sistem de identificare a parcelelor agricole (LPIS-GIS), cereri de ajutor, un sistem integrat de control, un sistem unic de înregistrare a fiecărui beneficiar care depune o cerere de ajutor.

Cererea unică de plată - cererea de ajutor și/sau de sprijin, după caz, în cadrul oricăreia dintre plățile prevăzute la art. 1 alin. (2) și (3) sau dintre măsurile delegate de dezvoltare rurală din Programul Național de Dezvoltare Rurală (PNDR), pe care fermierul o depune o singură dată pe an la Agenția de Plăți și Intervenție pentru Agricultură.

Zone cu strat vegetal - suprafețe arabile cultivate cu specii considerate culturi secundare, care nu participă la calculul diversificării culturilor și care asigură acoperirea solului pe timpul iernii, până

la data de 1 martie. Speciile considerate culturi secundare vor fi stabilite prin ordinul autorității publice centrale care răspunde de agricultură.

Culturi secundare - amestecurile de specii de culturi înființate pentru respectarea cerințelor privind zonele cu strat vegetal, care se înființează după recoltarea culturii principale declarate în anul de cerere curent, în scopul asigurării acoperirii terenului arabil pe perioada iernii;

Sistemul de informații geografice (GIS) - tehnicile computerizate bazate pe sistemul de informații geografice menționate la art. 70 din *Regulamentul (UE) nr. 1.306/2013*, cu modificările și completările ulterioare.

Sistemul de identificare a parcelelor agricole (LPIS) - o bază de date computerizată, componentă a sistemului integrat de administrare și control (IACS), care funcționează la nivel de parcelă de referință. Sistemul LPIS din România utilizează ortofotoplanuri aeriene sau satelitare care respectă un standard uniform ce garantează o precizie cel puțin echivalentă cu cea oferită de cartografierea la o scară de 1:5000. Dimensiunea pixelului imaginilor este de 0,5 m ceea ce asigură o precizie submetrică.

Controale administrative - controalele care au ca scop verificarea corectitudinii și exhaustivității informațiilor furnizate în cererea unică de plată, în documentele atașate acestuia sau în alte declarații, a respectării conformității cu toate criteriile de eligibilitate, cu angajamentele și cu alte obligații privind schema de ajutoare și/sau măsura de sprijin în cauză, a condițiilor în care este acordat ajutorul și/sau sprijinul, a cerințelor și a standardelor relevante pentru ecocondiționalitate, conform art. 24 din *Regulamentul de punere în aplicare (UE) nr. 809/2014*, cu modificările și completările ulterioare.

Bloc fizic - o suprafață de teren utilizată în scopuri agricole de unul sau mai mulți fermieri, delimitată de limite naturale sau artificiale stabile și care poate include una sau mai multe parcele agricole.

Neconformitate - în cazul criteriilor de eligibilitate, al angajamentelor sau al altor obligații legate de condițiile de acordare a ajutorului sau sprijinului menționat la art. 67 alin. (2) din *Regulamentul (UE) nr. 1.306/2013*, cu modificările și completările ulterioare orice nerespectare a acelor criterii de eligibilitate, angajamente sau alte obligații sau, în cazul ecocondiționalității, neconformitatea cu cerințele de reglementare în materie de gestionare din cadrul legislației Uniunii Europene, cu standardele privind bunele condiții agricole și de mediu ale terenurilor, definite de statele membre în conformitate cu art. 94 din *Regulamentul (UE) nr. 1.306/2013*, cu modificările și completările ulterioare, sau cu cerința privind întreținerea pajiștilor permanente menționată la art. 93 alin. (3) din același regulament.

Pajiști temporare - înseamnă pajiști artificiale, înșămânțate pe teren arabil, pe o perioadă mai mică de cinci ani.

Fondul European Agricol pentru Dezvoltare Rurală (FEADR) - reprezintă contribuția financiară comunitară pentru sprijinirea dezvoltării rurale, destinată finanțării programelor de dezvoltare rurală derulate în conformitate cu legislația comunitară.

Programare - procesul de organizare, luare a deciziilor și alocare a resurselor financiare în mai multe etape, cu implicarea partenerilor, care vizează implementarea, pe o bază multianuală, a acțiunii comune a Uniunii și a statelor membre pentru realizarea priorităților Uniunii în materie de dezvoltare rurală.

Măsură - un set de operațiuni care contribuie la realizarea uneia sau mai multora dintre prioritățile Uniunii în materie de dezvoltare rurală.

Boli ale animalelor - boli care figurează pe lista bolilor animalelor stabilită de Organizația Mondială pentru Sănătatea Animalelor sau în anexa la *Decizia 2009/470/CE a Consiliului privind anumite cheltuieli în domeniul veterinar*.

Femelă reproducătoare de rasă pură - femelă înscrisă în secțiunea principală a registrului genealogic și care are înregistrată cel puțin o montă sau înșămânțare artificială.

Angajament - reprezintă voința exprimată printr-un document asumat prin semnătură de un solicitant al sprijinului financiar, prin care acesta se obligă să respecte condițiile generale și specifice de acordare a sprijinului pentru fiecare măsură/submăsură/pachet/variante vizată, astfel cum sunt prevăzute în fișele măsurilor din *PNDR 2014-2020* și detaliate în legislația națională.

Livada tradițională utilizată extensiv - suprafețele de livezi tradiționale care sunt utilizate în principal ca pajiști permanente prin cosit și/sau pășunat, având dimensiunea minimă a parcelei eligibile de 0,3 ha. Densitatea pomilor este de maxim 240 pomi/ha, indiferent de specia cultivată, iar intervalele dintre pomi sunt acoperite cu specii furajere perene.

Utilaje ușoare - în înțelesul aplicării cerinței specifice a variantei 2.2 a P2, a variantelor 3.1.2 și 3.2.2 ale P3, precum și a variantei 6.2 a P6, reprezintă utilaje mecanizate de capacitate mică

(utilaje cu lama scurtă și viteză mică de deplasare) cu o masă redusă de până la 400 Kg, iar lățimea lamei până în 1,2 m.

Acțiunile care contribuie la accelerarea drenajului natural al solurilor cu exces de umiditate - în înțelesul aplicării cerinței specifice variantei 3.2 a P3 și a P6, sunt constituite din oricare din soluțiile tehnice care au ca rezultat drenajul artificial la suprafață (prin rețele de canale deschise de colectare și evacuare a apei, prin lucrări de nivelare în pantă sau de modelare a terenului, prin drenaje de tip cârțiță, prin adâncirea rețelei hidrografice de colectare a apelor sau prin oricare alte lucrări agrotehnice specifice) și drenajul artificial de adâncime (drenaje orizontale, drenaje verticale sau drenaje mixte).

CADRUL PROGRAMATIC

Începând cu anul 2007, odată cu aderarea României la Uniunea Europeană, pe lângă obligațiile care derivă din statutul de Stat Membru, fermierii români au putut beneficia de unele drepturi similare cu fermierii europeni. Între acestea, un rol important l-au avut fondurile adresate agriculturii și dezvoltării rurale, o componentă importantă a acestor fonduri fiind constituită de alocațiile financiare ale măsurilor Axei 2 a Programului Național de Dezvoltare Rurală (PNDR) 2007-2013. Astfel, utilizatorii de terenuri agricole din România, care au adoptat standarde superioare de mediu pe baze voluntare, au avut la dispoziție peste 3 mld. euro adresate conservării biodiversității, protecției resurselor naturale (în special a solului și a apelor), reducerii emisiilor de gaze cu efect de seră, conservării peisajelor tradiționale. Măsurile care au contribuit în perioada 2007-2013 în mod susținut la atingerea acestor obiective au fost cele adresate zonelor defavorizate (LFA) și măsura de agro-mediu.

Pe fondul caracterului extensiv al agriculturii practicată la scară largă în România, aceste măsuri au contribuit prin acțiunile propuse atât la evitarea intensivizării agriculturii în zonele rurale care asociază o mare valoare de mediu prin păstrarea speciilor sălbatice de plante și animale și a habitatelor prioritare la nivel european, cât și la evitarea abandonului activităților agricole în zonele cu potențial agricol limitat de unele condiții nefavorabile induse de factorii naturali. Practic, aplicarea acestor măsuri la scară largă, a asigurat în perioada 2007-2013 un echilibru între dezvoltarea economică rezultată în urma stimulării competitivității în spațiul rural pe de-o parte, și protecția mediului și menținerea peisajului rural tradițional pe de altă parte.

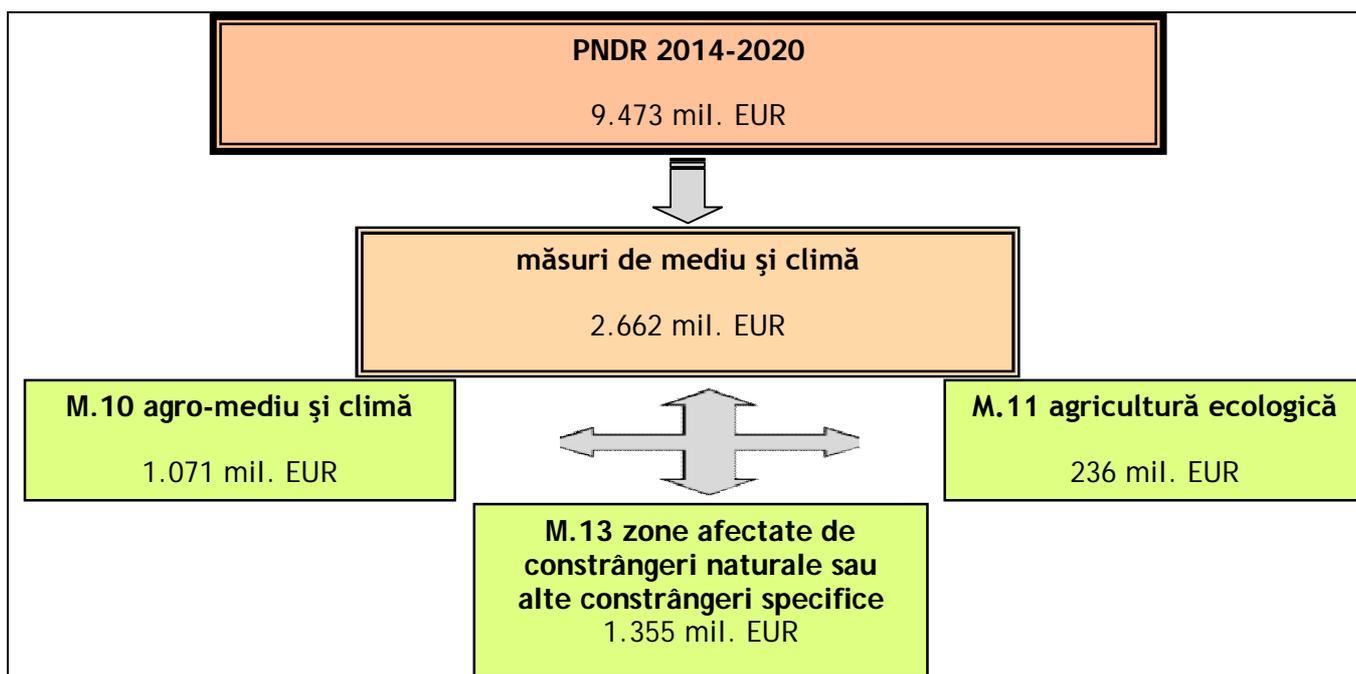
În acest context, la acest moment, datele de monitorizare ale PNDR 2007-2013 arată că o pondere importantă a terenurilor agricole au beneficiat în perioada 2007-2013 de aplicarea unui management durabil, extensiv, ceea ce indică succesul implementării acestor măsuri. În această perioadă un număr de peste 370 mii de fermieri au asigurat evitarea abandonului pentru cca. 2,83 mil. ha de terenuri agricole situate în zone defavorizate, iar un număr de cca. 235 mii fermieri au asigurat aplicarea unor practici de agro-mediu pe o suprafață de peste 1,63 mil. ha de pajiști cu înaltă valoare naturală, pajiști importante pentru unele specii rare de fluturi, pajiști sau terenuri arabile importante pentru unele specii prioritare de păsări sau terenuri arabile care prezintă riscuri de degradare.

Și pentru actuala perioadă de programare (2014-2020), pentru a evita efectele secundare negative ale anumitor practici agricole, UE prin politicile susținute din fonduri europene adresate agriculturii și dezvoltării rurale, oferă Statelor Membre posibilitatea acordării unor plăți compensatorii fermierilor care furnizează societății servicii publice prin adoptarea unor practici agricole prietenoase cu mediul. Conform Regulamentului de dezvoltare rurală nr. 1305/2013, minimum 30% din alocarea Fondului European Agricol pentru Dezvoltare Rurală (FEADR) este rezervată măsurilor care contribuie la atingerea obiectivelor de mediu și climă.

Provocarea pentru următoarea perioadă constă în menținerea acestei bogate resurse pe care România o deține în comparație cu alte State Membre ale UE - biodiversitatea asociată terenurilor agricole, în fața schimbărilor socio-economice care sunt așteptate în mediul rural în perioada următoare. Pentru a asigura atingerea acestor obiective, este nevoie ca sistemele extensive de agricultură (bazate pe reducerea inputurilor și utilizarea durabilă a resurselor naturale) să fie susținute pentru a putea face față competiției atât cu presiunea de adoptare de sisteme agricole intensive, cât și într-un context mai larg, cu alte activități economice emergente cu care

agricultura se va putea afla în competiție din perspectiva utilizării terenurilor agricole. În același timp, încurajarea continuării activităților agricole în zonele cu o valoare de mediu ridicată, dar în special în zonele care se confruntă cu constrângeri naturale și în zonele montane, precum și evitarea abandonului acestor zone trebuie să constituie o prioritate în perioada următoare.

Măsurile de mediu și climă ale PNDR 2014-2020, atât în cazul pajiștilor permanente naturale și semi-naturale, cât și în cazul livezilor tradiționale utilizate extensiv sau al terenurilor arabile, promovează practicarea unei agriculturi care presupune lipsa mecanizării cu utilaje grele și evitarea chimizării alături de aplicarea tehnicilor agricole tradiționale folosite (ce se reduc în fond la un pășunat non-intensiv și la stabilirea unor date și metode de aplicare a cositului) vor favoriza menținerea habitatelor prioritare și a speciilor importante, a fondului cultural tradițional, precum și o utilizare rațională a resurselor naturale. Eforturile întreprinse până în prezent pentru atingerea unor obiective ambițioase de protecție a mediului sunt susținute și în continuare prin PNDR 2014-2020, alocarea măsurilor de mediu și climă în actuala perioadă de programare depășind 30% din alocările totale FEADR.



Prin aceasta, agricultura durabilă este susținută în România prin continuarea în perioada de programare 2014-2020 a eforturilor întreprinse prin implementarea măsurilor de mediu din PNDR 2007-2013. Astfel se asigură atât respectarea liniilor strategice privind dezvoltarea rurală în Uniunea Europeană, cât și corelarea măsurilor de sprijin cu realitățile și nevoile identificate în spațiul rural românesc. Prin PNDR 2014-2020, document aprobat de către Comisia Europeană prin Decizia C(2015)3508/26.05.2015, s-a avut în vedere îmbunătățirea echilibrului dintre dezvoltarea economică și utilizarea durabilă a resurselor naturale, dar și menținerea și creșterea atractivității zonelor rurale, ca elemente de bază în diversificarea activităților economice.

MĂSURILE DE MEDIU ȘI CLIMĂ FINANȚATE PRIN PNDR 2014 - 2020

Măsurile de mediu și climă aplicabile pe terenurile agricole, finanțate prin Fondul European Agricol pentru Dezvoltare Rurală (FEADR) în cadrul PNDR 2014-2020 și implementate în România începând cu anul 2016, sunt:

- ✓ Măsura 10 - agro-mediu și climă (M10),
- ✓ Măsura 11 - agricultura ecologică (M11),
- ✓ Măsura 13 - plăți pentru zone care se confruntă cu constrângeri naturale sau cu alte constrângeri specifice (M13),
- ✓ Măsura 214 - plăți de agro-mediu (M214) din PNDR 2007 - 2013 - angajamentele aflate în derulare finanțate din alocarea măsurilor 10 și 11 din PNDR 2014 - 2020.

Pe fondul oferit de noul pachet legislativ care reglementează finanțarea Politicii Agricole Comune în perioada 2014-2020, precum și pe baza experienței dobândite în perioada anterioară de programare, dar și a informațiilor actualizate furnizate de analiza socio-economică și de mediu a spațiului rural românesc, noul Program Național de Dezvoltare Rurală 2014-2020 aduce o serie de elemente de noutate.

Dintre acestea, cele mai importante constau în:

- ✓ revizuirea desemnării zonelor eligibile pentru unele pachete ale M10 care a avut ca rezultat și extinderea față de perioada anterioară de programare, cu scopul direcționării resurselor financiare către acțiuni care răspund mai eficient obiectivelor de mediu propuse,
- ✓ asigurarea unei mai mari flexibilități a angajamentelor de agro-mediu și climă în termeni de obligații ale fermierilor (inclusiv costului cu utilaje ușoare ca alternativă la cositul manual) și în termeni de gestionare a angajamentelor (prelungire anuală a angajamentelor după încheierea perioadei inițiale de 5 ani),
- ✓ introducerea unui nou pachet de agro-mediu și climă, cu scopul adaptării practicilor agricole la efectele schimbărilor climatice, aplicabil în zonele identificate ca având un risc ridicat,
- ✓ introducerea unui nou pachet de agro-mediu și climă, cu scopul de a încuraja creșterea animalelor din rase locale cu risc de abandon,
- ✓ susținerea crescătorilor de animale din rase locale aflate în pericol de abandon,
- ✓ gestionarea angajamentelor încheiate de operatorii în agricultura ecologică în cadrul unei măsuri distincte (M11),
- ✓ încurajarea fermierilor să adopte practicile specifice agriculturii ecologice prin compensarea pierderilor de venituri și a cheltuielilor suplimentare înregistrate în perioada de conversie,
- ✓ asigurarea premiselor necesare pentru o mai eficientă utilizare a resurselor financiare prin condiționarea sprijinului acordat în cadrul M10 și M11 de deținerea competențelor necesare implementării corecte a angajamentelor prin participarea la instruirii specifice sau prin accesarea serviciilor de consiliere de către beneficiari,
- ✓ revizuirea zonelor afectate de constrângeri naturale care a avut ca rezultat o extindere semnificativă a zonelor eligibile în cadrul M13,
- ✓ condiționarea sprijinului acordat în cadrul M11 și M13 de încadrarea beneficiarilor în categoria de „fermieri activi”,
- ✓ modificarea cadrului legislativ prin care se stabilesc obligațiile în materie de eco-condiționalitate.

Pentru toate aceste noi măsuri de mediu și climă ale PNDR 2014-2020, fermierii români pot deschide noi angajamente începând cu anul 2015. Pentru M214 din PNDR 2007 - 2013 fermierii nu pot deschide angajamente noi; se continuă angajamentele asumate în perioada anterioară de programare până la finalizarea acestora.

Correspondența măsurilor de mediu între cele două perioade de programare (PNDR 2007-2013 și PNDR 2014-2020) este prezentată în tabelul următor:

PNDR 2014-2020	PNDR 2007-2013
Măsura 10 - agro-mediu și climă cu opt pachete:	Măsura 214 - plăți de agro-mediu cu șapte pachete:
✓ Pachetul (P) 1 - pajiști cu înaltă valoare naturală (HNV)	✓ Pachetul 1 - pajiști cu înaltă valoare naturală (HNV)
✓ Pachetul 2 - practici agricole tradiționale	✓ Pachetul 2 - practici agricole tradiționale
✓ Pachetul 3 - pajiști importante pentru păsări <ul style="list-style-type: none"> • varianta 3.1 - Crex crex • varianta 3.2 - Lanius minor și Falco vespertinus 	✓ Pachetul 3 - pajiști importante pentru păsări <ul style="list-style-type: none"> • varianta 3.1 - Crex crex • varianta 3.2 - Lanius minor și Falco vespertinus
✓ Pachetul 4 - culturi verzi	✓ Pachetul 4 - culturi verzi
✓ Pachetul 5 - adaptarea la efectele schimbărilor climatice	
✓ Pachetul 6 - pajiști importante pentru fluturi (Maculinea sp.)	✓ Pachetul 6 - pajiști importante pentru fluturi (Maculinea sp.)
✓ Pachetul 7 - terenuri arabile importante ca zone de hrănire pentru gâsca cu gât roșu (Branta ruficollis)	✓ Pachetul 7 - terenuri arabile importante ca zone de hrănire pentru gâsca cu gât roșu (Branta ruficollis)

PNDR 2014-2020	PNDR 2007-2013
✓ Pachetul 8 - creșterea animalelor de fermă din rase locale în pericol de abandon	N/A
Măsura 11 - agricultura ecologică:	
✓ <i>sub-măsura (sM) 11.1 - sprijin pentru conversia la metodele de agricultură ecologică</i> <ul style="list-style-type: none"> • Pachetul 1 - culturi agricole pe terenuri arabile (inclusiv plante de nutreț) aflate în conversia la agricultura ecologică, • Pachetul 2 - legume aflate în conversia la agricultura ecologică, • Pachetul 3 - livezi aflate în conversia la agricultura ecologică, • Pachetul 4 - vii aflate în conversia la agricultura ecologică, • Pachetul 5 - plante medicinale și aromatice aflate în conversia la agricultura ecologică, • Pachetul 6 - pajiști permanente aflate în conversia la agricultura ecologică <ul style="list-style-type: none"> ○ varianta 6.1 - pajiști permanente situate în afara zonelor eligibile pentru M.10 (P1, P2, P3.1, P3.2 și P6) ○ varianta 6.2 - pajiști permanente situate în zonele eligibile pentru M.10 (P1, P2, P3.1, P3.2 și P6) 	N/A
✓ <i>sub-măsura 11.2 - sprijin pentru menținerea practicilor de agricultură ecologică</i> <ul style="list-style-type: none"> • Pachetul 1 - culturi agricole pe terenuri arabile (inclusiv plante de nutreț) certificate în agricultura ecologică, • Pachetul 2 - legume certificate în agricultura ecologică, • Pachetul 3 - livezi certificate în agricultura ecologică, • Pachetul 4 - vii certificate în agricultura ecologică, • Pachetul 5 - plante medicinale și aromatice certificate în agricultura ecologică, • Pachetul 6 - pajiști permanente certificate în agricultura ecologică <ul style="list-style-type: none"> ○ varianta 6.1 - pajiști permanente situate în afara zonelor eligibile pentru M.10 (P1, P2, P3.1, P3.2 și P6) ○ varianta 6.2 - pajiști permanente situate în zonele eligibile pentru M.10 (P1, P2, P3.1, P3.2 și P6) 	✓ Pachetul 5 - agricultură ecologică: <ul style="list-style-type: none"> • varianta 5.1 - culturi agricole pe terenuri arabile (inclusiv plante de nutreț) • varianta 5.2 - legume • varianta 5.3 - livezi • varianta 5.4 - vii • varianta 5.5 - plante medicinale și aromatice
Măsura 13 - plăți pentru zone care se confruntă cu constrângeri naturale sau cu alte constrângeri specifice cu 3 sub-măsuri:	
✓ sub-măsura 13.1 - zona montană (ANC ZM)	Măsura 211 - zona montană defavorizată (ZMD)
✓ sub-măsura 13.2 - zone care se confruntă cu constrângeri naturale semnificative (ANC SEMN)	Măsura 212 - zone defavorizate - altele decât zona montană: ✓ zona defavorizată de condiții naturale specifice - (ZDS)
✓ sub-măsura 13.3 - zone care se confruntă cu constrângeri specifice - Delta Dunării (ANC SPEC)	Măsura 212 - zone defavorizate - altele decât zona montană: ✓ zona semnificativ defavorizată Delta Dunării (ZSD)

Beneficiarii plăților compensatorii sunt fermierii utilizatori de terenuri agricole în cazul măsurii de agro-mediu și climă și fermierii activi utilizatori de terenuri agricole în cazul măsurii de agricultură

ecologică și a măsurii care vizează zonele care se confruntă cu constrângeri naturale sau cu alte constrângeri specifice.

Plata compensatorie este plătită anual, ca sumă fixă pe unitatea de suprafață (ha) sau pe UVM (pentru pachetul 8 din măsura de agro-mediu și climă, calculat pentru femelele adulte de reproducție de rasă pură), fiind acordată în urma asumării unor angajamente voluntare:

- ✓ pe o perioadă de 5 ani pentru pachetele măsurii de agro-mediu și climă (M10) și cele care vizează menținerea agriculturii ecologice (SM11.2), precum și pentru pachetele M214,
- ✓ pe o perioadă de maximum 2 ani (pentru culturi anuale) și maximum 3 ani (pentru culturi perene) pentru pachetele care vizează conversia la agricultura ecologică (SM11.1), cu menținerea certificării suprafețelor care au făcut obiectul angajamentului pe o perioadă de cel puțin 5 ani de la semnarea angajamentului,
- ✓ anuale pentru continuarea activităților agricole în zonele desemnate cu constrângeri naturale sau cu alte constrângeri specifice (M13).

VALOAREA PLĂȚILOR COMPENSATORII PENTRU MĂSURILE DE MEDIU ȘI CLIMĂ ALE PNDR 2014 - 2020

Plățile compensatorii se acordă în cadrul acestor măsuri, în urma încheierii unor angajamente voluntare anuale/multianuale, utilizatorilor de terenuri agricole situate în zonele definite ca eligibile pentru pachetele de agro-mediu și climă, agricultură ecologică și în zonele cu constrângeri naturale sau cu alte constrângeri specifice, stabilite în PNDR la nivel de UAT LAU2 (comune, orașe sau municipii) și vizează compensarea:

- ✓ costurilor suplimentare și pierderilor de venit rezultate în urma aplicării unor măsuri de management extensive pe terenurile agricole, orientate spre atingerea unor obiective de mediu (conservarea biodiversității, protecția apelor și a solului);
- ✓ costurilor suplimentare și a pierderilor de venit rezultate din aplicarea practicilor specifice agriculturii ecologice;
- ✓ costurilor suplimentare și a pierderilor de venit pe care fermierii le suportă datorită constrângerilor naturale și a celor specifice care se manifestă în zonele cu influență asupra producției agricole.

În anul 2017 au fost majorate plățile compensatorii acordate în cadrul pachetelor aplicabile pe pajiștile permanente ale M10 (P1, P3 sub-pachetul 3.1 și P6), precum și în cadrul celor 3 sub-măsuri ale M13. Noile cuantumuri pentru pachetele din M10 se aplică atât angajamentelor în desfășurare, cât și angajamentelor semnate în 2017.

Valorile actualizate sunt prezentate în tabelele cu valorile plăților compensatorii.

Măsura 10 - agro-mediu și climă

Sub-măsura 10.1 - agro-mediu și climă	Valoarea plății
Pachetul 1 - pajiști cu înaltă valoare naturală (HNV)	142 €/ha/an
Pachetul 2 - practici agricole tradiționale (aplicat numai în combinație cu Pachetul 1)	-
<i>varianta 2.1 - lucrări manuale</i>	100 €/ha/an
<i>varianta 2.2 - lucrări cu utilaje ușoare</i>	21 €/ha/an
Pachetul 3 - pajiști importante pentru păsări	-
<i>sub-pachetul 3.1 - Crex crex</i>	-
<i>varianta 3.1.1 - lucrări manuale</i>	310 €/ha/an
<i>varianta 3.1.2 - lucrări cu utilaje ușoare</i>	231 €/ha/an
<i>sub-pachetul 3.2 - Lanius minor și Falco vespertinus</i>	-
<i>varianta 3.2.1 - lucrări manuale</i>	159 €/ha/an
<i>varianta 3.2.2 - lucrări cu utilaje ușoare</i>	80 €/ha/an
Pachetul 4 - culturi verzi	128 €/ha/an
Pachetul 5 - adaptarea la efectele schimbărilor climatice	125 €/ha/an
Pachetul 6 - pajiști importante pentru fluturi (Maculinea sp.)	-
<i>varianta 6.1 - lucrări manuale</i>	410 €/ha/an
<i>varianta 6.2 - lucrări cu utilaje ușoare</i>	331 €/ha/an
Pachetul 7 - terenuri arabile importante ca zone de hrănire pentru găscă cu gât roșu	250 €/ha/an

(<i>Branta ruficollis</i>)	
Pachetul 8 - creșterea animalelor de fermă din rase locale în pericol de abandon	-
<i>Ovine</i>	87 €/UVM/an
<i>Caprine</i>	40 €/UVM/an
<i>Bovine: taurine și bubaline</i>	200 €/UVM/an
<i>Ecvidee</i>	200 €/UVM/an
<i>Porcine</i>	176 €/UVM/an

Măsura 11 - agricultură ecologică

Măsura 11 - agricultură ecologică - pachete	Valoarea plății	
	Sub-măsura 11.1 conversie	Sub-măsura 11.2 certificat
Pachetul 1 - culturi agricole pe terenuri arabile (inclusiv plante de nutreț)	293 €/ha/an	218 €/ha/an
Pachetul 2 - legume	500 €/ha/an	431 €/ha/an
Pachetul 3 - livezi	620 €/ha/an	442 €/ha/an
Pachetul 4 - vii	530 €/ha/an	479 €/ha/an
Pachetul 5 - plante medicinale și aromatice	365 €/ha/an	350 €/ha/an
Pachetul 6 - pajiști permanente	-	-
<i>sub-pachetul 6.1 (zone neeligibile M.10 P1, P2, P3.1, P3.2 și P6)</i>	124 €/ha/an	111 €/ha/an
<i>sub-pachetul 6.2 (zone eligibile M.10 P1, P2, P3.1, P3.2 și P6, dar parcele fără angajament M.10)</i>	87 €/ha/an	78 €/ha/an

Măsura 13 - plăți pentru zonele care se confruntă cu constrângeri naturale

Măsura 13 - zonele care se confruntă cu constrângeri naturale sau cu alte constrângeri specifice - sub-măsuri	Valoarea plății
sub-măsura 13.1 - plăți compensatorii în zona montană (ANC ZM)	97 €/ha/an
sub-măsura 13.2 - plăți compensatorii pentru zone care se confruntă cu constrângeri naturale semnificative (ANC SEMN)	62 €/ha/an
sub-măsura 13.3 - plăți compensatorii pentru zone care se confruntă cu constrângeri specifice (ANC SPEC)	75 €/ha/an

În cazul fermelor cu suprafețe agricole mai mari de 50 ha (prag de la care începe aplicarea degresivității), valoarea plății scade pentru acele suprafețe agricole care depășesc această valoare:

- 1-50 ha - 100% din prima acordată pe hectar,
- 50,01-100 ha - 75% din prima acordată pe hectar,
- 100,01-300 ha - 50% din prima acordată pe hectar,
- peste 300 ha - 35% din prima acordată pe hectar.

Pentru sM13.2 și sM13.3, în cazul în care în urma aplicării degresivității, valoarea plății compensatorii/ha ar ajunge la un nivel inferior celui de 25 €/ha, plata compensatorie acordată pe unitatea de suprafață va fi în cuantum de 25 €/ha.

Măsura 214 - plăți de agro-mediu

Măsura 214 - plăți de agro-mediu	Valoarea plății
Pachetul 1 - pajiști cu înaltă valoare naturală (HNV)	124 €/ha/an
Pachetul 2 - practici agricole tradiționale (aplicat numai în combinație cu Pachetul 1)	58 €/ha/an
Pachetul 3 - pajiști importante pentru păsări	-
<i>varianta 3.1 - <i>Crex crex</i></i>	209 €/ha/an
<i>varianta 3.2 - <i>Lanius minor</i> și <i>Falco vespertinus</i></i>	101 €/ha/an
Pachetul 4 - culturi verzi	130 €/ha/an
Pachetul 5 - agricultură ecologică	-
<i>varianta 5.1- culturi agricole pe terenuri arabile (inclusiv plante de nutreț)</i>	162 €/ha/an
<i>varianta 5.2 - legume (inclusiv ciuperci și cartofi)</i>	335 €/ha/an
<i>varianta 5.3 - livezi</i>	393 €/ha/an
<i>varianta 5.4 -vii</i>	393 €/ha/an

<i>varianta 5.5 - plante medicinale și aromatice</i>	270 €/ha/an
Pachetul 6 - pajiști importante pentru fluturi (Maculinea sp.)	240 €/ha/an
Pachetul 7 - terenuri arabile importante ca zone de hrănire pentru gâsca cu gât roșu (<i>Branta ruficollis</i>)	171 €/ha/an

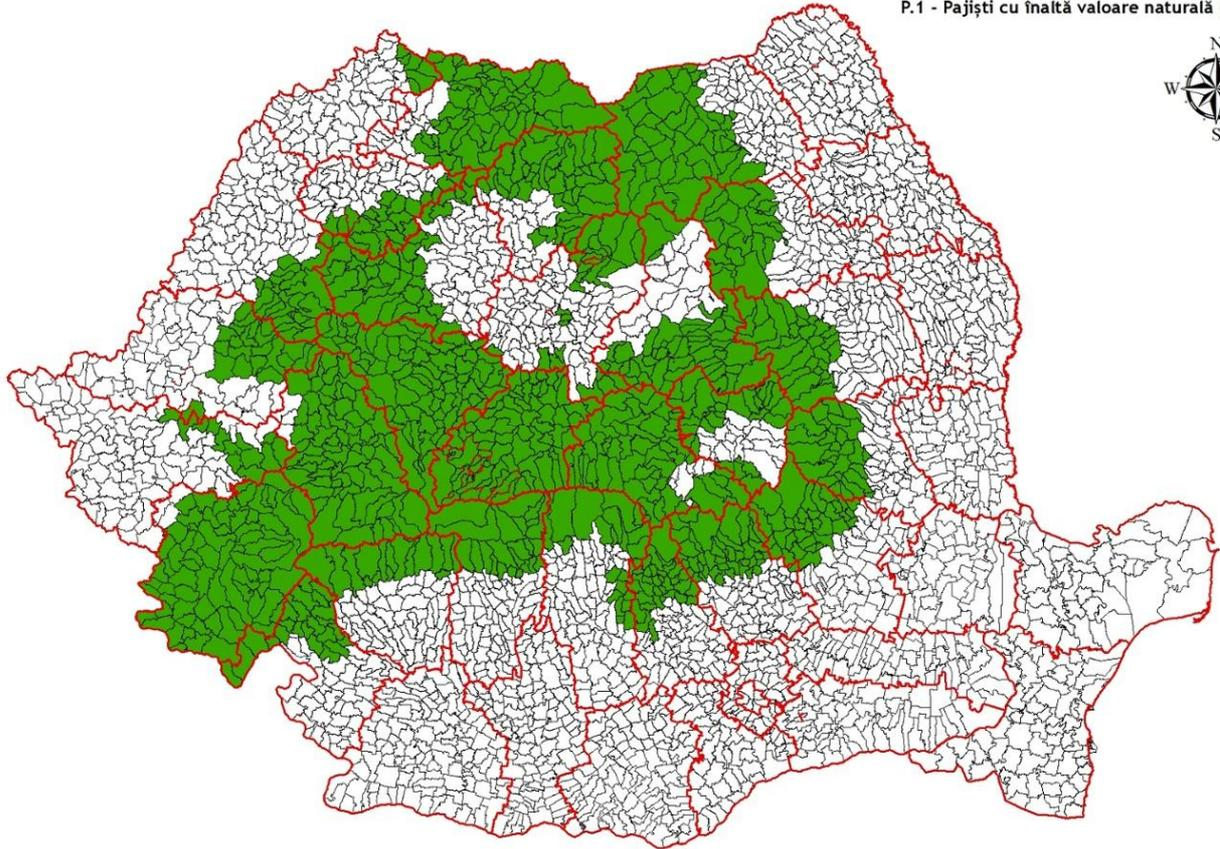
CRITERII DE ÎNCADRARE ÎN ZONELE ELIGIBILE PENTRU MĂSURILE DE MEDIU ȘI CLIMĂ ALE PNDR 2014-2020

Măsura 10 - agro-mediu și climă / Pachetul 1 - pajiști cu înaltă valoare naturală și Pachetul 2 - practici agricole tradiționale

Utilizând criteriile propuse de Forumul European pentru Conservarea Naturii și Pastoralism (European Forum for Nature Conservation and Pastoralism <http://www.efncp.org/policy/indicators-high-nature-value-farming>) au putut fi încadrate în această categorie:

- ✓ pajiștile naturale și semi-naturale, în special cele din zona montană și colinară,
- ✓ livezile tradiționale extensive în care fondul vechilor fânețe se conservă aproape în întregime, făcând din acestea unul dintre cele mai valoroase și mai bine conservate habitate tradiționale din zona carpatică, Transilvania și zona pericarpatică. În plus, aceste livezi tradiționale conservă, în cele mai multe cazuri, soiuri autohtone vechi de pomi fructiferi, care constituie un genofond cultural ancestral, periclitat, ce trebuie păstrat,
- ✓ pajiști permanente utilizate extensiv care sunt asociate în general cu o mare diversitate floristică în România, ceea ce asigură implicit marea diversitate faunistică (păsări, insecte, animale mici și mari).

Pentru desemnarea în cadrul PNDR 2007-2013 a unităților administrativ-teritoriale (UAT) de nivel LAU2 (municipii, orașe și comune) care au putut fi încadrate ca zone cu Înaltă Valoare Naturală au fost aplicate criteriile bazate pe folosința terenurilor utilizând bazele de date Corine Land Cover și FAO-LCCS. Astfel, o unitate administrativ-teritorială este încadrată ca zonă cu Înaltă Valoare Naturală dacă peste 50% din terenul ei agricol se încadrează în una din condițiile de definire a HNV enumerate mai sus. În desemnarea anterioară (PNDR 2007-2013) suprafața eligibilă de pajiști situate în cele 1.038 UAT încadrate în zonele HNV, a fost de aprox. 2,169 milioane hectare.



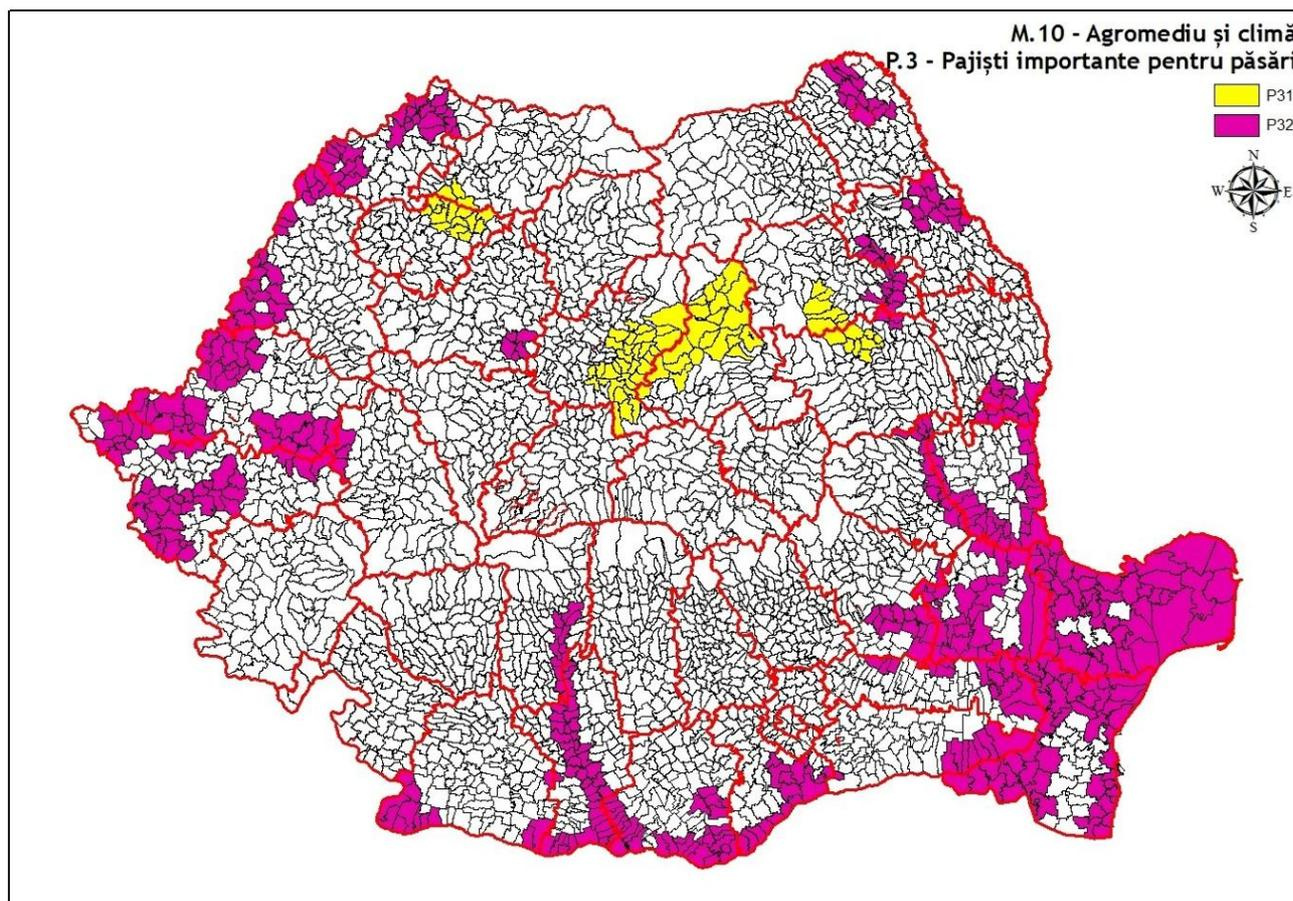
În noua desemnare aplicată pentru PNDR 2014-2020 se mențin zonele care au fost eligibile în perioada anterioară de programare, cu excepția UAT care se suprapun total sau parțial cu cele mai importante situri Natura 2000 ca reprezentativitate pentru speciile de păsări vizate de Pachetul 3 (*Crex crex*, *Lanius minor* și *Falco vespertinus*). Diferențele dintre suprafețele eligibile pentru Pachetul 1 în cele două perioade de programare se datorează așadar faptului că zona eligibilă pentru Pachetul 3 - pajiști importante pentru păsări a fost revizuită pe baza reprezentativității siturilor Natura 2000 pentru cele 3 specii de păsări, astfel încât cele mai importante 4 SPA-uri pentru populațiile de *Crex crex* din România și unul din cele mai importante SPA-uri pentru *Lanius minor* se suprapun pe o parte din zona care a fost eligibilă HNV în perioada 2007-2013. Astfel, suprafața rezultată a terenurilor agricole utilizate ca pajiști permanente definite ca zone cu înaltă valoare naturală (HNV) este de cca. 2 milioane ha (conform LPIS 2013 - APIA), fiind situată pe teritoriul a 958 unități administrativ-teritoriale.

Trebuie menționat și faptul că o mare parte a zonelor protejate importante din România (atât de interes național, cât și comunitar sau internațional) sunt acoperite (aproximativ 43,38 % din suprafața SPA-urilor și 55,76 % din suprafața SCI-urilor) de zonele cu Înaltă Valoare Naturală (HNV), pachet care, deși este focusat pe conservarea speciilor de plante asociate pajiștilor permanente, are potențialul de a aduce și o contribuție indirectă la protecția altor specii sălbatice importante sau habitate prioritare. Ca o evaluare de ansamblu, zona eligibilă propusă pentru Pachetele 1 și 2 ale Măsurii de agro-mediu și climă acoperă cca. 51,37 % din suprafața siturilor Natura 2000 desemnate în România.

Măsura 10 agro-mediu și climă / Pachetul 3 - pajiști importante pentru păsări

În perioada de programare 2007-2013, în cadrul M214 plăți de agro-mediu, protejarea celor trei specii prioritare de păsări (*Crex crex*, *Lanius minor* și *Falco vespertinus*) a fost sprijinită prin introducerea unui pachet pilot a cărui suprafață eligibilă acoperea cca. 260.000 ha de pajiști permanente din zonele identificate ca Zone Importante pentru Păsări (IBA). Numărul total de UAT eligibile în cadrul pachetului a fost de 282, din care 108 UAT eligibile pentru varianta 1 - *Crex crex* și 174 UAT eligibile pentru varianta 2 - *Lanius minor* și *Falco vespertinus*. Zona eligibilă acoperea

teritorii desemnate ca IBA (Important Bird Areas / arii importante pentru păsările sălbatice) în care populațiile celor 3 specii prioritare la nivel comunitar erau foarte bine reprezentate.



Pentru perioada de programare 2014-2020 s-a avut în vedere continuarea eforturilor de conservare a celor trei specii de păsări, noua desemnare urmărind totodată să contribuie la implementarea Directivei Păsări, chiar în lipsa planurilor de management pentru majoritatea siturilor Natura 2000, prin includerea în zonele eligibile a celor mai reprezentative SPA-uri pentru speciile vizate. Selectarea celor mai reprezentative SPA-uri a avut în vedere, de asemenea, suprapunerea cu IBA-urile care au stat la baza desemnării anterioare a zonelor eligibile pentru Pachetul 3 al M214. O diferență se observă în cazul desemnării zonei eligibile adresate conservării pajiștilor importante pentru *Crex crex*, unde nu există o corespondență directă între IBA-urile selectate în perioada 2007-2013 și SPA-urile selectate pentru perioada 2014-2020, pe baza reprezentativității din perspectiva numărului de perechi de păsări estimate prin formulele standard care au stat la baza desemnării siturilor. În vederea asigurării consistenței, pe lângă datele aferente fișelor standard elaborate în vederea desemnării SPA-urilor importante pentru *Crex crex* și *Lanius minor* și datele obținute din raportarea distribuției speciilor pe baza articolului 12 al Directivei Păsări, s-au utilizat și datele rezultate în urma implementării unor proiecte sau rezultate în urma recensămintelor pentru *Falco vespertinus*. SPA-urile selectate sunt:

- ✓ *Crex crex* - ROSPA0028, ROSPA0033, ROSPA0114 și ROSPA0138 (primele 4 situri ca reprezentativitate prin stabilirea unui prag peste 215 perechi de păsări pe baza fișelor standard).
- ✓ *Falco vespertinus* - ROSPA0001, ROSPA0015, ROSPA0031, ROSPA0047, ROSPA0067, ROSPA0103, ROSPA0126, ROSPA0135, ROSPA0142, ROSPA0144 (primele 10 situri ca reprezentativitate prin stabilirea unui prag peste 30 perechi de păsări) și ROSPA0013, ROSPA0016, ROSPA0019, ROSPA0022, ROSPA0024, ROSPA0036, ROSPA0039, ROSPA0042, ROSPA0048, ROSPA0061, ROSPA0066, ROSPA0070, ROSPA0071, ROSPA0072, ROSPA0074, ROSPA0076, ROSPA0078, ROSPA0090, ROSPA0094, ROSPA0095, ROSPA0097, ROSPA0101, ROSPA0102, ROSPA0106, ROSPA0108, ROSPA0111, ROSPA0113, ROSPA0118, ROSPA0120, ROSPA0121, ROSPA0127, ROSPA0128, ROSPA0130, ROSPA0137, ROSPA0145, ROSPA0148 (pe baza reprezentativității, utilizând datele rezultate în urma raportării din 2014 pe articolul 12 al Directivei Păsări și recensămintelor).

- ✓ *Lanius minor* - ROSPA0001, ROSPA0002, ROSPA0015, ROSPA0016, ROSPA0017, ROSPA0019, ROSPA0029, ROSPA0073, ROSPA0100, ROSPA0119 (primele 10 situri ca reprezentativitate prin stabilirea unui prag peste 125 de perechi de păsări) și ROSPA0004, ROSPA0006, ROSPA0008, ROSPA0040, ROSPA0049, ROSPA0068, ROSPA0069, ROSPA0135 (pe baza fișelor standard și repartiției furnizată de raportarea pe art. 12 al Directivei Păsări).

Unele din siturile vizate, deși se situau în perioada 2007-2013 în zona eligibilă HNV, datorită reprezentativității speciilor de păsări vizate de Pachetul 3 al M10, au fost incluse pentru perioada 2014-2020 în zona eligibilă pentru pachetul adresat *Crex crex* (ROSPA0028, ROSPA0033, ROSPA0114 și ROSPA0138) sau pentru pachetul adresat *Lanius minor* (ROSPA0029).

Suprafața de pajiști permanente situate în cele 567 UAT-uri eligibile (din care 83 eligibile pentru P.3.1 și 484 eligibile pentru P.3.2) este de aprox. 565 mii hectare (din care 155 mii ha eligibile pentru P.3.1 și 410 mii ha eligibile pentru P.3.2). În total, zona eligibilă selectată în cadrul acestui pachet acoperă aproximativ 44,31 % din suprafața totală a SPA-urilor desemnate la nivel național (din care 7,09% în zonele eligibile pentru P.3.1 și 37,22% în zonele eligibile pentru P.3.2). În același timp, zona desemnată va contribui la atingerea obiectivelor de conservare stabilite pentru speciile prioritare și habitatele importante situate în 28,02% din suprafața totală a SCI-urilor desemnate în România (din care 3,11% în zonele eligibile pentru P.3.1 și 24,91% în zonele eligibile pentru P.3.2). Ca o evaluare de ansamblu, zona eligibilă propusă pentru P.3 al M10 acoperă cca. 32,95% din suprafața siturilor Natura 2000 desemnate în România (din care 5,64% în zonele eligibile pentru P.3.1 și 27,31% în zonele eligibile pentru P.3.2). În zonele selectate, pe baza datelor din fișele standard, se regăsesc cca. 35,51% din populațiile de *Crex crex*, cca. 87,4% din populațiile de *Falco vespertinus* și cca. 60,86% din populațiile de *Lanius minor* estimate ca prezente în SPA-urile desemnate în România. O serie de specii cu statut nefavorabil la nivel global vor beneficia indirect de implementarea acestui pachet: *Falco cherrug*, *Coracias garrulus* și *Lanius collurio*.

Măsura 10 agro-mediu și climă / Pachetul 4 - culturi verzi

Pachetul vizează conservarea apei și a solului, prin asigurarea acoperirii pe timpul iernii cu specii de plante fixatoare de azot și are aplicabilitate la nivel național.

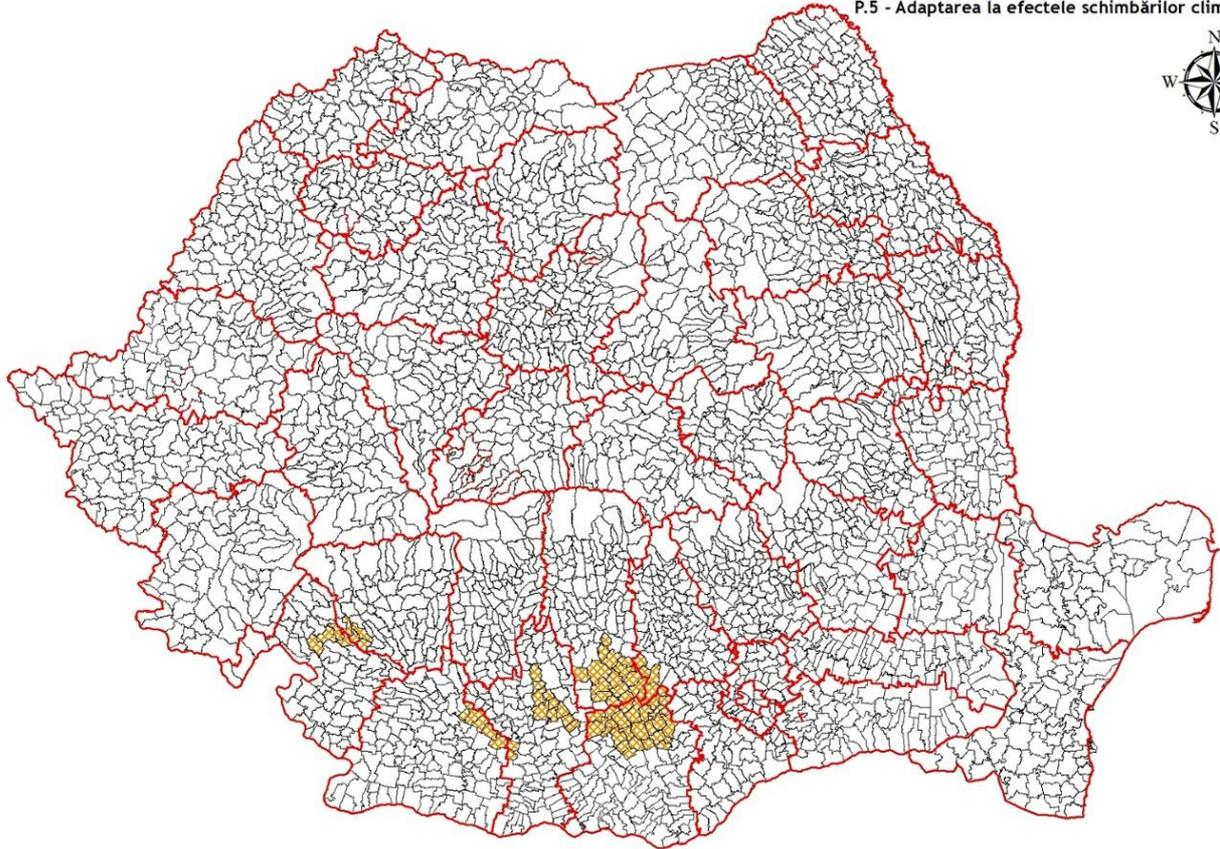
Măsura 10 agro-mediu și climă / Pachetul 5 - adaptarea la efectele schimbărilor climatice

Desemnarea zonelor în care se poate aplica P5 s-a făcut prin suprapunerea în mediul GIS a două straturi de informații, valorile fiecărui strat fiind mediate pentru terenul agricol la nivel de UAT LAU2:

- ✓ cantitatea de apă accesibilă din sol calculată din extensia cu funcții de pedotransfer a hărții de sol 1:200.000 a României în format digital (SIGSTAR-200),
- ✓ numărul de zile de creștere definite ca numărul de zile din an în care temperatura medie a aerului este peste 5°C și raportul evapotranspirației reale față de cea potențială este mai mare de 0,5. Acest indicator a fost calculat utilizând modelul de simulare ROIMPEL, utilizând baza de date de sol SIGSTAR-200 și datele climatice pe seria de ani 1991-2000.

Prin excluderea UAT insulare și adăugarea UAT vecine în vederea omogenizării zonelor selectate, valorile prag rezultate ale indicatorilor sunt:

- ✓ maximum 65 mm apă pe profilul de sol cu rădăcini pentru cantitatea de apă accesibilă din sol (cu excepția unei UAT pentru care se înregistrează o valoare mai mare decât pragul, respectiv de 92 mm) și
- ✓ maximum 106 zile de creștere (cu excepția unei UAT care înregistrează valoarea 111).



Validarea ipotezei pe baza căreia sunt selectate zonele este făcută prin analiza la nivel de UAT a indicatorului ESAI (Environmentally Sensitive Area Index) privind sensibilitatea arealelor la deșertificare, calculat pe baza datelor de sol, climă și management agricol, utilizând metodologia MEDALUS (*Ghid al indicatorilor cheie de deșertificare și cartografierea zonelor sensibile din punct de vedere ecologic la deșertificare*, DG Science, 1999). Prin utilizarea metodologiei MEDALUS pentru evaluarea arealelor sensibile la deșertificare a fost elaborată harta riscului la deșertificare în România cu menționarea zonelor „critice” în care efectele induse de schimbările climatice asupra agro-ecosistemelor pot fi majore. Toate zonele selectate înregistrează valori care indică încadrarea în clasa „critic”.

Conform „*Metodologiei de elaborare a studiilor pedologice - indicatori eco-pedologici*” capacitatea de apă utilă/accesibilă este încadrată în categoria „foarte mică” în cazul în care valorile ei sunt mai mici de 100 mm apă pe 100 cm sol (cu subdiviziuni: foarte mică <50 mm, mică 50-65 mm, mijlocie 66-80 mm, mare 81-100 mm). Limita propusă de 65 mm corespunde unei cantități de apă care în condițiile medii de evapo-transpirație în perioada de vegetație se epuizează în 7 zile. În urma calculării perioadei de creștere, solurile încadrate în această clasă au prezentat valori sub limita considerată valoare „critică”. Limita de 106 zile de creștere în prezent reprezintă arealele care conform scenariilor de schimbări climatice vor prezenta la nivelul anilor 2020 valori corespunzătoare limitei de 75 zile care caracterizează conform aceluiași indicator arealele cu restricții severe.

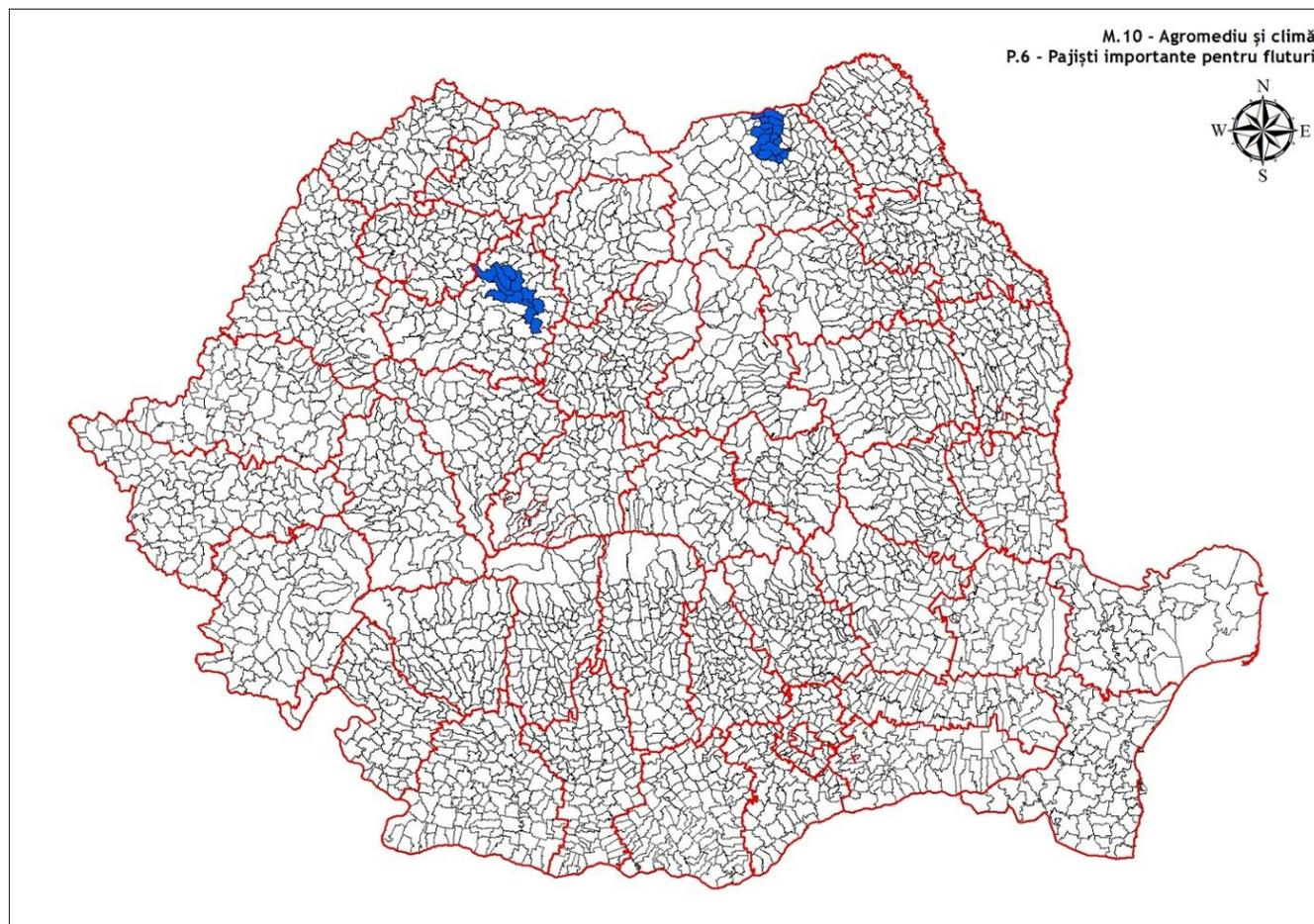
Ca rezultat, se consideră că UAT cele mai potrivite pentru aplicarea măsurilor incluse în P5 sunt cele în care sunt îndeplinite simultan unele condiții care se referă la influența climei asupra practicării activităților agricole:

- ✓ cantitatea de apă accesibilă din sol se încadrează în clasele „foarte mică”,
- ✓ numărul redus de zile de creștere,
- ✓ clasa de expunere la efectele schimbărilor climatice fiind reflectată de indicatorul ESAI.

Zona în care se va aplica pachetul pilot adresat adaptării agriculturii la efectele schimbărilor climatice, acoperă teritoriul administrativ al unui număr de 71 UAT, suprafața de teren arabil fiind estimată la cca. 900 mii ha.

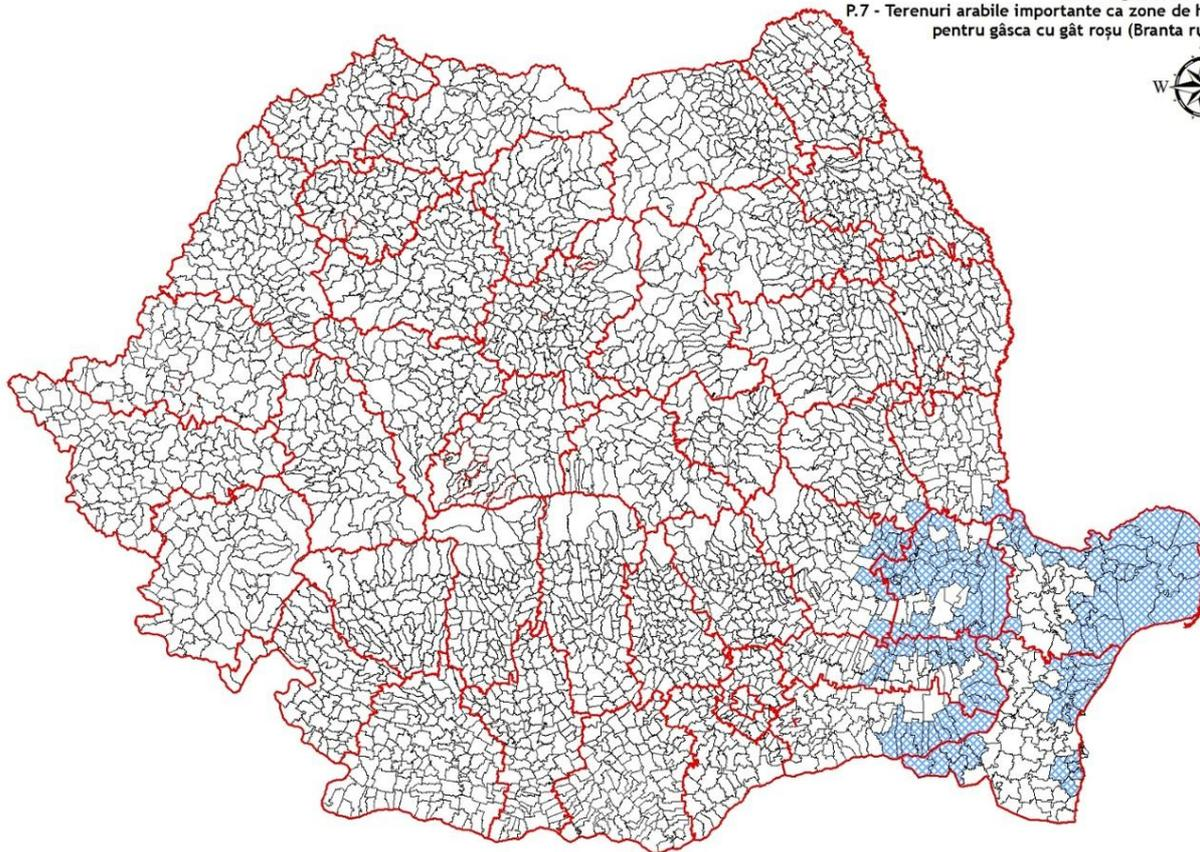
Măsura 10 agro-mediu și climă / Pachetul 6 - pajiști importante pentru fluturi (Maculinea sp.)

Pe pajiștile permanente din zona Clujului și cele situate în Obcinele Bucovinei, evaluarea populațiilor de fluturi din speciile genului *Maculinea*, specii care se regăsesc în lista speciilor animale și de vegetale de importanță comunitară care necesită protecție strictă, precizată în Anexa IV din Directiva Habitate, a arătat faptul că aici se găsește, în funcție de specie, până la 3 % din populația la nivel comunitar, aceste zone înregistrând până la 40 % din populațiile la nivel național. Zonele selectate ca eligibile în cadrul acestui pachet, încă din perioada 2007-2013, sunt situate în județul Cluj și în județul Suceava, pe teritoriul a 26 UAT, suprafața de pajiști permanente din aceste zone fiind de cca. 23.000 ha.



Măsura 10 agro-mediu și climă / Pachetul 7 - terenuri arabile importante ca zone de hrănire pentru gâsca cu gât roșu (*Branta ruficollis*)

În perioada 2014-2020, zonele eligibile pentru P7 sunt reprezentate numai de zonele de hrănire situate la nivelul Ariilor de Importanță Avifaunistică (SPA-uri). Acestea acoperă suprafața eligibilă desemnată pentru perioada 2007-2013 care includea Ariile de Protecție Specială Avifaunistică (IBA-uri), acoperind în principal teritoriile de înnoptare. Pe lângă zonele propuse anterior (2007-2013), în vederea asigurării consistenței și omogenizării zonelor eligibile, pentru următoarea perioadă de programare vor mai fi incluse unele teritorii, pe baza datelor obținute prin echiparea găștelor cu transmițătoare satelitare instalate atât de către Societatea Ornitologică Română, cât și alți parteneri din alte State Membre.



Suprafața de terenuri arabile situate în cele 126 UAT incluse în zonele eligibile este de cca. 926 mii ha. În același timp, zonele selectate acoperă peste 19% din suprafața SPA-urilor desemnate în România. Colateral, implementarea pachetului vine în sprijinul acțiunilor de protecție a speciilor și habitatelor, zona eligibilă acoperind cca. 14,19% din suprafața SCI-urilor desemnate în România. În ansamblu, Pachetul 7 acoperă cca. 13,24 % din suprafața siturilor Natura 2000 desemnate în România.

Măsura 10 agro-mediu și climă / Pachetul 8 - creșterea animalelor de fermă din rase locale în pericol de abandon

Pachetul 8 are aplicabilitate la nivel național.

Rasele locale în pericol de abandon din România, ținând seama de pericolul (gradul de risc) în care se află acestea, conform prevederilor art. 7(3) al Regulamentului (UE) nr. 807/2014, sunt:

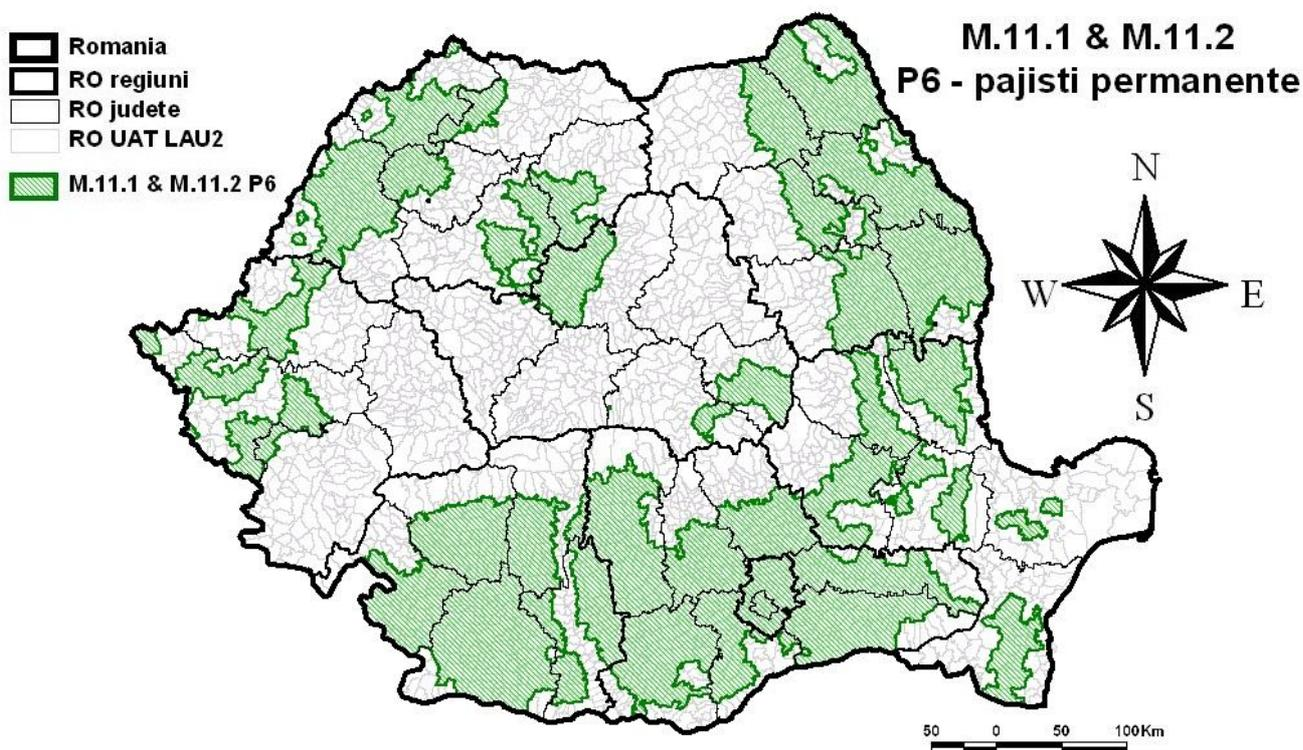
Ovine:	Țigaie cu cap negru de Teleorman	Bubaline:	Bivolul românesc
	Rațca (Valahă cu coarne în tirbușon)	Ecvidee:	Furioso North Star
	Karakul de Botoșani		Huțul
	Merinos de Suseni		Gidran
	Merinos Transilvănean		Semigreul românesc
	Merinos de Cluj		Shagya Arabă
	Merinos de Palas		Nonius
	Țigaie - varietatea ruginie		Lipițan
Caprine:	Carpatina	Porcine:	Bazna
	Alba de Banat		Mangalița
Taurine:	Sura de Stepă		

Măsura 11 - agricultură ecologică

Pachetele M11 - *agricultură ecologică* aplicabile la nivel național pe terenurile agricole aflate în conversie/certificate în sistem ecologic sunt următoarele:

- ✓ pachetul 1 - culturi agricole pe terenuri arabile (inclusiv plante de nutreț);
- ✓ pachetul 2 - legume;
- ✓ pachetul 3 - livezi;
- ✓ pachetul 4 - vii;
- ✓ pachetul 5 - plante medicinale și aromatice;
- ✓ pachetul 6 - pajiști permanente.

Pachetul 6 - *pajiști permanente* se poate aplica la nivel național pe terenurile agricole aflate în conversie/certificate în sistem ecologic atât în UAT-urile care nu sunt eligibile în cadrul M10 pentru pachetele aplicabile pe pajiști permanente (Pachetul 1, 2, 3.1, 3.2 și 6) - varianta 6.1, cât și în UAT-urile care sunt eligibile în cadrul M10 pentru pachetele aplicabile pe pajiști permanente (Pachetul 1, 2, 3.1, 3.2 și 6), dar fără angajamente de agro-mediu și climă - varianta 6.2.



Măsura 13 - plăți pentru zone care se confruntă cu constrângeri naturale

Delimitarea **zonelor montane (ANC ZM)** a fost realizată pentru PNDR 2007 - 2013 pe baza îndeplinirii unuia dintre următoarele criterii:

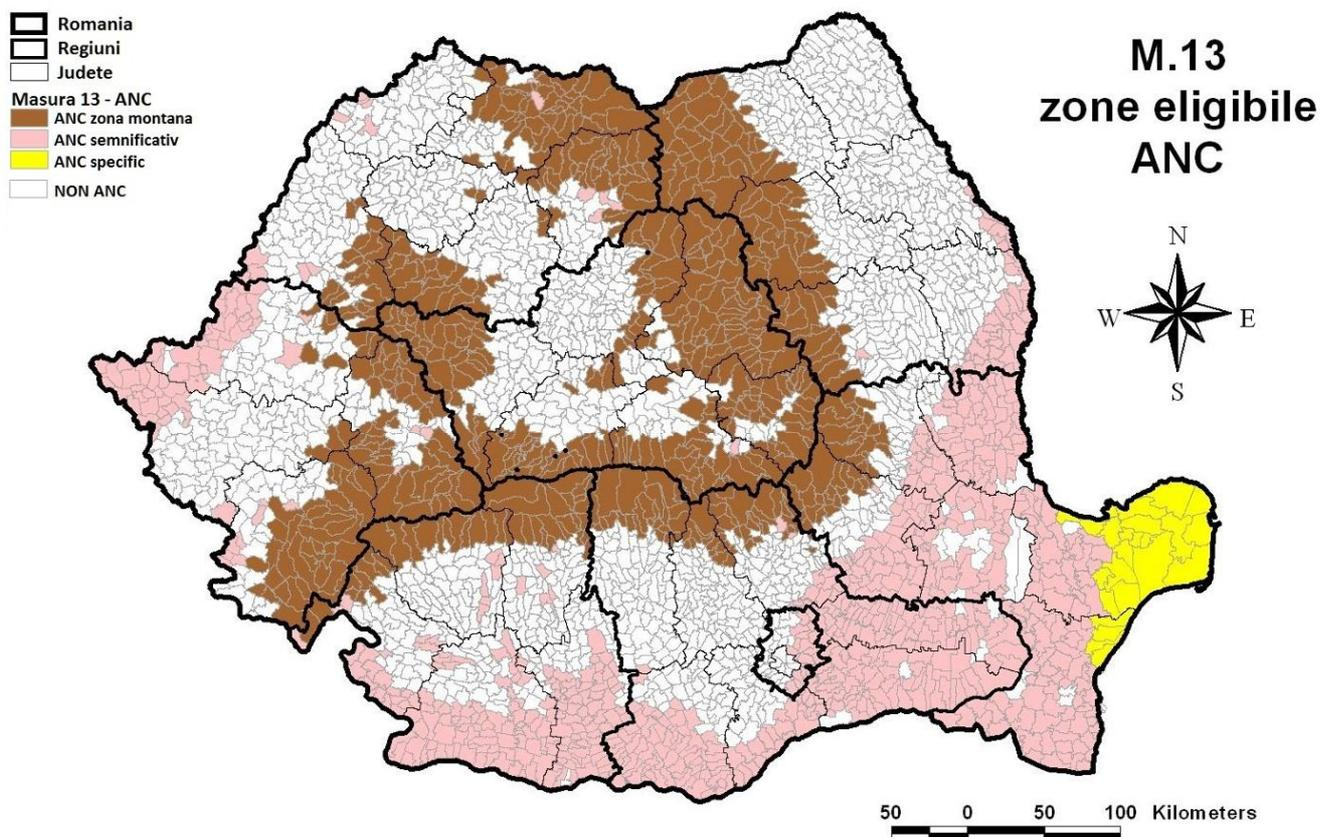
- ✓ altitudinea medie la nivelul LAU2 (comune/orașe, municipii) > 600 m sau
- ✓ altitudinea medie la nivelul LAU2 între 400 și 600m și panta medie peste 15%.

Întrucât criteriile pentru desemnarea **zonelor montane** nu au fost modificate față de precedenta perioadă de programare, lista localităților încadrate în zona montană nu a suferit modificări în perioada de programare 2014 - 2020, cu excepția introducerii unei comune (Solca din județul Suceava) ca urmare a reorganizării administrativ-teritoriale prin divizare.

Delimitarea **zonelor care se confruntă cu constrângeri naturale semnificative (ANC SEMN)** se face la nivelul unităților teritoriale (LAU2) în funcție de îndeplinirea pe cel puțin 60% din suprafața agricolă a UAT a cel puțin unui criteriu biofizic prevăzut în Anexa III a Regulamentului de dezvoltare rurală nr. 1305/2013. De asemenea, în conformitate cu art. 32 alin. (4) din Regulament, în procesul de desemnare a acestor zone s-a aplicat și metodologia de ajustare (fine-tuning - FT)

bazată pe criteriile privind utilizarea irigațiilor, ponderea culturilor permanente (vii și livezi) și producția medie pentru principalele două culturi pe teren arabil (grâu și porumb).

Delimitarea **zonelor care se confruntă cu constrângeri specifice (ANC SPEC)** s-a realizat prin selectarea UAT care se suprapun total sau parțial cu Rezervația Biosferei „Delta Dunării” din cauza potențialului natural agricol mai scăzut decât în restul țării.



Măsura 214 - plăți de agro-mediu

Pentru M214 - plăți de agro-mediu se mențin zonele eligibile stabilite în PNDR 2007-2013.

CONDIȚII DE ELIGIBILITATE, CERINȚE SPECIFICE ȘI CERINȚE DE BAZĂ PE CARE TREBUIE SĂ LE ÎNDEPLINEASCĂ FERMIERII PENTRU OBTINEREA PLĂȚILOR COMPENSATORII

Condițiile ce trebuie respectate de către toți fermierii care solicită plăți pe suprafață din fonduri europene sau din bugetul național (inclusiv plăți de agro-mediu și climă, agricultură ecologică și plăți pentru zonele care se confruntă cu constrângeri naturale), sunt stabilite în baza prevederilor PNDR 2014-2020 și ale legislației europene relevante:

- ✓ Regulamentul (UE) nr. 1303/2013 al Parlamentului European și al Consiliului de stabilire a unor dispoziții comune privind Fondul european de dezvoltare regională, Fondul social european, Fondul de coeziune, Fondul european agricol pentru dezvoltare rurală și Fondul european pentru pescuit și afaceri maritime, precum și de stabilire a unor dispoziții generale privind Fondul european de dezvoltare regională, Fondul social european, Fondul de coeziune și Fondul european pentru pescuit și afaceri maritime și de abrogare a Regulamentului (CE) nr. 1083/2006 al Consiliului, cu modificările și completările ulterioare
- ✓ Regulamentul (UE) nr. 1305/2013 al Parlamentului European și al Consiliului privind sprijinul pentru dezvoltare rurală acordat din Fondul european agricol pentru dezvoltare rurală (FEADR) și de abrogare a Regulamentului (CE) nr. 1698/2005 al Consiliului, cu modificările și completările ulterioare

- ✓ Regulamentul (UE) nr. 1306/2013 al Parlamentului European și al Consiliului privind finanțarea, gestionarea și monitorizarea politicii agricole comune și de abrogare a Regulamentelor (CEE) nr. 352/78, (CE) nr. 165/94, (CE) nr. 2799/98, (CE) nr. 814/2000, (CE) nr. 1290/2005 și (CE) nr. 485/2008 ale Consiliului, cu modificările și completările ulterioare
- ✓ Regulamentului (UE) nr. 1307/2013 al Parlamentului European și al Consiliului de stabilire a unor norme privind plățile directe acordate fermierilor prin scheme de sprijin în cadrul politicii agricole comune și de abrogare a Regulamentului (CE) nr. 637/2008 al Consiliului și a Regulamentului (CE) nr. 73/2009 al Consiliului, cu modificările și completările ulterioare
- ✓ Regulamentul delegat (UE) nr 639/2014 al Comisiei de completare a Regulamentului (UE) nr. 1307/2013 al Parlamentului European și al Consiliului de stabilire a unor norme privind plățile directe acordate fermierilor prin scheme de sprijin în cadrul politicii agricole comune și de modificare a anexei X la regulamentul menționat, cu modificările și completările ulterioare
- ✓ Regulamentul delegat (UE) nr 640/2014 al Comisiei de completare a Regulamentului (UE) nr. 1306/2013 al Parlamentului European și al Consiliului în ceea ce privește Sistemul Integrat de Administrare și Control și condițiile pentru refuzarea sau retragerea plăților și pentru sancțiunile administrative aplicabile în cazul plăților directe, al sprijinului pentru dezvoltare rurală și al ecocondiționalității, cu modificările și completările ulterioare
- ✓ Regulamentul de punere în aplicare (UE) nr. 641/2014 al Comisiei de stabilire a normelor de punere în aplicare a Regulamentului (UE) nr. 1307/2013 al Parlamentului European și al Consiliului de stabilire a unor norme privind plățile directe acordate fermierilor prin scheme de sprijin în cadrul politicii agricole comune, cu modificările și completările ulterioare
- ✓ Regulamentul delegat (UE) nr. 807/2014 al Comisiei de completare a Regulamentului (UE) nr. 1305/2013 al Parlamentului European și al Consiliului privind sprijinul pentru dezvoltare rurală acordat din Fondul european agricol pentru dezvoltare rurală (FEADR) și de introducere a unor dispoziții tranzitorii, cu modificările și completările ulterioare
- ✓ Regulamentul de punere în aplicare (UE) nr. 808/2014 al Comisiei de stabilire a normelor de aplicare a Regulamentului (UE) nr. 1305/2013 al Parlamentului European și al Consiliului privind sprijinul pentru dezvoltare rurală acordat din Fondul european agricol pentru dezvoltare rurală (FEADR), cu modificările și completările ulterioare
- ✓ Regulamentul de punere în aplicare (UE) nr. 809/2014 al Comisiei de stabilire a normelor de aplicare a Regulamentului (UE) nr. 1306/2013 al Parlamentului European și al Consiliului în ceea ce privește sistemul integrat de administrare și control, măsurile de dezvoltare rurală și ecocondiționalitatea, cu modificările și completările ulterioare (inclusiv Regulamentul de punere în aplicare (UE) nr. 761 al Comisiei / 13 mai 2016 de derogare de la Regulamentul de punere în aplicare (UE) nr. 809/2014 în ceea ce privește data finală pentru depunerea cererii unice, a cererilor de ajutor sau a cererilor de plată, data finală pentru notificarea modificărilor aduse cererii unice sau cererii de plată și data finală pentru cererile de alocare a drepturilor la plată sau de creștere a valorii drepturilor la plată în cadrul schemei de plată de bază pentru anul 2016)
- ✓ Regulamentul CE nr. 834/2007 privind producția ecologică și etichetarea produselor ecologice, precum și de abrogare a Regulamentului (CEE) nr. 2092/91, cu modificările și completările ulterioare
- ✓ Regulamentul (CE) nr. 889/2008 al Comisiei de stabilire a normelor de aplicare a Regulamentului (CE) nr. 834/2007 al Consiliului privind producția ecologică și etichetarea produselor ecologice, în ceea ce privește producția ecologică, etichetarea și controlul, cu modificările și completările ulterioare.

Toate aceste reguli au fost detaliate la nivel național, prin cadrul legislativ specific:

- ✓ OUG nr. 3/2015 pentru aprobarea schemelor de plăți care se aplică în agricultură în perioada 2015-2020 și pentru modificarea art. 2 din Legea nr. 36/1991 privind societățile agricole și alte forme de asociere în agricultură, cu modificările și completările ulterioare
- ✓ HG nr. 226/2015 privind stabilirea cadrului general de implementare a măsurilor programului național de dezvoltare rurală cofinanțate din Fondul European Agricol pentru Dezvoltare Rurală și de la bugetul de stat, cu modificările și completările ulterioare
- ✓ Ordinul MADR nr. 619/2015 pentru aprobarea criteriilor de eligibilitate, condițiilor specifice și a modului de implementare a schemelor de plăți prevăzute la art. 1 alin. (2) și (3) din Ordonanța de urgență a Guvernului nr. 3/2015 pentru aprobarea schemelor de plăți care se aplică în agricultură în perioada 2015-2020 și pentru modificarea art. 2 din Legea nr. 36/1991 privind societățile agricole și alte forme de asociere în agricultură, precum și a condițiilor

specifice de implementare pentru măsurile compensatorii de dezvoltare rurală aplicabile pe terenurile agricole, prevăzute în Programul Național de Dezvoltare Rurală 2014-2020, cu modificările și completările ulterioare

- ✓ Ordin MADR privind aprobarea formularului-tip al cererii unice de plată pentru anul 2017
- ✓ Ordinul comun MADR/MMAP/ANSVSA nr. 352/636/54/2015 pentru aprobarea normelor privind ecocondiționalitatea în cadrul schemelor și măsurilor de sprijin pentru fermieri în România, cu modificările ulterioare
- ✓ Ordin MADR privind aprobarea sistemelor de sancțiuni pentru Măsurile 10 „agro-mediu și climă”, 11 „agricultura ecologică” și 13 „plăți pentru zone care se confruntă cu constrângeri naturale sau cu alte constrângeri specifice”, prevăzute în PNDR 2014-2020, și pentru măsura 214 „plăți de agromediu”, prevăzută în PNDR 2007-2013 pentru anul 2017
- ✓ Ordin MADR nr. 999/2016 privind aprobarea sistemului de sancțiuni administrative pentru ecocondiționalitate aplicabil schemelor și măsurilor de sprijin pentru fermieri începând cu anul 2016
- ✓ Codul Penal, adoptat prin Legea nr. 286/2009, cu modificările și completările ulterioare
- ✓ Codul de Procedură Penală, adoptat prin Legea nr. 135/2010, cu modificările și completările ulterioare
- ✓ OUG nr. 66/2011 privind prevenirea, constatarea și sancționarea neregulilor apărute în obținerea și utilizarea fondurilor europene și/sau a fondurilor publice naționale aferente acestora, cu modificările și completările ulterioare
- ✓ Legea nr. 142/2012 pentru aprobarea OUG nr. 66/2011 privind prevenirea, constatarea și sancționarea neregulilor apărute în obținerea și utilizarea fondurilor europene și/sau a fondurilor publice naționale aferente acestora
- ✓ Legea contenciosului administrativ nr. 554/2004, cu modificările și completările ulterioare
- ✓ Codul Civil, republicat, adoptat prin Legea nr. 287/2009, cu modificările și completările ulterioare
- ✓ Codul de Procedură Civilă, republicat, adoptat prin Legea nr. 134/2010, cu modificările și completările ulterioare
- ✓ Legea nr. 227/2015 privind Codul fiscal, cu modificările și completările ulterioare
- ✓ Legea nr. 207/2015 privind Codul de procedură fiscală, cu modificările și completările ulterioare
- ✓ Ordinul MADR nr. 895/2016 pentru aprobarea regulilor privind organizarea sistemului de inspecție și certificare, de aprobare a organismelor de inspecție și certificare/organismelor de control și de supraveghere a activității organismelor de control, în agricultura ecologică, cu modificările și completările ulterioare
- ✓ Ordinul MADR nr 1253/2013 pentru aprobarea regulilor privind înregistrarea operatorilor în agricultura ecologică, cu modificările și completările ulterioare.

Condiții de eligibilitate:

Pentru M10, M11, M13, M214, beneficiarul:

- ✓ depune anual o singură cerere unică de plată, indiferent dacă parcelele pe care le utilizează sunt situate în localități/județe diferite.
- ✓ deschide un angajament prin depunerea cererii unice de plată (și semnarea în primul an de angajament a părții V.1, V.3.1, V.3.2, V.3.3, după caz). Mai multe detalii se găsesc și în subcapitolul „Cum se realizează evidența activităților agricole desfășurate?”. Beneficiarii vor primi o copie a cererii unice de plată la deschiderea unui angajament nou. Pentru M10, M11 și M214 (angajamente multianuale), pe parcursul următorilor ani de angajament, solicitantul trebuie să reînnoiască anual cererea de plată. Pentru M214, în 2017 se finalizează toate angajamentele aflate în derulare.
- ✓ menține angajamentul pentru o perioadă de minimum 5 ani de la data semnării acestuia în cazul M10, M11 și M214.
- ✓ respectă cerințele de ecocondiționalitate (GAEC și SMR) reglementate prin *Ordinul comun MADR, MMAP, ANSVSA nr. 352/636/54/2015*, cu modificările și completările ulterioare, pe toată suprafața agricolă a exploatației și pentru toate animalele din exploatație.
- ✓ respectă cerințele specifice aferente angajamentului pentru care aplică, pe suprafețele pe care solicită sprijinul, pe toată **perioada angajamentului**:
 - minimum 5 ani de la data semnării pentru M10 și M214,

- minimum 5 ani pentru Sm11.1/Sm11.2,
- 1 an pentru M13.

Pentru M10, cu excepția P8, pentru M11, M13, M214, beneficiarul:

- ✓ este utilizatorul unei suprafețe agricole localizate pe teritoriul României, identificabilă în Sistemul Integrat de Administrare și Control (IACS), și se înregistrează la APIA cu suprafața agricolă.
- ✓ deține o suprafață minimă a fermei de 1 ha, iar parcelele eligibile au dimensiunea minimă de 0,3 ha (în cazurile prevăzute de condițiile specifice schemei unice de plată pe suprafață, în cazul anumitor tipuri de culturi, suprafața minimă a parcelei trebuie să fie de cel puțin 0,1 ha - pentru vii și livezi, arbuști fructiferi, hamei, pepiniere pomicole și viticole).
- ✓ declară toate parcelele agricole eligibile și neeligibile pe care le utilizează; nedeclararea întregii suprafețe agricole utilizate atrage după sine sancțiuni (art. 6 din *Regulamentul (UE) nr. 640/2014*, cu modificările și completările ulterioare). Totuși, fermierii care dețin parcele agricole cu o suprafață de până la 0,1 ha nesolicitate la plată pot să nu le declare, cu condiția ca suprafața însumată a acestor parcele să nu depășească un hectar.

Pentru P8 al M10, beneficiarul:

- ✓ deține femele de reproducție de rasă pură locală în pericol de abandon din speciile prevăzute în Program, înscrise în registrul genealogic al rasei - secțiunea principală.

Începând din anul 2017, a fost eliminată condiția de eligibilitate a P8 al M10 conform căreia beneficiarii trebuie să fie utilizatorii unor suprafețe agricole pe care să asigure o densitate minimă a șeptelului.

Pentru M11, beneficiarul:

- ✓ este înregistrat, în fiecare an pentru care solicită sprijin, conform prevederilor legale, ca operator în agricultura ecologică.
- ✓ încheie pe toată durata angajamentului un contract cu un organism de control (OC)/ organism de inspecție și certificare (OIC) independent, acreditat conform prevederilor legislației naționale.
- ✓ prezintă la APIA până la data de 16 octombrie 2017 copia documentului justificativ (certificat de conformitate/ master certificat/ certificat de confirmare a conversiei) emis de organismul de control/ organismul de inspecție și certificare (lista organismelor de control aprobate de MADR pentru efectuarea inspecției și certificării produselor agroalimentare ecologice pe teritoriul României, în conformitate cu prevederile art. 9 al *Ordinului MADR nr. 895/2016*, cu modificările și completările ulterioare și art. 27 al *Regulamentului (CE) nr. 834/2007*, cu modificările și completările ulterioare poate fi consultată pe site-ul www.madr.ro, secțiunea „Agricultură” - „Agricultură ecologică” - „Organisme de inspecție și certificare”).

Pentru M11, M13, beneficiarul:

- ✓ se încadrează în categoria fermierilor activi, în înțelesul art. 9 din *Regulamentul (UE) nr. 1307/2013*, cu modificările și completările ulterioare și prevederilor art. 6 al *OUG nr. 3/2015*, cu modificările și completările ulterioare.

Pentru M 10, M11, beneficiarul trebuie:

- ✓ să respecte cerințele de bază relevante, stabilite pentru fiecare angajament prin fișele tehnice ale măsurilor, **pe parcelele agricole și/sau animalele angajate:**
 - GAEC și/sau SMR relevante,
 - cerințe minime relevante privind utilizarea îngrășămintelor și a produselor de protecție a plantelor,
 - alte cerințe minime obligatorii relevante prevăzute de legislația națională,
 - desfășurarea activității minime.
- ✓ să țină evidența activităților agricole corelate cu implementarea cerințelor de bază și specifice la nivelul suprafețelor agricole aflate sub angajamente în caietul de agro-mediu (pentru M10) și/sau în caietul de agricultură ecologică (pentru M11).

Pentru M214, beneficiarul trebuie:

- ✓ să respecte normele de ecocondiționalitate (GAEC+ SMR), reglementate prin *Ordinul comun MADR, MMAP, ANSVSA nr. 352/636/54/2015*, cu modificările și completările ulterioare, pe toată suprafața agricolă a exploatației și pentru toate animalele din exploatație,
- ✓ să respecte cerințele minime relevante pe suprafața întregii ferme,
- ✓ să respecte condițiile de eligibilitate și cerințele specifice (de management) fiecărui pachet, stipulate în *PNDR 2007-2013*, pe suprafețele aflate sub angajament,
- ✓ să țină evidența activităților agricole corelate cu implementarea cerințelor în caietul de agro-mediu.

Pentru toate măsurile de mediu și climă aplicabile pe terenurile agricole (M10, M11, M13), suprafața eligibilă:

- ✓ este stabilită având în vedere categoria de utilizare a terenurilor agricole și încadrarea în zonele eligibile stabilite la nivel de măsură/sub-măsură/pachet/variantă:

Măsura / sub-măsură / pachet / variantă	Categoria de utilizare a terenurilor agricole eligibile	Zone eligibile (UAT LAU 2) (***)
Măsura 10 - agro-mediu și climă cu:		
✓ Pachetul 1	pajiști permanente-PP (utilizate ca pășuni și/sau fânețe), livezi tradiționale ⁽¹⁾	998 UAT
✓ Pachetul 2	pajiști permanente (utilizate doar ca fânețe), livezi tradiționale ⁽¹⁾	998 UAT
✓ Pachetul 3	pajiști permanente-PP	567 UAT
• varianta 3.1	pajiști permanente-PP (utilizate ca pășuni și/sau fânețe)	83 UAT
• varianta 3.2	pajiști permanente-PP (utilizate ca pășuni și/sau fânețe)	484 UAT
✓ Pachetul 4	terenuri arabile-TA	3.181 UAT
✓ Pachetul 5	terenuri arabile-TA	71 UAT
✓ Pachetul 6	pajiști permanente-PP (utilizate ca pășuni și/sau fânețe)	26 UAT
✓ Pachetul 7	terenuri arabile-TA	126 UAT
✓ Pachetul 8	N/A	3.181 UAT
Măsura 11 - agricultura ecologică cu:		
✓ sub-măsura 11.1		-
• Pachetul 1	terenuri arabile-TA	3.181 UAT
• Pachetul 2	terenuri arabile-TA	3.181 UAT
• Pachetul 3	culturi permanente - livezi-CP	3.181 UAT
• Pachetul 4	culturi permanente - vii-CP	3.181 UAT
• Pachetul 5	terenuri arabile-TA	3.181 UAT
• Pachetul 6	pajiști permanente-PP	3.181 UAT
○ varianta 6.1	pajiști permanente-PP (utilizate ca pășuni și/sau fânețe)	1.551 UAT
○ varianta 6.2 (**)	pajiști permanente-PP (utilizate ca pășuni și/sau fânețe)	1.630 UAT
✓ sub-măsura 11.2		-
• Pachetul 1	terenuri arabile-TA	3.181 UAT
• Pachetul 2	terenuri arabile-TA	3.181 UAT
• Pachetul 3	culturi permanente - livezi-CP	3.181 UAT
• Pachetul 4	culturi permanente - vii-CP	3.181 UAT
• Pachetul 5	terenuri arabile-TA	3.181 UAT
• Pachetul 6	pajiști permanente-PP	3.181 UAT
○ varianta 6.1	pajiști permanente-PP (utilizate ca pășuni și/sau fânețe)	1.551 UAT
○ varianta 6.2 (**)	pajiști permanente-PP (utilizate ca pășuni și/sau fânețe)	1.630 UAT
Măsura 13 - plăți pentru zone care se confruntă cu constrângeri naturale cu:		
✓ sub-măsura 13.1	terenuri arabile, pajiști permanente, culturi permanente (vii și livezi)	658 UAT
✓ sub-măsura 13.2	terenuri arabile, pajiști permanente, culturi permanente (vii și livezi)	769 UAT
✓ sub-măsura 13.3	terenuri arabile, pajiști permanente, culturi permanente (vii și livezi)	24 UAT

⁽¹⁾ Livada tradițională utilizată extensiv înseamnă suprafețele de livezi tradiționale care sunt utilizate în principal ca pajiști permanente prin cosit și/sau pășunat, având dimensiunea minimă a parcelei eligibile de 0,3 ha. Densitatea pomilor este de

Măsura / sub-măsură / pachet / variantă	Categoricia de utilizare a terenurilor agricole eligibile	Zone eligibile (UAT LAU 2) (***)
<i>maximum 240 pomi/ha, indiferent de specia cultivată, iar intervalele dintre pomi sunt acoperite cu specii furajere perene</i>		
<i>(¹) Varianta 6.2 a P6, atât pentru sM11.1, cât și pentru sM11.2, se poate aplica numai în unitățile administrativ-teritoriale care sunt eligibile în cadrul M10 pentru pachetele aplicabile pe pajiști permanente (P1, P2, P3.1, P3.2 și P6).</i>		
<i>(²) În cazul P1, P2, P3, P5, P6 și P7 din cadrul măsurii de agro-mediu și climă, P6 din cadrul măsurii de agricultură ecologică (atât pentru conversie, cât și pentru menținere) și pentru măsura care vizează zonele care se confruntă cu constrângeri naturale sau cu alte constrângeri specifice, fermierii trebuie să verifice dacă terenurile agricole pe care le utilizează se află în UAT-urile eligibile. Lista acestora este publicată pe site-ul APIA (www.apia.org.ro, la secțiunea „Materiale cu caracter consultativ privind schemele/măsurile de plată pentru care se poate solicita sprijin prin cererea unică de plată în campania 2017”), site-ul MADR (www.madr.ro, la secțiunea „Dezvoltare rurală”), la sediul Compartimentelor Județene de Dezvoltare Rurală din cadrul Autorității de Management pentru PNDR, la sediul Centrelor Locale și Centrelor Județene ale APIA sau la sediul Direcțiilor Județene pentru Agricultură. În cazul P4 și P8 aferente măsurii de agro-mediu și climă și P1, P2, P3, P4 și P5 din cadrul măsurii de agricultură ecologică (atât pentru conversie, cât și pentru menținere) sunt eligibile pentru plată toate terenurile arabile la nivel național.</i>		

Pe parcelele care au categoriile de folosință pentru care nu se solicită sprijin (TAn/CPn/PPn) nu se permite solicitarea de pachet.

Aplicarea angajamentelor:

- ✓ Angajamentele în cadrul M10 pentru P1, P2, P3, P6, P7, în cadrul M214 pentru P1, P2, P3, P5, P6, P7 și în cadrul sM11.1/sM11.2 (pentru toate pachetele), se aplică la nivel de parcelă agricolă, neexistând posibilitatea schimbării parcelelor pe perioada angajamentelor.
Suprafața angajată la nivelul parcelei agricole este suprafața determinată a parcelei agricole în urma tuturor controalelor, care a fost stabilită eligibilă în primul an de angajament.
În situația în care are loc o mărire a suprafeței parcelei agricole cu mai mult de 50% sau 1 ha față de primul an de angajament, suprafața mărită devine suprafața angajată a parcelei pentru viitorii 5 ani de angajament.
Suprafața angajată a parcelei trebuie menținută pe toată perioada angajamentului.
- ✓ Angajamentele în cadrul M10 pentru P4 și P5 și în cadrul M 214 pentru P4 se aplică la nivel de total suprafață angajată a pachetului, existând posibilitatea schimbării de la un an la altul a parcelelor pe care se aplică cerințele.
Suprafața angajată la nivel de total suprafață a pachetului este suprafața determinată a pachetului în urma tuturor controalelor, care a fost stabilită eligibilă în primul an de angajament.
În situația în care are loc o mărire a suprafeței pachetului cu mai mult de 50% sau 1 ha față de primul an de angajament, suprafața mărită devine suprafața angajată a pachetului pentru viitorii 5 ani de angajament.
Suprafața angajată a pachetului trebuie menținută pe toată perioada angajamentului.

Angajamentele în cadrul M13 nu sunt condiționate de menținerea aceluiași parcele agricole sau de menținerea valorii suprafeței, fiind angajamente anuale.

- ✓ Angajamentele în cadrul M10 pentru P8 se implementează și se monitorizează, la nivel de rasă, pe toată perioada de desfășurare a acestora, pentru asigurarea menținerii efectivelor de animale femele adulte de reproducție din rase locale în pericol de abandon prevăzute la începerea angajamentului (efective determinate în primul an de angajament).
Depășirea cu mai mult de 20% a numărului de animale/rasă determinat în primul an de angajament de P8 conduce la necesitatea deschiderii de către fermier a unui nou angajament pentru întregul număr de animale al rasei pentru o perioadă de 5 ani, începând cu anul în care angajamentul a fost înlocuit. Vechiul angajament se urmărește până la împlinirea celor 5 ani.

Combinarea sub-măsurilor/pachetelor/variantelor în cadrul măsurilor de mediu și climă ale PNDR 2014-2020:

- ✓ Plățile compensatorii acordate în cadrul măsurilor/ sub-măsurilor / pachetelor / variantelor se pot cumula pe aceleași parcele agricole în unele situații, așa cum este prezentat în tabelul de mai jos:

MASURI PACHETE	M.10 P1	M.10 P2	M.10 P3.1	M.10 P3.2	M.10 P4	M.10 P5	M.10 P6	M.10 P7	M.10 P8	M.11.1 P1	M.11.1 P2	M.11.1 P3	M.11.1 P4	M.11.1 P5	M.11.1 P6.1	M.11.1 P6.1	M.11.2 P1	M.11.2 P2	M.11.2 P3	M.11.2 P4	M.11.2 P5	M.11.2 P6.1	M.11.2 P6.2	M.13.1	M.13.2	M.13.3
M.10 P1		X	-	-	-	-	-	-	NA	-	-	-	-	-	-	X	-	-	-	-	-	-	X	X	X	-
M.10 P2	X		-	-	-	-	-	-	NA	-	-	-	-	-	-	X	-	-	-	-	-	-	X	X	X	-
M.10 P3.1	-	-		-	-	-	-	-	NA	-	-	-	-	-	-	X	-	-	-	-	-	-	X	X	-	-
M.10 P3.2	-	-	-		-	-	-	-	NA	-	-	-	-	-	-	X	-	-	-	-	-	-	X	-	X	X
M.10 P4	-	-	-	-		X	-	-	NA	X	X	-	-	-	-	-	X	X	-	-	-	-	-	X	X	X
M.10 P5	-	-	-	-	X		-	-	NA	X	-	-	-	-	-	-	X	-	-	-	-	-	-	-	X	-
M.10 P6	-	-	-	-	-	-		-	NA	-	-	-	-	-	-	X	-	-	-	-	-	-	X	X	-	-
M.10 P7	-	-	-	-	-	-	-		NA	-	-	-	-	-	-	-	-	-	-	-	-	-	-	X	X	-
M.10 P8	NA	NA	NA	NA	NA	NA	NA	NA		NA	NA	NA	NA	NA	NA	NA	NA	NA	NA	NA	NA	NA	NA	NA	NA	NA
M.11.1 P1	-	-	-	-	X	X	-	-	NA	-	-	-	-	-	-	-	-	-	-	-	-	-	-	X	X	X
M.11.1 P2	-	-	-	-	X	-	-	-	NA	-	-	-	-	-	-	-	-	-	-	-	-	-	-	X	X	X
M.11.1 P3	-	-	-	-	-	-	-	-	NA	-	-	-	-	-	-	-	-	-	-	-	-	-	-	X	X	X
M.11.1 P4	-	-	-	-	-	-	-	-	NA	-	-	-	-	-	-	-	-	-	-	-	-	-	-	X	X	X
M.11.1 P5	-	-	-	-	-	-	-	-	NA	-	-	-	-	-	-	-	-	-	-	-	-	-	-	X	X	X
M.11.1 P6.1	-	-	-	-	-	-	-	-	NA	-	-	-	-	-	-	-	-	-	-	-	-	-	-	X	X	-
M.11.1 P6.2	X	X	X	X	-	-	X	-	NA	-	-	-	-	-	-	-	-	-	-	-	-	-	-	X	X	X
M.11.2 P1	-	-	-	-	X	X	-	-	NA	-	-	-	-	-	-	-	-	-	-	-	-	-	-	X	X	X
M.11.2 P2	-	-	-	-	X	-	-	-	NA	-	-	-	-	-	-	-	-	-	-	-	-	-	-	X	X	X
M.11.2 P3	-	-	-	-	-	-	-	-	NA	-	-	-	-	-	-	-	-	-	-	-	-	-	-	X	X	X
M.11.2 P4	-	-	-	-	-	-	-	-	NA	-	-	-	-	-	-	-	-	-	-	-	-	-	-	X	X	X
M.11.2 P5	-	-	-	-	-	-	-	-	NA	-	-	-	-	-	-	-	-	-	-	-	-	-	-	X	X	X
M.11.2 P6.1	-	-	-	-	-	-	-	-	NA	-	-	-	-	-	-	-	-	-	-	-	-	-	-	X	X	-
M.11.2 P6.2	X	X	X	X	-	-	X	-	NA	-	-	-	-	-	-	-	-	-	-	-	-	-	-	X	X	X
M.13.1	X	X	X	-	X	-	X	-	NA	X	X	X	X	X	X	X	X	X	X	X	X	X	X	X	X	X
M.13.2	X	X	-	X	X	X	-	X	NA	X	X	X	X	X	X	X	X	X	X	X	X	X	X	X	X	X
M.13.3	-	-	-	X	X	-	-	X	NA	X	X	X	X	X	-	X	X	X	X	X	X	X	-	X	-	-

LEGENDA

X	combinatie posibila (platile pentru angajamente aflate in derulare pe aceeasi suprafata agricola se cumuleaza)
-	combinatia nu este posibila
NA	neaplicabil (angajamentele incheiate pentru M.10.1 P8 vizeaza animalele, nu terenurile agricole)

Combinarea pachetelor M214 cu sub-măsurile/pachetele/variantele măsurilor de mediu și climă ale PNDR 2014-2020:

- ✓ P4 din M10 se poate combina pe aceeași suprafață agricolă cu variantele 5.1, 5.2 din M214 (doar pentru angajamentele din M214 aflate în desfășurare din campaniile anterioare).
- ✓ P4 din M10 nu poate fi cumulat cu P7 din M214/ M10, datorită cerințelor diferite aplicabile pe timpul iernii pe terenurile arabile.
- ✓ P5 din M10 se poate combina pe aceeași suprafață agricolă cu P4 din M214 sau varianta P5.1 din M214.

Plățile aferente măsurilor compensatorii de dezvoltare rurală se pot cumula cu plățile directe.

Cerințele specifice

Măsura 10 - agro-mediu și climă / Pachetul 1 - pajiști cu înaltă valoare naturală:

- ✓ utilizarea fertilizanților chimici și a pesticidelor este interzisă,
- ✓ utilizarea tradițională a gunoiului de grajd este permisă până în echivalentul a maximum 40 kg N s.a./ha (1 UVM/ha),
- ✓ cositul poate începe doar după data de 1 iulie (pentru terenurile situate în UAT cu altitudini medii mai mari sau egale cu 600 m) sau după data de 15 iunie (pentru terenurile situate în UAT cu altitudini medii mai mici de 600 m),
- ✓ pășunatul se efectuează cu maxim 1 UVM pe hectar.

Măsura 10 - agro-mediu și climă / Pachetul 2 - practici agricole tradiționale

- Varianta 2.1 - lucrări manuale pe pajiști permanente utilizate ca fânețe - lucrările cu utilaje mecanizate nu sunt permise pe suprafața pajiștilor și a livezilor tradiționale aflate sub angajament cu excepția celor operate cu forță animală.

- Varianta 2.2 - lucrări cu utilaje ușoare pe pajiști permanente utilizate ca fânețe - cositul se poate efectua cu utilaje mecanizate de mică capacitate (utilaje cu lama scurtă și viteză mică de deplasare), fiind interzisă folosirea utilajelor grele.

Măsura 10 - agro-mediu și climă / Pachetul 3 - pajiști importante pentru păsări

Sub-pachetul 3.1 - Crex crex

- ✓ cositul se poate efectua doar după data de 31 iulie,
- ✓ cositul se va realiza dinspre interiorul parcelei spre exteriorul acesteia,
- ✓ pășunatul se va efectua cu maximum 0,7 UVM pe hectar,
- ✓ lucrările cu utilaje mecanizate nu sunt permise pe suprafața pajiștilor aflate sub angajament, cu excepția celor operate cu forță animală (pentru varianta 3.1.1) sau lucrările se pot efectua cu utilaje mecanizate de mică capacitate (cosit cu utilaje cu lama scurtă și viteză mică de deplasare), fiind interzisă folosirea utilajelor grele (pentru varianta 3.1.2),
- ✓ sunt interzise acțiunile care să conducă la accelerarea drenajului natural al pajiștilor aflate sub angajament.

Sub-pachetul 3.2 - Lanius minor și Falco vespertinus:

- ✓ cositul trebuie efectuat cel mai târziu până la data de 1 iulie,
- ✓ pășunatul se va efectua cu maximum 1 UVM pe hectar,
- ✓ lucrările cu utilaje mecanizate nu sunt permise pe suprafața pajiștilor aflate sub angajament cu excepția celor operate cu forță animală (pentru varianta 3.2.1) sau lucrările se pot efectua cu utilaje mecanizate de mică capacitate (cosit cu utilaje cu lama scurtă și viteză mică de deplasare), fiind interzisă folosirea utilajelor grele (pentru varianta 3.2.2).

Pentru ambele sub-pachete ale P3:

- ✓ utilizarea fertilizanților chimici și a pesticidelor este interzisă,
- ✓ utilizarea tradițională a gunoiului de grajd este permisă până în echivalentul a maxim 40 kg N s.a./ha (1 UVM/ha),
- ✓ o bandă necosită, lată de 3 metri, va fi lăsată pe marginile fiecărei parcele (poate fi cosită după data de 1 septembrie).

Măsura 10 - agro-mediu și climă / Pachetul 4 - culturi verzi

- ✓ semănarea culturilor verzi trebuie realizată până la 30 septembrie, utilizându-se mazărea, mazăricea, rapița, muștarul, lupinul sau sulfina,
- ✓ utilizarea fertilizanților chimici este interzisă, doar fertilizanzii organici putând fi utilizați înaintea înființării culturilor verzi,
- ✓ biomasa formată trebuie să fie încorporată în sol cel târziu până la 31 martie,
- ✓ suprafața care face obiectul angajamentului trebuie să fie diferită de cea pentru care este obligatorie respectarea pe timpul iernii a standardului GAEC 4 referitor la protecția solului (20% din suprafața de teren arabil a fermei).

Măsura 10 - agro-mediu și climă / Pachetul 5 - adaptarea la efectele schimbărilor climatice

- ✓ pentru fiecare cultură de primăvară (porumb, sorg, floarea soarelui, soia) angajată pe suprafața cultivată se vor utiliza concomitent, în proporții egale, cel puțin 2 hibrizi/soiuri cu precocități diferite (timpurii sau semi-timpurii și semi-tardivi sau tardivi),
- ✓ fermierii care încheie angajamente, vor trebui să asigure rotația culturilor, astfel încât în 2 ani consecutivi să utilizeze minim 3 culturi diferite din cele 4 eligibile (porumb, sorg, floarea soarelui, soia),
- ✓ utilizarea metodelor de lucrare minimă a solului (minimum tillage), fiind interzis aratul suprafețelor angajate,
- ✓ aplicarea gunoiului de grajd sub formă compostată (cantitatea maximă de gunoi de grajd care se aplică pe teren trebuie să fie în acord cu Standardele privind cantitățile maxime de

- îngrășăminte cu azot care pot fi aplicate pe terenul agricol definite în “Codul de bune practici agricole pentru protecția apelor împotriva poluării cu nitrați¹”),
- ✓ este interzis aratul sau discuitul pajiștilor existente în cadrul fermelor care au angajamente în derulare.

În înțelesul aplicării cerințelor specifice a P5 sintagma:

- „se vor utiliza concomitent, în proporții egale, cel puțin 2 hibrizi/soiuri cu precocități diferite” se referă la cultivarea a cel puțin doi hibrizi/soiuri cu precocități diferite în proporții egale (timpurii sau semi-timpurii și semi-tardivi sau tardivi) la nivelul suprafeței angajate pentru acest pachet;
- „metode de lucrare minimă a solului (minimum tillage)” se referă la un sistem minim de lucrări ale solului care presupune renunțarea în tehnologia unei culturi la arătură și la o parte din lucrările solului, fapt ce conduce la o mai bună conservare a acestuia. Lucrarea de bază trebuie să se efectueze cu unelte care să nu întoarcă brazda (ex. cizel, plug paraplaw, scarificator).

Măsura 10 - agro-mediu și climă / Pachetul 6 - pajiști importante pentru fluturi (Maculinea sp.)

- ✓ utilizarea fertilizanților chimici și a pesticidelor este interzisă,
- ✓ utilizarea tradițională a gunoiului de grajd este permisă până în echivalentul a maximum 40 kg N s.a./ha (1 UVM/ ha),
- ✓ cositul poate începe doar după data de 25 august,
- ✓ lucrările cu utilaje mecanizate nu sunt permise pe suprafața pajiștilor aflate sub angajament, cu excepția celor operate cu forță animală (pentru varianta 6.1) sau lucrările se pot efectua cu utilaje mecanizate de mică capacitate (cosit cu utilaje cu lama scurtă și viteză mică de deplasare), fiind interzisă folosirea utilajelor grele (pentru varianta 6.2),
- ✓ pășunatul se efectuează cu maxim 0,7 UVM pe hectar,
- ✓ sunt interzise acțiunile care să conducă la accelerarea drenajului natural al pajiștilor aflate sub angajament.

Măsura 10 - agro-mediu și climă / Pachetul 7 - terenuri arabile importante ca zone de hrănire pentru gâsca cu gât roșu (Branta ruficollis)

- ✓ în fiecare an de angajament, după data de 15 septembrie, trebuie înființată o cultură de cereale de toamnă (grâu, orz, secară, triticale) sau de rapiță,
- ✓ însămânțarea cerealelor de toamnă (grâu, orz, secară, triticale) sau a rapiței trebuie finalizată înainte de data de 15 octombrie,
- ✓ pe perioada de 5 ani a angajamentelor este obligatorie înființarea în cel puțin 2 ani a culturii de porumb pe timpul verii,
- ✓ în situația în care se înființează o cultură de porumb, în anul respectiv, pe parcela angajată, cultura de toamnă este încorporată în sol până cel târziu la finalul lunii martie,
- ✓ parcelele angajate vor putea fi însămânțate cu porumb, dar nu mai târziu de data de 15 mai, iar porumbul nu va fi recoltat înainte de data de 15 septembrie,
- ✓ la recoltarea culturii de porumb este lăsată o suprafață nerecoltată de minim 5 % și maxim 10 % (cultura este lăsată în picioare sau culcată) sau în situația în care nu este înființată o cultură de porumb, în anul respectiv de angajament fermierul este obligat să asigure o cantitate de 100 kg de porumb boabe pe hectar, în cel puțin un punct de hrănire situat pe suprafața fiecărei parcele angajate,
- ✓ pesticidele și fitostimulatorii (îngrășămintele) nu pot fi folosite în perioada cuprinsă între însămânțarea culturii de toamnă și 15 martie,
- ✓ se interzic lucrările agricole și/sau pășunatul în perioada 15 octombrie - 15 martie,
- ✓ este interzisă folosirea metodelor de alungare a păsărilor în perioada cuprinsă între 15 octombrie și 31 martie,
- ✓ suprafața care face obiectul angajamentului trebuie să fie diferită de cea pentru care este obligatorie respectarea pe timpul iernii a standardului GAEC 4 referitor la protecția solului (20% din suprafața de teren arabil a fermei).

¹ Aprobabil prin Ordinul comun MAPDR/MMGA nr. 1182/1270/2005, cu modificările și completările ulterioare (inclusiv Ordinul MMAP/MADR nr. 990/1809/2015)

Măsura 10 - agro-mediu și climă / Pachetul 8 - creșterea animalelor de fermă din rase locale în pericol de abandon

- ✓ beneficiarul se angajează să respecte regulamentul de organizare și funcționare al registrului genealogic al rasei condus de asociații acreditate de ANZ în baza art. 5 lit. a) din HG nr. 1188/2014,
- ✓ beneficiarul se angajează să mențină, pe toată perioada de desfășurare a angajamentului, numărul de animale femele adulte de reproducție prevăzut la încheierea angajamentului, precum și descendenții femele necesari pentru înlocuirea acestor animale până la sfârșitul programului; dacă efectivul angajat se reduce, datorită unor cauze cum ar fi îmbolnăvirea, sacrificarea, moartea sau vânzarea animalelor, beneficiarul are obligația de a notifica Agenția de Plăți și de a reface efectivul de femele adulte de reproducție, prin trecere de la tineret sau prin cumpărare; în cazul în care efectivul de animale adulte nu se va reface în maximum 6 luni de la momentul notificării, sprijinul va fi redus proporțional.

Începând din anul 2017, au fost eliminate cerințele specifice P8 al M10 legate de asigurarea unei încărcături maxime de animale pe suprafața de pajiști permanente, de respectarea unor condiții de pășunat pe pajiștile inundate și de interzicere a aratului sau discuitului pe pajiștile permanente.

Măsura 10 - agro-mediu și climă - alte cerințe specifice aplicabile pachetelor / variantelor M10

- ✓ pentru toate pachetele / variantele aplicabile pe pajiști, cu excepția P8:
 - masa vegetală cosită trebuie adunată de pe suprafața pajiștii aflate sub angajament nu mai târziu de două săptămâni de la efectuarea cositului (P1, P2, P3 și P6),
 - pajiștile inundate nu vor fi pășunate mai devreme de două săptămâni de la retragerea apelor (pentru P1, P2, P3, P6),
 - nu vor fi realizate însămânțări de suprafață sau supraînsămânțări, putându-se face însămânțări numai cu specii din flora locală și doar în cazurile în care unele suprafețe sunt afectate accidental (P1, P2, P3 și P6),
 - este interzis aratul sau discuitul pajiștilor existente în cadrul fermelor care au angajamente în derulare.
- ✓ beneficiarii trebuie să demonstreze că deține cunoștințele și informațiile relevante sau că beneficiază de expertiza tehnică necesară pentru implementarea angajamentelor (respectând prevederile subcapitolelor „Demonstrarea deținerii cunoștințelor și informațiilor relevante sau a expertizei tehnice necesare implementării angajamentelor” și „Documente justificative”) - pentru toate pachetele M10.

Măsura 11 - agricultură ecologică

- ✓ beneficiarii trebuie să respecte practicile specifice agriculturii ecologice pe suprafețele agricole care fac obiectul angajamentului, pe toată perioada de desfășurare a acestuia,
- ✓ în cazul pajiștilor permanente pentru care se încheie angajamente, se asigură pe toată perioada angajamentului o încărcătură minimă de animale de 0,3 UVM/ha,
- ✓ pe perioada angajamentelor este permisă pe aceeași parcelă de teren rotația culturilor de la un an la altul între P1, P2 și P5 ale aceleiași sub-măsuri,
- ✓ beneficiarii sM11.1 trebuie să mențină certificarea suprafețelor care au făcut obiectul angajamentului pentru conversia la metodele de agricultură ecologică pentru o perioadă de cel puțin 5 ani de la momentul semnării angajamentului respectiv,
- ✓ beneficiarii trebuie să demonstreze că dețin cunoștințele și informațiile relevante sau beneficiază de expertiza tehnică necesară pentru implementarea angajamentelor (respectând prevederile subcapitolelor „Demonstrarea deținerii cunoștințelor și informațiilor relevante sau a expertizei tehnice necesare implementării angajamentelor” și „Documente justificative”).

Măsura 13 - plăți pentru zonele care se confruntă cu constrângeri naturale

- ✓ beneficiarii se angajează, pe baze anuale, să își continue activitatea agricolă pe terenurile agricole situate în zonele afectate de constrângeri naturale.

Măsura 214 - plăți de agro-mediu/ Pachetul 1: pajiști cu Înaltă Valoare Naturală

- ✓ utilizarea fertilizanților chimici este interzisă.
- ✓ utilizarea tradițională a gunoiului de grajd este permisă până în echivalentul a maxim 30 kg. N s.a./ha.
- ✓ utilizarea pesticidelor este interzisă.
- ✓ cositul poate începe doar după data de 1 iulie.
- ✓ masa vegetală cosită trebuie adunată de pe suprafața pajiștii nu mai târziu de două săptămâni de la efectuarea cositului.
- ✓ pășunatul se efectuează cu maxim 1 UVM pe hectar.
- ✓ pășunile inundate nu vor fi pășunate mai devreme de două săptămâni de la retragerea apelor.
- ✓ este interzis aratul sau discuitul pajiștilor aflate sub angajament.
- ✓ nu vor fi realizate însămânțări de suprafață sau supraînsămânțări. Se pot face însămânțări cu specii din flora locală doar în cazurile când anumite porțiuni de pajiște degradează sau sunt afectate accidental.

Măsura 214 - plăți de agro-mediu/ Pachetul 2: Practici agricole tradiționale

- ✓ lucrările cu utilaje mecanizate nu sunt permise pe suprafața pajiștilor și a livezilor tradiționale utilizate extensiv aflate sub angajament cu excepția celor operate cu forță animală.

Măsura 214 - plăți de agro-mediu/ Pachetul 3: Pajiști Importante Pentru Păsări

Varianta 3.1 *Crex Crex* (Ariile Importante pentru Păsări - Confluența Jiu Dunăre, Valea Râului Negru, Câmpia Nirului - Valea Ierului, Lunca Mureșului Inferior, Lunca Timișului, Lunca Turului Inferior, Valea Fizeșului)

- ✓ utilizarea fertilizanților este interzisă.
- ✓ utilizarea pesticidelor este interzisă.
- ✓ cositul se poate efectua doar după data de 31 iulie.
- ✓ cositul se va realiza dinspre interiorul parcelei spre exteriorul acesteia.
- ✓ o bandă necesită, lată de 3 metri, va fi lăsată pe marginile fiecărei parcele. Această bandă poate fi cosită după data de 1 septembrie.
- ✓ masa vegetală cosită trebuie adunată de pe suprafața pajiștii nu mai târziu de două săptămâni de la efectuarea cositului.
- ✓ pășunatul se va efectua cu maximum 0,7 UVM pe hectar.
- ✓ pășunile inundate nu vor fi pășunate mai devreme de două săptămâni de la retragerea apelor.
- ✓ este interzis aratul sau discuitul pajiștilor aflate sub angajament.
- ✓ nu vor fi realizate însămânțări de suprafață sau supraînsămânțări. Se pot face însămânțări cu specii din flora locală doar în cazurile când anumite porțiuni de pajiște se degradează sau sunt afectate accidental.
- ✓ lucrările cu utilaje mecanizate nu sunt permise pe suprafața pajiștilor aflate sub angajament, cu excepția celor operate cu forță animală.

Varianta 3.2 *Lanius minor și Falco vespertinus* (Ariile Importante pentru Păsări - Aliman-Adamclisi, Câmpia Crișurilor, Delta Dunării, Dunărea Veche - Bratul Macin, Elestele Jijiei și Miletinului, Hunedoara Timiseana, Kogalniceanu - Gura Ialomiței, Lunca Barcăului, Stepa Casimcea, Saraiu Horea, Cursul Mijlociu al Someșului, Defileul Inferior al Mureșului, Allah Bahir - Capidava, Cheile Dobrogei, Dumbrăveni, Pădurea Hagieni, Bistreț, Calafat Ciuperceni Dunăre, Confluența Olt Dunăre, Gruia - Gârla Mare, Suhaia)

- ✓ utilizarea fertilizanților este interzisă.
- ✓ utilizarea pesticidelor este interzisă.
- ✓ cositul trebuie efectuat cel mai târziu până la data de 1 iulie.
- ✓ cositul se va efectua în etape.
- ✓ o bandă necesită, lată de 3 metri, va fi lăsată pe marginile fiecărei parcele. Această bandă poate fi cosită după data de 1 septembrie.
- ✓ masa vegetală cosită trebuie adunată de pe suprafața pajiștii nu mai târziu de două săptămâni de la efectuarea cositului.

- ✓ pășunatul se va efectua cu maximum 1 UVM pe hectar.
- ✓ pășunile inundate nu vor fi pășunate mai devreme de două săptămâni de la retragerea apelor.
- ✓ este interzis aratul sau discuitul pajiștilor aflate sub angajament.
- ✓ nu vor fi realizate însămânțări de suprafață sau supraînsămânțări. Se pot face însămânțări cu specii din flora locală doar în cazurile când anumite porțiuni de pajiște se degradează sau sunt afectate accidental.
- ✓ lucrările cu utilaje mecanizate nu sunt permise pe suprafața pajiștilor aflate sub angajament cu excepția celor operate cu forță animală.

Măsura 214 - plăți de agro-mediu/ Pachetul 4: Culturi verzi

- ✓ semănarea culturilor verzi trebuie realizată până la sfârșitul lunii septembrie. Plantele ce pot fi utilizate ca și culturi verzi sunt: mazărea, mazăricea, rapița, muștarul, lupinul, sulfina.
- ✓ doar fertilizanții organici pot fi utilizați înaintea înființării culturilor verzi. Utilizarea fertilizanților chimici pentru culturile verzi este interzisă.
- ✓ biomasa formată trebuie să fie incorporată în sol cel târziu până la finalul lunii martie. Lucrările agricole necesare pentru următoarea cultură pot începe doar după ce s-a realizat această acțiune.
- ✓ nu este permis aratul pajiștilor existente în fermă pe toata durata angajamentului.
- ✓ aplicanții pot schimba anual suprafața pentru care aplică acest pachet cu alte suprafețe localizate în cadrul aceleiași ferme, dar cu condiția menținerii valorii de suprafață angajată în cadrul acestui pachet în primul an de angajament.

Măsura 214 - plăți de agro-mediu/ Pachetul 5: Agricultură ecologică

- ✓ terenurile agricole pentru care se încheie angajamente trebuie să fie înregistrate ca terenuri certificate în sistem ecologic de către un organism de inspecție și certificare autorizat, în conformitate cu *Regulamentul CE nr. 834/2007*, cu modificările și completările ulterioare. Suprafețele pentru care se încheie angajamente în cadrul acestui pachet trebuie să continue să fie înregistrate de către un organism de inspecție și certificare pe toată perioada angajamentului și să continue să fie utilizat conform metodelor de producție ecologice în conformitate cu legislația națională relevantă și cu *Regulamentul CE nr. 834/2007*, cu modificările și completările ulterioare.
- ✓ nu este permis aratul pajiștilor existente în fermă pe toată durata angajamentului. Această cerință se aplică la toate parcelele agricole utilizate ca pajiști permanente, inclusiv cele care nu fac obiectul unui angajament de agro-mediu.

Măsura 214 - plăți de agro-mediu/ Pachetul 6: Pajiști importante pentru fluturi (*Maculinea* sp.)

- ✓ utilizarea fertilizanților chimici este interzisă.
- ✓ utilizarea tradițională a gunoiului de grajd este permisă până în echivalentul a maxim 30 kg. Ns.a./ha.
- ✓ utilizarea pesticidelor este interzisă.
- ✓ cositul poate începe doar după data de 25 august.
- ✓ cositul se poate efectua manual sau cu utilaje mecanizate de mică capacitate, fiind interzisă folosirea utilajelor grele.
- ✓ masa vegetală cosită trebuie adunată de pe suprafața pajiștii nu mai târziu de două săptămâni de la efectuarea cositului.
- ✓ pășunatul se efectuează cu maxim 0,7 UVM pe hectar.
- ✓ pășunile inundate nu vor fi pășunate mai devreme de două săptămâni de la retragerea apelor.
- ✓ este interzis aratul sau discuitul pajiștilor aflate sub angajament.
- ✓ nu vor fi realizate însămânțări de suprafață sau supraînsămânțări. Se pot face însămânțări cu specii din flora locală doar în cazurile când anumite porțiuni de pajiște se degradează sau sunt afectate accidental.
- ✓ sunt interzise acțiunile care să conducă la accelerarea drenajului natural al pajiștilor aflate sub angajament.

Măsura 214 - plăți de agro-mediu/ Pachetul 7: Terenuri arabile importante ca zone de hrănire pentru gâsca cu gât roșu (*Branta ruficollis*)

- ✓ în fiecare an de angajament, după data de 15 septembrie, trebuie înființată o cultură de cereale de toamnă (grâu, orz, secară, triticale) sau de rapiță.
- ✓ însămânțarea cerealelor de toamnă (grâu, orz, secară, triticale) sau a rapiței trebuie finalizată înainte de data de 15 octombrie.
- ✓ parcelele angajate vor putea fi însămânțate cu porumb, dar nu mai târziu de data de 15 mai, iar porumbul nu va fi recoltat înainte de data de 15 septembrie.
- ✓ la recoltarea culturii de porumb este lăsată o suprafață de minim 5 % nerecoltată sau în situația în care nu este înființată o cultură de porumb, în anul respectiv de angajament fermierul este obligat să asigure o cantitate de 100 kg de porumb boabe pe hectar, în cel puțin un punct de hrănire situat pe suprafața fiecărei parcele angajate.
- ✓ în situația în care se înființează o cultură de porumb, în anul respectiv, pe parcela angajată, cultura de toamnă este încorporată în sol până cel târziu la finalul lunii martie.
- ✓ pe perioada de 5 ani a angajamentelor este obligatorie înființarea în cel puțin 2 ani a culturii de porumb pe timpul verii.
- ✓ pesticidele și fitostimulatorii (îngrășămintele naturale) nu pot fi folosite în perioada cuprinsă între însămânțarea culturii de toamnă și 15 martie.
- ✓ se interzic lucrările agricole în perioada 15 octombrie - 15 martie.
- ✓ este interzisă folosirea metodelor de alungare și/sau utilizarea otrăvurilor în perioada cuprinsă între 15 octombrie și 31 martie.
- ✓ pășunatul este interzis în perioada începând cu 15 octombrie, până în 15 martie pe parcelele aflate sub angajament.
- ✓ este interzis aratul sau discutul pajiștilor din cadrul fermei.

ECOCONDIȚIONALITATEA ȘI CERINȚELE DE BAZĂ

Condițiile care trebuie respectate de toți beneficiarii măsurilor de mediu și climă vizează:

- ✓ ecocondiționalitatea - la nivelul întregii exploatații;
- ✓ cerințele de bază - la nivelul parcelelor aflate sub angajamente: (GAEC și/sau SMR relevante, cerințe minime privind utilizarea îngrășămintelor și a produselor de protecție a plantelor, alte cerințe relevante naționale și activitatea minimă);
- ✓ cerințele minime relevante pentru M214 - la nivelul întregii exploatații.

Normele de ecocondiționalitate

România a stabilit, prin **Ordinul comun MADR/MMAP/ANSVSA nr. 352/636/54/2015**, cu modificările și completările ulterioare, un set de norme pe care fermierul are obligația să le respecte pe întreg terenul agricol, pe toate parcelele agricole din cadrul exploatației, inclusiv pe cele pentru care nu solicită sprijin și pe cele care nu sunt folosite în scopul producției. Normele de ecocondiționalitate vizează o serie de standarde constituite de **Bunele Condiții Agricole și de Mediu (GAEC) și Cerințele Legale în Materie de Gestionare (SMR)**, grupate pe domenii:

Domeniu / Standard eco-condiționalitate	Standard eco-condiționalitate (GAEC / SMR)
I. Apă:	
GAEC 1	Crearea/mentinerea benzilor-tampon (fâșiilor de protecție) în vecinătatea apelor de suprafață
GAEC 2	Respectarea procedurilor de autorizare, în cazul utilizării apei pentru irigații în agricultură
GAEC 3	Protecția apelor subterane împotriva poluării
SMR 1	Protecția apelor împotriva poluării cu nitrați proveniți din surse agricole
II. Sol și stoc de carbon:	
GAEC 4	Acoperirea minimă a solului
GAEC 5	Gestionarea minimă a terenului care să reflecte condițiile locale specifice pentru limitarea eroziunii

GAEC 6	Menținerea nivelului de materie organică din sol, inclusiv interdicția de a incendia miriștile arabile
III. Biodiversitate:	
SMR 2	Conservarea păsărilor sălbatice
SMR 3	Conservarea habitatelor naturale și a speciilor de floră și faună sălbatică
IV. Peisaj, nivelul minim de întreținere:	
GAEC 7	Păstrarea elementelor de peisaj, incluzând arborii izolați și terasele existente pe terenul agricol, luând măsuri adecvate pentru a preveni instalarea vegetației nedorite și asigurarea unui nivel minim de întreținere a terenului agricol
V. Siguranța alimentară:	
SMR 4	Principii și cerințe generale ale legislației alimentare și proceduri în domeniul siguranței produselor alimentare
SMR 5	Interzicerea utilizării anumitor substanțe cu efect hormonal sau tireostatic și a substanțelor betaagoniste în creșterea animalelor
VI. Identificarea și înregistrarea animalelor:	
SMR 6	Identificarea și înregistrarea suinelor
SMR 7	Identificarea și înregistrarea bovinelor
SMR 8	Identificarea și înregistrarea animalelor din speciile ovină și caprină
VII. Bolile animalelor:	
SMR 9	Prevenirea, controlul și eradicarea anumitor forme de encefalopatii spongiforme transmisibile (EST)
VIII. Produse de protecție a plantelor:	
SMR 10	Introducerea pe piață a produselor de protecție a plantelor
IX. Bunăstarea animalelor:	
SMR 11	Norme minime privind protecția vițelilor
SMR 12	Norme minime de protecție a porcinelor
SMR 13	Protecția animalelor de fermă

Detaliile privind implementarea și verificarea standardelor de eco-condiționalitate se regăsesc în „*Ghidul fermierului privind ecocondiționalitatea*”, elaborat de APIA și postat pe site-ul instituției (www.apia.org.ro/ro/materiale-de-informare).

Cerințele de bază pentru angajamentele de agro-mediu și climă (M10) și agricultură ecologică (M11)

Plecând de la prevederile legislației europene relevante, în baza art. 28(3) și 29(2) din *Regulamentul UE nr. 1305/2013*, cu modificările și completările ulterioare, plățile acordate în cadrul M10 și în cadrul M11 acoperă numai costurile suplimentare și pierderile de venituri înregistrate de beneficiari ca urmare a aplicării standardelor superioare de mediu prevăzute de fișele măsurilor, față de standardele minime obligatorii relevante privind:

- ✓ normele GAEC și/sau SMR relevante stabilite în temeiul titlului VI capitolul I din *Regulamentul (UE) nr. 1306/2013*, cu modificările și completările ulterioare,
- ✓ cerințele minime relevante pentru utilizarea îngrășămintelor și a produselor de protecție a plantelor,
- ✓ alte cerințe minime obligatorii relevante prevăzute în legislația națională,
- ✓ criteriile relevante și activitățile minime așa cum se stabilesc în temeiul art. 4 alin. (1) litera (c) punctele (ii) și (iii) din *Regulamentul (UE) nr. 1307/2013*, cu modificările și completările ulterioare și
- ✓ practicile agricole uzuale relevante.

Toate aceste cerințe sunt identificate în PNDR 2014-2020, fișele tehnice ale M10 și M11 conținând precizări referitoare la corespondența cerințelor specifice măsurilor/ sub-măsurilor/ pachetelor/ variantelor cu cerințele de bază identificate.

Începând din 2017, cerințele de bază pentru M10 și M11 se aplică la nivelul suprafețelor aflate sub angajament.

Cerințele de bază aplicabile pentru fiecare măsură / sub-măsură / pachet / variantă:

Măsură / sub-măsură / pachet / variantă	Cerințe de bază			
	Ecocondiționalitate	Cerințe minime îngrășăminte și pesticide	Alte obligații legale	Activitate agricolă minimă
Măsura 10 - agro-mediu și climă				
✓ Pachetul 1	GAEC3, GAEC7 (elementul 3), SMR1 (1b, 1c, 1g, 1h, 2), SMR3 (1a, 1b, 2a, 2b, 2c), SMR10 (elementele 1, 2, 3, 4, 5, 6)	CM1.1, CM2.1, CM2.2	-	AM2
✓ Pachetul 2 • varianta 2.1 • varianta 2.2	-	-	-	AM2
✓ Pachetul 3 • sub-pachetul 3.1 • varianta 3.1.1 • varianta 3.1.2 • sub-pachetul 3.2 • varianta 3.2.1 • varianta 3.2.2	GAEC3, GAEC7 (elementul 3), SMR1 (1b, 1c, 1g, 1h, 2), SMR2 (1a, 1b, 2a, 2b, 2c), SMR10 (elementele 1, 2, 3, 4, 5, 6)	CM1.1, CM2.1, CM2.2	-	AM2
✓ Pachetul 4	GAEC4, GAEC6 (elementul 2),	-	-	AM1
✓ Pachetul 5	SMR1 (1b, 1c, 1g, 1h, 2), GAEC6 (elementele 1, 2)	CM1.2, CM1.3, CM1.4	-	AM1
✓ Pachetul 6 • varianta 6.1 • varianta 6.2	GAEC3, GAEC7 (elementul 3), SMR1 (1b, 1c, 1g, 1h, 2), SMR2 (1a, 1b, 2a, 2b, 2c), SMR10 (elementele 1, 2, 3, 4, 5, 6)	CM1.1, CM2.1, CM2.2	-	AM2
✓ Pachetul 7	GAEC3, GAEC4, GAEC6 (elementul 2), SMR1 (1b, 1c, 1g, 1h, 2), SMR2 (1a, 1b, 2a, 2b, 2c), SMR10 (elementele 1, 2, 3, 4, 5, 6)	CM1.2, CM1.3, CM1.4, CM2.1, CM2.2	-	AM1
✓ Pachetul 8	SMR6, SMR7, SMR8, SMR12, SMR13,	-	CMLN1, CMLN2, CMLN3	AM4
Măsura 11 - agricultura ecologică / sub-măsura 11.1 și 11.2				
✓ Pachetele 1, 2 și 5		CM1.1, CM1.2, CM1.3, CM1.4, CM2.1, CM2.2, CM2.3	CMLN4	AM1
✓ Pachetele 3 și 4		CM1.1, CM1.2, CM1.3, CM1.4, CM2.1, CM2.2, CM2.3	CMLN4	AM3
✓ Pachetul 6		CM1.1, CM1.2, CM1.3, CM1.4, CM2.1, CM2.2, CM2.3	CMLN4	AM2

Standardele de ecocondiționalitate relevante

Standardele de eco-condiționalitate relevante, incluse în cerințele de bază pentru agro-mediu și climă și pentru agricultură ecologică, extrase din *Ordinul MADR, MMAP, ANSVSA nr. 352/636/54/2015*, cu modificările și completările ulterioare, sunt:

Cerințe de bază - GAEC/SMR relevante	
SMR1 - Protecția apelor împotriva poluării cu nitrați proveniți din surse agricole	
1. În scopul protecției tuturor resurselor de apă împotriva poluării cu nitrați proveniți din surse agricole, conform Codului de bune practici agricole, fermierii au următoarele obligații:	
	b) să respecte perioada de interdicție pentru aplicarea gunoiului de grajd pe terenul agricol, prevăzută în tabelul 7.6 din Codul de bune practici agricole, cu specificarea "îngrășăminte organice";
	c) să nu depășească cantitatea de 170 kg azot s.a./ha provenită din aplicarea îngrășămintelor organice pe terenul agricol în decursul unui an. În acest scop trebuie să urmeze un plan de fertilizare, cu respectarea standardelor privind cantitățile maxime de îngrășăminte cu azot care pot fi aplicate pe terenul agricol, prevăzute în tabelele 7.4 și 7.5 din Codul de bune practici agricole, și să asigure o distribuire uniformă a îngrășămintelor pe terenul agricol;
	g) să nu aplice îngrășăminte organice sau minerale pe fâșiile de protecție existente pe terenurile agricole situate în vecinătatea zonelor de protecție a apelor de suprafață sau pe terenurile agricole situate în zonele de protecție a apelor de suprafață ori în zonele de protecție sanitară și hidrogeologică a surselor de captare a apei potabile/minerale și a lacurilor terapeutice, stabilite în conformitate cu legislația în vigoare. Lățimea minimă a fâșiilor de protecție este de 1 m pe terenurile cu panta de până la 12% și de 3 m pe terenurile cu panta mai mare de 12%, panta terenului fiind panta medie a blocului fizic adiacent cursului de apă;
	h) să întocmească la zi, să păstreze o perioadă de 5 ani și să prezinte pentru control documentele de evidență ale exploatației cu privire la suprafața agricolă utilizată, structura culturilor, efectivele de animale, tipul și cantitatea îngrășămintelor cu azot aplicate pe terenul agricol și documentele de livrare/expediere a îngrășămintelor.
2. Fermierii care, potrivit legislației în domeniul protecției mediului și gospodăririi apelor, au obligația obținerii actelor de reglementare pentru activitățile pe care le desfășoară trebuie să dețină aceste documente și să respecte condițiile stabilite de acestea cu privire la protecția apelor împotriva poluării cu nitrați din surse agricole.	
GAEC 3 - Protecția apelor subterane împotriva poluării	
Este interzisă poluarea apelor subterane prin deversarea directă sau prin descărcarea pe teren și infiltrarea în sol a produselor ce conțin substanțe periculoase utilizate în agricultură.	
GAEC 4 - Acoperirea minimă a solului	
Pe timpul iernii, terenul arabil trebuie să fie acoperit cu culturi de toamnă și/sau să rămână nelucrat după recoltare pe cel puțin 20% din suprafața arabilă totală a fermei.	
GAEC 6 - Menținerea nivelului de materie organică din sol, inclusiv interdicția de a incendia miriștile arabile	
1. Floarea-soarelui nu se cultivă pe același amplasament mai mult de 2 ani consecutiv.	
2. Este interzisă arderea miriștilor și a resturilor vegetale pe terenul arabil, precum și a vegetației pajiștilor permanente.	
SMR 2 - Conservarea păsărilor sălbatice	
1. Fermierii care dețin/administrează terenuri agricole și care desfășoară activități în perimetrul ariilor de protecție specială avifaunistică au următoarele obligații:	
	a) să respecte planul de management și regulamentul ariei de protecție specială avifaunistică în ceea ce privește utilizarea suprafețelor de teren cu destinație agricolă și regimul activităților agricole;
	b) să urmeze procedura evaluării impactului asupra mediului/evaluării strategice de mediu/evaluării adecvate pentru proiecte sau planuri, precum și procedura de autorizare pentru activități care pot afecta în mod semnificativ aria de protecție specială avifaunistică, în conformitate cu legislația în domeniu.
2. În vederea protejării tuturor speciilor de păsări sălbatice, inclusiv a celor migratoare, atât în ariile de protecție specială avifaunistică, cât și în afara acestora sunt interzise:	
	a) uciderea sau capturarea intenționată a păsărilor sălbatice, indiferent de metoda utilizată;
	b) deteriorarea, distrugerea și/sau culegerea intenționată a cuiburilor și/sau a ouălor din natură;
	c) perturbarea intenționată a păsărilor sălbatice, în special în cursul perioadei de reproducere sau de maturizare, prin activități ce contravin scopului de protecție și conservare a acestora, cum ar fi: arderea vegetației, tăierea arborilor/pâlcurilor arbustive și a perdelelor agroforestiere existente pe terenul agricol sau schimbări în folosința terenurilor și în cursul apelor, precum și alte activități ce contravin scopului de protecție și conservare a ariei naturale protejate.
SMR 3 - Conservarea habitatelor naturale și a speciilor de floră și faună sălbatică	
1. Fermierii care dețin/administrează terenuri agricole și care desfășoară activități în perimetrul ariilor	

naturale protejate au următoarele obligații:	
	a) să respecte planul de management și regulamentul ariei naturale protejate în ceea ce privește utilizarea suprafețelor de teren cu destinație agricolă și regimul activităților agricole;
	b) să urmeze procedura evaluării impactului asupra mediului/evaluării strategice de mediu/evaluării adecvate pentru proiecte sau planuri, precum și procedura de autorizare pentru activități care pot afecta în mod semnificativ aria naturală protejată, în conformitate cu legislația în domeniu.
2. Pentru protecția speciilor de plante și animale sălbatice prevăzute în anexele nr. 4A și 4B la Ordonanța de urgență a Guvernului nr. 57/2007, aprobată cu modificări și completări prin Legea nr. 49/2011, cu modificările și completările ulterioare, care trăiesc atât în ariile naturale protejate, cât și în afara acestora, sunt interzise:	
	a) orice formă de recoltare, capturare,ucidere, distrugere sau vătămare a exemplarelor aflate în mediul lor natural, în oricare dintre stadiile ciclului lor biologic;
	b) deteriorarea și/sau distrugerea locurilor de reproducere ori de odihnă a animalelor sălbatice și perturbarea intenționată a animalelor sălbatice în cursul perioadei de reproducere, de creștere, de hibernare și de migrație, prin activități ce contravin scopului de protecție și conservare a acestora, cum ar fi: arderea vegetației, tăierea arborilor/pâlcurilor arbustive și a perdelelor agroforestiere existente pe terenul agricol, schimbări în folosința terenurilor și în cursul apelor, precum și alte activități ce contravin scopului de protecție și conservare a ariei naturale protejate;
	c) recoltarea florilor și a fructelor, culegerea, tăierea, dezrădăcinarea sau distrugerea cu intenție a plantelor sălbatice în habitatele lor naturale, în oricare dintre stadiile ciclului lor biologic.
GAEC 7 - Păstrarea elementelor de peisaj, incluzând arborii izolați și terasele existente pe terenul agricol, luând măsuri adecvate pentru a preveni instalarea vegetației nedorite, și asigurarea unui nivel minim de întreținere a terenului agricol	
3. Pajiștile permanente se întrețin prin asigurarea unui nivel minim de pășunat de 0,3 UVM/ha și/sau prin cosirea lor cel puțin o dată pe an.	
SMR 6 - Identificarea și înregistrarea suinelor	
Fermierii care dețin animale din specia suine au următoarele obligații:	
1. În cazul exploatațiilor nonprofesionale, când activitatea de identificare și înregistrare a animalelor este efectuată de medicul veterinar de liberă practică împuternicit/o organizație profesională a crescătorilor de animale aprobată, în calitate de utilizator al Sistemului național de identificare și înregistrare a animalelor (SNIIA):	
	a) să achiziționeze crotalii pentru identificarea animatelor din exploatație;
	b) să notifice utilizatorului SNIIA orice eveniment de naștere, sacrificare pentru consum propriu, moarte, pierdere crotalie, dispariție, regăsire animal;
	c) să solicite utilizatorului SNIIA eliberarea formularului de mișcare, în cazul mutării animalului/animalelor între două exploatații diferite;
	d) să păstreze registrul exploatației completat la zi cu toate intrările și ieșirile de animale și cu datele referitoare la mișcările respective (dată, destinație);
	e) să predea utilizatorului SNIIA documentele de mișcare cu care a achiziționat animalele;
	f) să achiziționeze crotalia duplicat în cazul pierderii crotaliei unui animal și să solicite utilizatorului aplicarea acesteia.
2. În cazul exploatațiilor nonprofesionale, când activitatea de identificare și înregistrare a animalelor este efectuată de proprietarul exploatației, în calitate de utilizator SNIIA:	
	a) să solicite direcției sanitar-veterinare și pentru siguranța alimentelor (DSVSA) județene să devină utilizator SNIIA;
	b) să achiziționeze crotalii pentru identificarea animalelor din exploatație;
	c) să identifice și să înregistreze în SNIIA animalele născute în exploatație;
	d) să înregistreze în SNIIA orice eveniment de naștere, mișcare, sacrificare pentru consum propriu, moarte, dispariție, regăsire animal;
	e) să completeze și să dețină asupra lor pe timpul transportului documentele de mișcare, în cazul mutării animalului/animalelor între două exploatații;
	f) să păstreze registrul exploatației completat la zi cu toate intrările și ieșirile de animale și cu datele referitoare la mișcările respective (dată, destinație);
	g) să achiziționeze crotalia duplicat în cazul pierderii crotaliei unui animal și să o aplice în termen de 30 de zile de la înregistrarea evenimentului de pierdere crotalie.
3. În cazul exploatațiilor comerciale:	
	a) să solicite DSVSA județene să devină utilizator SNIIA;
	b) să achiziționeze crotalii (în cazul exploatațiilor comerciale de tip A) și/sau trusa de tatuaj (în cazul exploatațiilor comerciale industriale) pentru identificarea animalelor din exploatație;
	c) să identifice animalele din exploatație;
	d) să înregistreze în registrul exploatației toate intrările și ieșirile de animale, precum și datele referitoare la mișcările respective (dată, destinație);
	e) să înregistreze în SNIIA animalele identificate individual (în cazul exploatațiilor comerciale de tip A) sau pe lot (în cazul exploatațiilor comerciale industriale), precum și intrările și ieșirile animalelor

	în/din exploatație și datele referitoare la mișcările respective (dată, destinație);
	f) să completeze formularele de mișcare pentru suine vii (în cazul exploatațiilor comerciale industriale) sau documentele de mișcare (în cazul exploatațiilor comerciale de tip A) pentru animalele deținute ce fac obiectul mișcării între exploatații;
	g) să înregistreze în SNIIA cel târziu până la sfârșitul lunii ianuarie a anului în curs efectivul deținut la 1 ianuarie a anului în curs, în cazul exploatațiilor comerciale industriale de suine.
SMR 7 - Identificarea și înregistrarea bovinelor	
Fermierii care dețin animale din specia bovine au următoarele obligații:	
1. În cazul exploatațiilor non profesionale, când activitatea de identificare și înregistrare a animalelor este efectuată de medicul veterinar de liberă practică împuternicit/organizația profesională a crescătorilor de animale aprobată, în calitate de utilizator SNIIA:	
	a) să achiziționeze crotalii pentru identificarea animalelor din exploatație;
	b) să notifice utilizatorului orice eveniment de naștere, sacrificare pentru consum propriu, moarte, pierdere crotalie, dispariție/ regăsire animal;
	c) să solicite utilizatorului eliberarea documentului de mișcare, în cazul mutării animalului/animalelor între două exploatații diferite, sau să îi predea acestuia exemplarul negru al documentului de mișcare, în cazul achiziționării ori vânzării animalelor de la/la mijlocitori de afaceri cu animale vii sau exploatații comerciale;
	d) să înregistreze în registrul exploatației toate intrările și ieșirile de animale, precum și datele referitoare la mișcările respective (dată, destinație);
	e) să achiziționeze crotalia duplicat în cazul pierderii crotaliei unui animal și să o aplice în termenul prevăzut de legislația sanitară veterinară (30 de zile de la emiterea formularului și înregistrarea acestuia în Registrul național al exploatațiilor (RNE);
	f) să ridice de la sediul DSVSA județene pașaportul bovinei și să îl păstreze în condiții bune;
	g) să solicite eliberarea contra cost a unui duplicat al pașaportului în cazul pierderii sau distrugerii acestuia;
	h) să solicite utilizatorului înscrierea în pașaport a noului deținător în cazul cumpărării animalului;
	i) să dețină asupra lor pașaportul animalului în timpul transportului acestuia.
2. În cazul exploatațiilor nonprofesionale, când activitatea de identificare și înregistrare a animalelor este efectuată de proprietarul exploatației, în calitate de utilizator SNIIA:	
	a) să solicite DSVSA județene să devină utilizator SNIIA;
	b) să achiziționeze crotalii pentru identificarea animalelor din exploatație;
	c) să identifice și să înregistreze în SNIIA animalele născute în exploatație;
	d) să înregistreze în SNIIA orice eveniment de naștere, mișcare, sacrificare pentru consum propriu, moarte, pierdere crotalie, dispariție/regăsire animal;
	e) să completeze și să dețină asupra lor pe timpul transportului documentele de mișcare, în cazul mutării animalului/animalelor între două exploatații diferite;
	f) să păstreze registrul exploatației completat la zi cu toate intrările și ieșirile de animale și cu datele referitoare la mișcările respective (dată, destinație);
	g) să achiziționeze crotalia duplicat în cazul pierderii crotaliei unui animal și să o aplice în termen de 30 de zile de la înregistrarea evenimentului de pierdere crotalie;
	h) să ridice de la sediul DSVSA județene pașaportul pentru bovine și să îl păstreze în bune condiții;
	i) să solicite eliberarea contra cost a unui duplicat al pașaportului în cazul pierderii sau distrugerii acestuia;
	j) să înscrie în pașaport noul deținător în cazul cumpărării animalului;
	k) să dețină asupra lor pașaportul animalului în timpul transportului acestuia.
3. În cazul exploatațiilor comerciale:	
	a) să solicite DSVSA județene să devină utilizator SNIIA;
	b) să achiziționeze crotalii necesare identificării animalelor din exploatație;
	c) să identifice animalele din exploatație și să le înregistreze în baza de date RNE;
	d) să actualizeze zilnic registrul exploatației, precum și baza de date RNE;
	e) să ridice de la DSVSA județene, în termen de 14 zile de la înregistrarea bovinelor, pașapoartele acestora;
	f) să dețină asupra lor pașaportul animalelor în timpul transportului acestora;
	g) să înscrie în pașaportul animalelor datele ultimului deținător;
	h) să completeze documentele de mișcare pentru animalele deținute ce fac obiectul mișcării între exploatații.
SMR 8 - Identificarea și înregistrarea animalelor din speciile ovină și caprină	
Fermierii care dețin animale din speciile ovine și caprine au următoarele obligații:	
1. În cazul exploatațiilor nonprofesionale, când activitatea de identificare și înregistrare a animalelor este efectuată de medicul veterinar de liberă practică împuternicit/organizația profesională a crescătorilor de animale aprobată, în calitate de utilizator SNIIA:	
	a) să achiziționeze crotalii pentru identificarea animalelor din exploatație;

	b) să notifice utilizatorului orice eveniment de naștere, sacrificare pentru consum propriu, moarte, pierdere crotalie, dispariție/regăsire animal;
	c) să solicite utilizatorului eliberarea documentului de mișcare, în cazul mutării animalului/animalelor între două exploatații diferite, sau să îi predea acestuia exemplarul negru al documentului de mișcare, în cazul achiziționării ori vânzării animalelor de la/la mijlocitori de afaceri cu animale vii sau exploatații comerciale;
	d) să înregistreze în registrul exploatației toate intrările și ieșirile de animale, precum și datele referitoare la mișcările respective (dată, destinație);
	e) să achiziționeze crotalia duplicat în cazul pierderii crotaliei unui animal și să fie aplicată în termenul prevăzut de legislația sanitară veterinară (30 de zile de la emiterea formularului și înregistrarea acestuia în RNE).
2. În cazul exploatațiilor nonprofesionale, când activitatea de identificare și înregistrare a animalelor este efectuată de proprietarul exploatației, în calitate de utilizator SNIIA:	
	a) să solicite DSVSA județene să devină utilizator SNIIA;
	b) să achiziționeze crotalii pentru identificarea animalelor din exploatație;
	c) să identifice și să înregistreze în SNIIA animalele născute în exploatație;
	d) să înregistreze în SNIIA orice eveniment de naștere, mișcare, sacrificare pentru consum propriu, moarte, pierdere crotalie, dispariție/regăsire animal;
	e) să completeze și să dețină asupra lor pe timpul transportului documentele de mișcare, în cazul mutării animalului/animalelor între două exploatații diferite;
	f) să păstreze registrul exploatației completat la zi cu toate intrările și ieșirile de animale și cu datele referitoare la mișcările respective (dată, destinație);
	g) să achiziționeze crotalia duplicat în cazul pierderii crotaliei unui animal și să o aplice în termen de 30 de zile de la înregistrarea evenimentului de pierdere crotalie.
3. În cazul exploatațiilor comerciale:	
	a) să cumpere crotaliile necesare identificării animalelor din exploatație;
	b) să solicite DSVSA județene să devină utilizator SNIIA;
	c) să identifice animalele din exploatație și să le înregistreze în baza de date RNE;
	d) să completeze documentele de mișcare pentru animalele ce vor fi mișcate din exploatația deținută și să înregistreze în SNIIA ieșirea animalelor din exploatație, precum și eventualele intrări;
	e) să actualizeze zilnic registrul exploatației și baza de date RNE.
SMR 10 - Introducerea pe piață a produselor de protecție a plantelor	
Fermierii care prin activitatea lor depozitează, manipulează și utilizează produse de protecție a plantelor au următoarele obligații:	
1. să utilizeze numai produse de protecție a plantelor omologate de Comisia Națională de Omologare a Produselor de Protecție a Plantelor, care se regăsesc în baza de date PEST-EXPERT.	
2. să utilizeze produsele de protecție a plantelor doar în scopul pentru care acestea au fost omologate și numai în conformitate cu instrucțiunile de utilizare;	
3. să se asigure că produsele de protecție a plantelor clasificate ca foarte toxice (T+) și toxice (T) vor fi utilizate numai de persoanele juridice care dețin autorizație pentru utilizarea acestor produse, emisă de unitatea fitosanitară din raza teritorială în care își desfășoară activitatea;	
4. să nu aplice tratamente cu produse de protecție a plantelor în zonele de protecție a resurselor de apă, în zonele de protecție sanitară și ecologică, precum și în alte zone protejate stabilite în condițiile legii;	
5. să respecte condițiile de depozitare, manipulare și utilizare a produselor de protecție a plantelor în exploatațiile agricole, conform Ghidului de bune practici de utilizare și depozitare a produselor de protecție a plantelor, elaborat de Autoritatea Națională Fitosanitară.	
6. să păstreze o perioadă de cel puțin 3 ani documentele de evidență contabilă a produselor de protecție a plantelor depozitate și utilizate în exploatație, precum și Registrul de evidență a tratamentelor cu produse de protecție a plantelor.	
SMR 12 - Norme minime de protecție a porcinelor	
Art. 3, art. 4 și anexa la Norma sanitară veterinară care stabilește standarde minime pentru protecția porcinelor, aprobată prin Ordinul președintelui Autorității Naționale Sanitare Veterinare și pentru Siguranța Alimentelor nr. 202/2006, cu modificările și completările ulterioare	
SMR 13 - Protecția animalelor de fermă	
Art. 4 și anexa la Norma sanitară veterinară privind protecția animalelor de fermă, aprobată prin Ordinul președintelui Autorității Naționale Sanitare Veterinare și pentru Siguranța Alimentelor nr. 75/2005	

Începând din anul 2017, GAEC6 și GAEC7 au fost eliminate dintre standardele de ecocondiționalitate relevante pentru M11, prin urmare nu mai constituie cerințe de bază relevante pentru angajamentele încheiate în cadrul M11. De asemenea, au fost amendate unele cerințe relevante de ecocondiționalitate pentru M10.

Cerințele minime relevante privind utilizarea îngrășămintelor și a produselor de protecție a plantelor

Cerințele minime relevante privind utilizarea îngrășămintelor și a produselor de protecție a plantelor, pentru angajamentele de agro-mediu și climă și agricultură ecologică, sunt următoarele:

Cerința minimă	Folosirea îngrășămintelor (1) / Fito-sanitar (2)
CM 1.1	Interzicerea folosirii fertilizatorilor neautorizați pentru vânzare. (Ordin Comun MADR/MMP/MS nr. 94/1378/1071/2010)
CM 1.2	Îngrășămintele naturale aplicate nu pot conține mai mult de 170 kg de azot (N) ca ingredient pur pe 1 ha de teren agricol. (Ordin comun MAPDR/MMGA nr. 1182/1270/2005, cu modificările și completările ulterioare)
CM 1.3	Fermierii trebuie să respecte perioadele în care aplicarea fertilizatorilor este interzisă. (Ordin comun MAPDR/MMGA nr. 1182/1270/2005, cu modificările și completările ulterioare)
CM 1.4	Fermierii trebuie să urmeze un plan de fertilizare. (Ordin comun MAPDR/MMGA nr. 1182/1270/2005, cu modificările și completările ulterioare)
CM 2.1	Este permisă utilizarea numai a acelor produse de protecție a plantelor care au fost autorizate pentru vânzare. (HG nr. 1559/2004, cu modificările și completările ulterioare, OG nr. 4/1995, cu modificările și completările ulterioare)
CM 2.2	Este permisă utilizarea produselor de protecție a plantelor numai în conformitate cu instrucțiunile de utilizare. (HG nr. 1559/2004, cu modificările și completările ulterioare, OG nr. 4/1995, cu modificările și completările ulterioare)
CM 2.3	Pot efectua tratamente fitosanitare numai persoanele care dețin autorizație pentru prestare de servicii cu produse de uz fitosanitar. (OG nr. 4/1995, cu modificările și completările ulterioare)

Începând din anul 2017, au fost eliminate dintre cerințele de bază relevante pentru angajamentele M10 unele cerințe minime privind utilizarea îngrășămintelor și a produselor de protecție a plantelor: CM 1.2, CM1.3 și CM 1.4 pentru P1,P3, P6 ale M10, CM1.1, CM 1.2, CM 1.3 și CM1.4 pentru P4 al M10.

Alte cerințe minime obligatorii relevante prevăzute în legislația națională

Alte cerințe minime obligatorii relevante prevăzute în legislația națională, pentru angajamentele de agro-mediu și climă și agricultură ecologică, stabilite prin fișele M10 și M11 ale PNDR 2014-2020, sunt următoarele:

Cerința minimă	Prevedere legislația națională
CMLN 1	Obligația ca animalele să fie din rasă pură înscrise în registrul genealogic al rasei respective - secțiunea principală <ul style="list-style-type: none"> ✓ BOVINE: art. 1 lit. a și b din Ordinul MADR nr. 765/2009 pentru aprobarea normei privind animalele de reproducție din specia bovine, cu modificările și completările ulterioare ✓ OVINE și CAPRINE: art. 2 lit. a și b din Ordinul nr. 20/2006 pentru aprobarea normei privind animalele de reproducție din speciile ovine și caprine, cu modificările și completările ulterioare ✓ ECVIDEE: art. 6 lit. a din Legea calului nr. 389/2005, cu modificările și completările ulterioare ✓ PORCINE: art. 1 lit. a și c din Ordinul MAPDR nr. 13/2006 pentru aprobarea normei privind animalele de reproducție din specia porcine, cu modificările și completările ulterioare.
CMLN 2	Obligația identificării animalelor <ul style="list-style-type: none"> ✓ BOVINE: art. 1 lit. a din OUG nr.113/2002 privind identificarea și înregistrarea bovinelor în România, cu modificările și completările ulterioare ✓ OVINE și CAPRINE: art. 1 lit. a din OUG nr. 23/2010 privind identificarea și înregistrarea suinelor, ovinelor și caprinelor, precum și pentru modificarea și completarea unor acte

Cerința minimă	Prevedere legislația națională
	<p>normative, cu modificările și completările ulterioare</p> <ul style="list-style-type: none"> ✓ ECVIDEE: art. 19 alin (1) din Legea zootehniei, republicată, nr. 72/2002, cu modificările și completările ulterioare ✓ PORCINE: art. 1 lit. a din OUG nr. 23/2010 privind identificarea și înregistrarea suinelor, ovinelor și caprinelor, precum și pentru modificarea și completarea unor acte normative, cu modificările și completările ulterioare.
CMLN 3	Obligația ca animalele să fie cuprinse în Programul acțiunilor de supraveghere, prevenire, control și eradicare a bolilor la animale, a celor transmisibile de la animale la om, protecția animalelor și protecția mediului, de identificare și înregistrare a bovinelor, suinelor, ecvideelor, ovinelor și caprinelor, aprobat prin HG nr.1156/2013.
CMLN 4	Operatorii care produc produsele ecologice sau cei aflați în perioada de conversie au obligația de a-și înregistra această activitate la Ministerul Agriculturii și Dezvoltării Rurale, prin compartimentul de specialitate, și de a se supune controlului unui organism de inspecție și certificare aprobat. (Ordinul MADR nr.1253/2013, cu modificările și completările ulterioare).

Activitate minimă

Fermierul, în contextul stabilirii eligibilității pentru plățile acordate pe suprafață/UVM, poate fi o persoană fizică sau juridică sau o formă asociativă de persoane fizice sau juridice, indiferent de statutul juridic al acesteia, a cărei exploatare se situează pe teritoriul României și care desfășoară o activitate agricolă. În acest sens, expresia „activitate agricolă” înseamnă, după caz:

- ✓ producția, creșterea sau cultivarea de produse agricole, inclusiv recoltarea, mulgerea, reproducerea animalelor și deținerea acestora în scopuri agricole;
- ✓ menținerea unei suprafețe agricole într-o stare care o face adecvată pentru pășunat sau pentru cultivare, fără nicio acțiune pregătitoare care depășește cadrul metodelor și al utilajelor agricole uzuale (activitate minimă), cu respectarea normelor de eco-condiționalitate.

Suprafețele agricole, precum și animalele femele adulte de reproducție din rasă pură în pericol de abandon, pentru pe care se constată, în urma controlului pe teren, că nu s-a desfășurat activitatea agricolă, nu sunt eligibile la plată.

Începând din 2017, pentru beneficiarii P8 al M10 activitatea agricolă înseamnă desfășurarea activităților minime privind mulgerea, reproducerea animalelor și deținerea acestora în scopuri agricole.

În funcție de tipologia activităților agricole și de categoria de utilizare a terenurilor agricole care fac obiectul angajamentelor, activitatea minimă trebuie să presupună:

Activitatea minimă	Categorie teren / descriere activitate minimă
AM 1	Terenuri Arabile (TA) Efectuarea unei activități minime pe suprafețele agricole, menținute în mod obișnuit într-o stare adecvată pentru pășunat sau pentru cultivare, prin îndepărtarea vegetației prin lucrări de cosit sau discuit ori prin erbicidare cel puțin o dată pe an.
AM 2	Pajiști Permanente (PP) Efectuarea unei activități minime pe suprafețele agricole, menținute în mod obișnuit într-o stare adecvată pentru pășunat sau pentru cultivare, prin pășunat, cu asigurarea unei încărcături minime de 0,3 UVM/ha cu animalele pe care fermierul le exploatează sau un cosit anual. În cazul pajiștilor permanente situate la altitudini de peste 1.800 m, menținute în mod natural într-o stare adecvată pentru pășunat, activitatea minimă constă în pășunat, cu asigurarea unei încărcături minime de 0,3 UVM/ha, cu animalele pe care le exploatează.
AM 3	Culturi Permanente (CP) Efectuarea unei activități minime pe suprafețele agricole, menținute în mod obișnuit într-o stare adecvată pentru pășunat sau pentru cultivare, prin realizarea a cel puțin o tăiere anuală de întreținere ori cel puțin o cosire anuală a ierburilor dintre rânduri sau o lucrare anuală de întreținere a solului, în cazul viilor și livezilor.
AM4	Creșterea animalelor din rase locale în pericol de abandon Mulgerea, reproducerea animalelor și deținerea acestora în scopuri agricole.

Practicile agricole uzuale relevante

Practicile agricole uzuale relevante, în funcție de tipologia activităților agricole și de categoria de utilizare a terenurilor agricole, sunt:

Terenuri arabile (TA):

Utilizarea terenurilor arabile în România se face în sistem intensiv sau extensiv.

Practicile curente nu au caracter antierozional, fiind asigurată acoperirea minimă a terenurilor pe timpul iernii numai pe 20% din suprafața arabilă a fermelor, pentru conformarea la standardul de eco-condiționalitate. În general se practică fertilizarea terenurilor arabile, în special cu îngrășăminte chimice.

Practicile uzuale în zonele eligibile pentru P5 al M10 nu sunt adaptate efectelor schimbărilor climatice, în special în cadrul fermelor mici, motiv pentru care, în lipsa utilizării irigațiilor la scară largă, eficiența practicării agriculturii în România este strâns dependentă de manifestarea condițiilor climatice. Soiurile timpurii nu sunt utilizate la scară largă, fiind în general mai puțin productive. Fertilizarea este făcută predominant cu îngrășăminte chimice, iar în cazurile în care se utilizează îngrășăminte organice, acestea nu sunt compostate. Acest lucru se datorează și faptului că fermele mici nu dețin platforme individuale pentru depozitarea gunoii de grajd. Tehnologia aplicată în majoritatea cazurilor pentru pregătirea solului în vederea înființării culturilor pe terenurile arabile este bazată pe lucrări de arat.

Se utilizează la scară largă tehnologii moderne, bazate pe utilizarea îngrășămintelor chimice și a substanțelor de protecție a plantelor. Zonele eligibile pentru P7 al M10 sunt dominate în general de monoculturi aplicate pe suprafețe extinse. Speciile de păsări care ierneză în zonele vizate constituie o amenințare pentru fermieri datorită pagubelor pe care le produc culturilor.

Pajiști permanente (PP):

Utilizarea pajiștilor permanente și a livezilor tradiționale utilizate extensiv prin cosit și/sau pășunat: intensivă sau extensivă. Pajiștile permanente sunt utilizate preponderent pentru creșterea animalelor, prin cosit pentru obținerea furajelor sau prin pășunat, încărcătura de animale variind de la un caz la altul. Cositul se practică la scară largă cu mijloace mecanizate, fiind operat însă și manual în zonele mai greu accesibile. Cositul se face de 3-4 ori pe an ca practică specifică în zone joase sau de 2-3 ori pe an în zonele înalte, începând înainte de fructificare. Prin cerința P1, P3 și P6 ale M 10, referitoare la obligativitatea cositului după anumite date, se are în vedere asigurarea autoînsămânțării. Se practică în general fertilizarea cu îngrășăminte organice, pajiștile utilizate intensiv fiind fertilizate cu îngrășăminte chimice. Sunt utilizate local substanțe de protecție a plantelor pentru eliminarea speciilor invazive sau a celor fără valoare economică. Se fac însămânțări și supraînsămânțări cu specii cu valoare economică ridicată. Riscurile sunt legate de intensivizare (utilizarea intensivă a pajiștilor sau transformarea acestora în terenuri arabile) în zonele cu potențial agricol ridicat și în zonele ușor accesibile sau de abandonul activităților agricole în zonele cu potențial agricol scăzut, în cele caracterizate de condiții pedo-climatice nefavorabile și în zonele greu accesibile.

Creșterea animalelor din rase locale în pericol de abandon:

Creșterea animalelor din rase locale în pericol de abandon se face în România în sistem semi-intensiv și/sau în sistem extensiv.

Sistemul extensiv de creștere se practică în gospodăria familială în care se cresc animale pentru consum propriu și numai o cantitate redusă de produse se valorifică pe piața organizată. Animalele sunt crescute în adăposturi simple, fără dotare tehnică deosebită și cu practicarea furajării la pășune sau, la unele specii, în mare măsură, cu resturi menajere, la care se adaugă tărâțe, porumb, orz, ovăz, rădăcinoase, bostănoase, cartofi, lucernă, masă verde. În acest sistem performanțele zootehnice nu sunt deosebite, producția având un pronunțat caracter sezonier, mai ales pentru acoperirea consumului propriu.

Sistemul semiintensiv de creștere definește exploatarea cu un efectiv mai mare de capete de animale. Acceptarea acestui sistem de creștere a animalelor necesită adăposturi modernizate și o dotare corespunzătoare cu echipamente de furajare, adăpare și asigurarea condițiilor de microclimat.

Rasele de animale autohtone au un potențial de producție scăzut, dar se remarcă prin grad mare de adaptare la condițiile de exploatare în sistem extensiv și semi-intensiv, precum și prin rezistență mare la boli. Interesul crescătorilor pentru o anumită rasă scade dacă prin nivelul producției aceasta nu asigură eficiența în exploatare. Ca urmare, efectivul se reduce până la dispariție.

Cerințele minime (M214)

Cerințele minime relevante pentru M214 sunt prezentate în Anexa 4B1 din *PNDR 2007-2013*.

DETALII PRIVIND PAȘII CARE TREBUIE URMAȚI PENTRU RESPECTAREA ANUMITOR OBLIGAȚII ÎN CADRUL ANGAJAMENTELOR

Așa cum reiese din analiza informațiilor prezentate anterior, sunt stabilite o serie de cerințe și obligații care trebuie îndeplinite de beneficiarii măsurilor de mediu și climă ale PNDR 2014-2020 aplicabile pe terenurile agricole. Din acestea, sunt aduse unele clarificări în cele ce urmează pentru o serie de aspecte referitoare la:

- ✓ evidența activităților agricole desfășurate în raport cu angajamentele asumate,
- ✓ modalitatea de calcul a încărcăturii de animale pe unitatea de suprafață (UVM/ha),
- ✓ modalitatea de calcul a cantității de azot substanță activă utilizată pe unitatea de suprafață,
- ✓ demonstrarea deținerii cunoștințelor și informațiilor relevante sau a expertizei tehnice necesare implementării angajamentelor.

Cum se realizează evidența activităților agricole desfășurate?

Evidența activităților agricole relevante pentru implementarea M10, M214 sau M11, desfășurate la nivelul fermei sau al parcelei aflate sub angajament, se realizează prin completarea caietului de agro-mediu de către beneficiarii M10 și M214 sau a caietului de agricultură ecologică de către beneficiarii M11, pentru fiecare an de angajament.

Caietele trebuie completate și păstrate pe toată perioada de desfășurare a angajamentului, conform legislației în vigoare, dar și în perioada de monitorizare de 3 ani, pentru verificarea acestora de către inspectorii APIA și ai altor organisme de control abilitate, în cazul efectuării unui control.

Un model de caiet de agro-mediu, precum și un model de caiet pentru agricultura ecologică, însoțite de instrucțiuni de completare, adaptate pentru cerințele specifice ale fiecărui pachet, se regăsesc în Anexa nr. 1. Formatul acestor caiete este unul orientativ, fermierii putând să-și elaboreze propriul model de caiet, însă acesta trebuie să cuprindă toate informațiile relevante angajamentului asumat.

De asemenea, modelele caietelor de agro-mediu/agricultură ecologică, însoțite de instrucțiunile de completare se regăsesc în Anexa nr. 1 și sunt postate și pe site-ul APIA, în secțiunea „Materiale informative, campania 2017” (www.apia.org.ro/ro/materiale-de-informare).

Cum se calculează valorile încărcăturii de animale și ale îngrășămintelor organice?

O serie de condiții de eligibilitate și cerințe specifice sau cerințe de bază ale angajamentelor încheiate de fermieri în cadrul M10, M11 și M214, se referă la încărcătura minimă/maximă de animale acceptate pe unitatea de suprafață (UVM/ha) sau la cantitatea maximă de îngrășămintă organice (cantitatea de azot substanță activă - Kg N s.a.) care pot fi utilizate.

Pentru calculul acestor parametri de către fiecare beneficiar al măsurilor de mediu și climă, este necesară parcurgerea unor pași simpli de calcul, care sunt prezentați în cele ce urmează.

Conversia numărului de animale în coeficient „Unitate Vită Mare” (UVM)

Pentru conversia numărului de animale în echivalent „Unitate Vită Mare” (UVM) trebuie utilizate datele din tabelul de conversie a animalelor în UVM.

Categoria de animale	Coeficient de conversie (UVM/cap)
Tauri, vaci și alte bovine de mai mult de doi ani și ecvidee de mai mult de șase luni	1,00
Bovine între șase luni și doi ani	0,60
Bovine de mai puțin de șase luni	0,40
Ovine	0,15
Caprine	0,15

Pentru a calcula încărcătura de animale pe hectar se va proceda astfel:

- ✓ se înmulțește numărul de animale cu care se pășunează cu coeficientul prezentat în tabelul anterior,
- ✓ produsul se împarte la suprafața totală de pajiște permanentă existentă în fermă (solicitată și nesolicitată la plată în cererea unică - PP și PPn).

Conversia gunoiului de grajd în azot substanță activă (kg N s.a.)

Pentru a putea calcula dacă s-a aplicat o cantitate corespunzătoare de gunoi de grajd în raport cu cerințele impuse de fiecare pachet (ex. 40 kg N s.a. în cazul P1 al M10), tabelul următor prezintă compoziția chimică a gunoiului de grajd de diferite proveniențe. Pe baza acestor date se poate estima cantitatea de azot conținută la o tonă de gunoi de grajd.

Tipul de gunoi	Compoziția chimică (% din masa proaspătă)			Cantitatea de N în gunoiul de grajd (kg N / 1 tonă)
	Azot (N)	Apă	Materii organice	
Gunoi de cabaline	0,58	71	25	5,8
Gunoi de bovine	0,45	77	20	4,5
Gunoi de ovine	0,83	64	31	8,3
Gunoi fermentat de 3-4 luni	0,55	77	17	5,5
Gunoi fermentat complet (mranită)	0,98	79	14	9,8

Astfel, pentru încadrarea în valorile maxime permise de cerințele specifice, respectiv de cerințele de bază ale M10 și M11, cantitatea maximă permisă a fi aplicată pe suprafețele aflate sub angajament sau celelalte suprafețe ale fermei sunt următoarele:

Tipul de gunoi	Cantitate maximă de gunoi de grajd (tone/ha)	
	< 40 kg N s.a./ha ²	< 170 kg N s.a./ha
Gunoi de cabaline	6,897	29,310
Gunoi de bovine	8,889	37,778
Gunoi de ovine	4,819	20,482
Gunoi fermentat de 3-4 luni	7,273	30,909
Gunoi fermentat complet (mranită)	4,082	17,347

Exemplu de calcul UVM/ha:

$$10 \text{ oi} \times 0,15 + 2 \text{ vaci de lapte} \times 1 \text{ UVM} + 1 \text{ cal} \times 1 \text{ UVM} = 1,5 \text{ UVM} + 2 \text{ UVM} + 1 \text{ UVM} = 4,5 \text{ UVM}$$

Pentru a putea respecta cerința conform căreia maximul admis în cazul P1 al M10 este de 1 UVM/ha, fermierul trebuie să:

- ✓ dețină în cadrul fermei o suprafață de pajiști permanente de minim 4,5 ha, în cazul în care are în desfășurare un angajament de agro-mediu și climă pe întreaga suprafață a fermei sau
- ✓ se asigure de faptul că suprafața aflată sub angajament (mai mică de 4,5 ha) nu este utilizată pentru pășunat de întregul efectivul de animale deținut, pe această suprafață nu depășește maximul admis (1 UVM/ha) și să asigure APIA de această situație (ex. angajamentul este încheiat pentru 2,5 ha pe care pășunează cele 2 vaci de lapte și calul, iar oile pășunează pe alte suprafețe pe terenul altui fermier care nu solicitat sprijin la APIA).

Exemplu de calcul kg N s.a./ha:

$$1 \text{ UVM} = 40 \text{ kg N s.a./an}$$

$$10 \text{ oi} \times 0,15 + 2 \text{ vaci de lapte} \times 1 \text{ UVM} + 1 \text{ cal} \times 1 \text{ UVM} = 1,5 \text{ UVM} + 2 \text{ UVM} + 1 \text{ UVM} = 4,5 \text{ UVM}$$

$$\Rightarrow 4,5 \text{ UVM} = 180 \text{ kg N s.a./an}$$

Pentru a putea respecta cerința conform căreia maximul admis în cazul P1 al M10 este de 40 kg N s.a./ha, fermierul trebuie să:

- ✓ dețină în cadrul fermei o suprafață de pajiști permanente de minim 4,5 ha, în cazul în care are în

² < 30 kg N s.a./ha pentru M214

desfășurare un angajament de agro-mediu și climă pe întreaga suprafață a fermei sau

- ✓ se asigure de faptul că pe suprafața aflată sub angajament (ex. 2,5 ha de pajiști permanente - mai mică de 4,5 ha) nu aplică întreaga cantitate de gunoi de grajd, ci utilizează alte suprafețe (ex. 0,5 ha) pentru care nu există angajamente pentru aplicarea cantității suplimentare de gunoi de grajd (fără însă a depăși pe nicio parcelă cantitatea de 170 kg s.a./ha/an). În această situație fermierul va trebui să asigure APIA că cerința specifică nu este încălcată (ex. a aplicat 40 kg N s.a./ha x 2,5 ha = 100 kg N s.a., iar pe restul suprafeței a aplicat cantitatea rămasă de gunoi de grajd (ex. 80 kg N s.a. / 0,5 ha = 160 kg N s.a./ha < 170 kg N s.a./ha/an).

ATENȚIE!

În cazul în care efectivul de animale din fermă depășește limita maximă admisă (ex. 1 UVM/ha în cazul P1 al M10) sau conduce la indicarea depășirii cantității maxime permise de gunoi de grajd (ex. 40 kg N s.a./ha/an în cazul P1 al M10), acest lucru nu constituie în mod implicit o încălcare a angajamentului, ci indică o susceptibilitate că angajamentul ar putea să nu fie respectat.

În această situație, **fermierul este invitat să se prezinte la APIA cu documente doveditoare și declarație pe proprie răspundere (Anexa nr. 2) prin care poate justifica faptul că cerințele au fost respectate** (ex. prin hrănirea surplusului de animale cu nutrețuri achiziționate și prin utilizarea gunoiului de grajd rezultat de la surplusul de animale pe alte suprafețe agricole aparținând fermei decât cele aflate sub angajamente sau prin vânzarea gunoiului de grajd excedentar sau prin depozitarea gunoiului de grajd în facilități existente la nivel local/comunal/județean). Neprezentarea de către fermier a clarificărilor solicitate se sancționează.

Documentele doveditoare pentru:

- ✓ furajarea din alte surse sunt:
 - facturile fiscale de achiziționare a fânului în cazul în care acesta este achiziționat de la persoana juridică și/sau
 - fila/filele din carnetul de comercializare a produselor din sectorul agricol în cazul în care fânul este achiziționat de la persoane fizice, chitanțe, bon fiscal, facturi pentru alte tipuri de furaje.
- ✓ modul de utilizare a gunoiului de grajd care rezultă de la animalele care depășesc încărcătura maximă admisă de UVM/ha sunt:
 - facturi, chitanțe, bonuri fiscale, înscrisuri sub semnătura privată.

Fermierul va trebui să prezinte Caietul de agro-mediu completat și documentele justificative privind numărul de animale care a determinat depășirea UVM/ha sau a cantității medii de N s.a./ha la nivelul fermei.

În cazul în care din documentele prezentate de fermier nu reiese că cerințele au fost respectate (fermierul nu prezintă documente justificative, actele doveditoare sunt incomplete sau insuficiente, declarația pe proprie răspundere furnizează date contradictorii cu celelalte documente doveditoare), se efectuează verificarea pe teren a numărului de animale din exploatarea aflată sub angajament și a modului de utilizare a gunoiului de grajd.

Demonstrarea deținerii cunoștințelor și informațiilor relevante sau a expertizei tehnice necesare implementării angajamentelor

Beneficiarii M10 și cei ai M11 trebuie să demonstreze că dețin cunoștințele și informațiile relevante (au urmat o formă de instruire) sau că beneficiază de expertiza tehnică necesară (consiliere sau consultanță) pentru implementarea angajamentelor. Acestea trebuie să acopere cel puțin aspectele legate de identificarea parcelelor agricole, completarea și depunerea angajamentelor și cererilor de plată, măsurile de management aplicabile la nivelul fermei necesare pentru conformarea la cerințele de bază și la cerințele specifice ale angajamentelor).

Momentul la care trebuie demonstrată conformarea la aceste cerințe specifice este stabilit prin prevederile fișei tehnice a M10 și a M11:

- ✓ înainte de efectuarea primei plăți de către fermierii cu angajamente pentru agricultura ecologică (M11) pe suprafețe mai mari de 300 ha,
- ✓ înainte de efectuarea celei de-a II-a plăți de către fermierii cu angajamente de agro-mediu și climă (M10) pe suprafețe mai mari de 300 ha (pentru un număr de animale mai mare decât

echivalentul a 100 UVM pentru P8) și de către fermierii cu angajamente pentru agricultura ecologică (M11) pe suprafețe de până la 300 ha,

- ✓ înainte de efectuarea celei de-a III-a plăți de către fermierii cu angajamente de agro-mediu și climă (M10) pe suprafețe de până la 300 ha (pentru un număr de animale de cel mult echivalentul a 100 UVM pentru P8).

Pentru stabilirea anului de angajament în care trebuie dovedită deținerea cunoștințelor și informațiilor necesare în raport cu pragul de suprafață prevăzut de fișele M10 sau M11, suprafața angajată se calculează la nivel de pachet/ sub-pachet/ variantă. Sintagmele „prima plată”, „cea de-a II-a plată” și „cea de-a III-a plată” menționate în fișele M10 și M11 se referă la prima plată efectuată către beneficiar în anul de cerere respectiv (plata în avans sau plata regulată).

Instruirile, cursurile etc. se pot realiza prin:

- ✓ Camerele Agricole Județene, instituții publice în subordinea consiliilor județene și în coordonarea tehnico-metodologică a MADR.
- ✓ furnizori privați de servicii de instruire/inițiere/perfecționare/calificare /specializare cu cod CAEN 8559.
- ✓ instituții publice care au stabilite prin lege atribuții privind furnizarea de servicii profesionale (ex. Agenția Zonei Montane, alte agenții, institute de cercetare-dezvoltare, academii, universități etc.) sau prin asociații și fundații, în condițiile legii.
- ✓ intermediul PNDR 2014-2020, Măsura 1-servicii de formare sau Măsura 2-servicii de consiliere. Se vor stabili firme private care vor asigura gratuit servicii de formare și servicii de consiliere pentru o parte dintre fermieri, în limita sumelor alocate, fiecărei măsuri.

Dovada/Documentul justificativ privind deținerea competențelor necesare implementării angajamentelor (ex. Atestat, Diplomă, Certificat etc.) este valabil(ă) la nivel de măsură și trebuie prezentat(ă) la APIA până la 10 octombrie inclusiv a anului de cerere respectiv, în funcție de suprafața angajată.

Regulile minime aplicabile sunt prezentate în „*NOTA DE INFORMARE pentru beneficiarii Măsurii 10 - agro-mediu și climă și cei ai Măsurii 11 - agricultură ecologică ale PNDR 2014-2020*” postată pe site-ul MADR (http://www.madr.ro/informari-dezvoltare-rurala/informari/actualitate-pndr-2014-2020/download/1469_91d1facf7f265343b0e6c2ab756efa87.html). Un model recomandat, dar nu obligatoriu de document justificativ este prezentat în Anexa nr. 11.

Pentru persoanele juridice, competențele necesare implementării angajamentelor vor fi asigurate de către administratorul sau reprezentantul legal, un salariat al persoanei juridice în cauză ori o societate comercială care prestează activități de consultanță în acest domeniu, în baza unui contract.

În cazul în care competențele sunt asigurate de o terță societate comercială în baza unui contract de consiliere sau consultanță, aceasta trebuie să prezinte documentele doveditoare pentru angajatul care asigură aceste competențe.

Pentru persoanele juridice, documentul doveditor al celui care asigură competențele menționate va fi însoțit de actele în baza cărora sunt asigurate acestea (mandat de administrator, decizia de numire a reprezentantului legal, contractul de muncă, contractul de prestări servicii etc.).

Beneficiarii care au avut anterior angajamentului curent un angajament pentru același pachet și care au demonstrat anterior conformarea la aceste cerințe, iar pe perioada de implementare a vechiului angajament nu au avut aplicate sancțiuni pentru cerințele specifice și pentru cerințele de bază (verificările se efectuează cu maximum 5 ani în urmă), nu trebuie să demonstreze deținerea de cunoștințe necesare și informații relevante sau asigurarea expertizei necesare pentru noul angajament.

MECANISMUL DE IMPLEMENTARE TEHNICĂ A MĂSURILOR DE MEDIU ȘI CLIMĂ

Implementarea unor angajamente finanțate prin măsurile de mediu și climă ale PNDR 2014-2020 aplicabile pe terenurile agricole necesită parcurgerea unor pași care pornesc de la depunerea cererii unice de plată și până la efectuarea plății către fermieri.

Unde se solicită plățile compensatorii?

- ✓ La centrele locale și centrele județene ale APIA care au în responsabilitate primirea cererilor de plată pe suprafață.
- ✓ Identificarea terenurilor agricole poate fi făcută de către beneficiari prin aplicația electronică „IPA online”, accesând site-ul APIA (www.apia.org.ro). IPA-online este un instrument pus la dispoziția fermierilor de către APIA, prin care solicitanții plăților acordate pe suprafață în cadrul Politicii Agricole Comune (PAC) își pot identifica și digitiza parcelele pe care le utilizează, prin intermediul aplicației GIS (<http://lpis.apia.org.ro>). Aplicația se accesează folosind contul și parola comunicate fiecărui fermier de către APIA. Simultan cu digitizarea parcelelor, fermierii completează în declarația de suprafață datele alfanumerice ale parcelelor măsurate prin digitizare.
- ✓ Fermierii depun cererile de plată la același centru APIA (la nivelul centrului județean sau local) la care au depus cererea în campania anterioară.
- ✓ Fermierii care depun pentru prima dată cererea unică de plată se prezintă la centrul județean/local APIA pe raza căruia utilizează/ dețin parcelele agricole, sau acolo unde au domiciliul.
- ✓ În cazul în care fermierii utilizează parcele agricole în mai multe localități (UAT-uri diferite), cererea unică de plată se depune la centrul APIA pe raza căruia se situează majoritatea parcelelor agricole.
- ✓ Cererile de plată sunt gestionate, până la autorizarea plății, la nivelul centrului APIA la care au fost depuse. Cererile de plată, indiferent de nivelul centrului de registratură, sunt introduse în baza de date integrată (IACS) folosind software-ul special creat în acest scop.
- ✓ Efectuarea plății se face la nivelul APIA central.

Cum se solicită plățile compensatorii?

Plățile compensatorii se solicită în conformitate cu prevederile ordinului ministrului agriculturii și dezvoltării rurale privind aprobarea formularului-tip de cerere unică de plată aprobat anual.

Pentru a putea beneficia de plățile aferente măsurilor compensatorii, fermierul trebuie să completeze cererea unică de plată în aplicația IPA Online și să o depună la APIA, împreună cu documentele necesare.

Solicitarea plăților pentru măsurile de dezvoltare rurală se face anual.

În declarația de suprafață (*secțiunea II.A.* a cererii unice de plată) fermierul înscrie, pentru fiecare parcelă, codul pachetului corespunzător măsurii pentru care dorește sprijinul financiar. În funcție de codul înscris, aplicația IPA Online marchează automat rubrica/rubricile corespunzătoare pachetului/grupului de pachete din cadrul măsurii/sub-măsurii din *secțiunea IV. Scheme de plată/măsuri de sprijin/ajutor solicitate* a cererii unice de plată, câmpul 57.B.

De asemenea, în primul an, fermierii trebuie să semneze angajamentul(ele) aferent(e) măsurii/sub-măsurii/ pachetului/ sub-pachetului/ variantei pentru care aplică.

Urmarea modificării versiunii 4.0 a PNDR 2014-2020, fermierul va fi informat, la depunerea cererii unice de plată, asupra schimbărilor survenite în campania 2017, în angajamentele asumate în baza măsurilor 10, 11, prin documentul „*Notificarea privind aplicarea modificărilor PNDR 2014-2020 versiunea V începând cu anul 2017*” - Anexa nr. 13.

Când se solicită plățile compensatorii?

Plățile compensatorii se solicită prin completarea cererii unice de plată pe suprafață, a cărei depunere, fără penalități, se face anual în campania de depunere, până la data de 15 mai inclusiv (în cazul în care 15 mai reprezintă o zi de sărbătoare legală, o sâmbătă sau o duminică, termenul limită se prelungește până în prima zi lucrătoare care urmează), în conformitate cu art. 13 alin. 1 din *Regulamentul UE nr. 809/2014*, cu modificările și completările ulterioare și cu art. 12 din *Regulamentul UE nr. 640/2014*, cu modificările și completările ulterioare.

În campania 2017, cererile unice de plată se depun până la data-limită de 15 mai inclusiv, la centrele APIA.

Cererile unice de plată se pot depune și în termen de 25 de zile calendaristice, după data de 15 mai 2017, dar cu aplicarea penalităților de 1% pentru fiecare zi lucrătoare de întârziere la sumele la care ar fi avut dreptul beneficiarul în cazul în care cererea ar fi fost depusă în termenul stabilit, așa cum prevede art. 13 alin. 1 din *Regulamentul UE nr. 640/2014*, cu modificările și completările ulterioare, respectiv până la 9 iunie 2017 inclusiv.

Care sunt pașii care trebuie parcurși de la depunerea cererii unice de plată și până la efectuarea plății?

Perioada de depunere a cererilor unice de plată în anul 2017	La APIA (centre județene, centre locale) De la 1 martie 2017 până la 15 mai 2017 inclusiv (fără penalizări). Ulterior datei de 15 mai 2017 se mai pot depune, cu penalizări de 1%/zi lucrătoare, până la 9 iunie 2017 inclusiv.
Depunerea cererilor unice de plată	La APIA (centre județene, centre locale) Declarația de suprafață se poate face on-line (IPA online), prin utilizarea unui nume de utilizator și a unei parole furnizate de APIA fiecărui fermier.
Controale administrative	La APIA central Supradeclarări, verificări în baza de date IACS, verificări încrucișate cu alte baze de date (ex. Registrul animalelor-ANSVSA, ANZ, LPIS), inclusiv controale administrative preliminare.
Analiză de risc și eșantionare	La APIA central Evaluarea și stabilirea factorilor de risc pentru campania în curs. Stabilirea eșantionului de control (selectarea fermierilor care vor fi controlați).
Controale pe teren	La APIA (centre județene, centre locale) Control clasic pe teren (inclusiv vizite rapide) sau prin teledetecție, verificările de vară, de iarnă și de primăvară.
Controale administrative	La APIA central Control administrativ al datelor din cererea unică de plată cu datele rezultate în urma controalelor pe teren.
Gestionarea erorilor	La APIA central Calcularea sancțiunilor și autorizarea la plată.
Efectuarea plății	La APIA central Până la data de 30 iunie a anului următor.

Documentele justificative

Pentru accesarea M10 și M11 dovada deținerii competențelor sau a obținerii cunoștințelor și informațiilor necesare implementării angajamentelor se prezintă la APIA până la 10 octombrie 2017 inclusiv:

✓ în cazul M10:

- pentru angajamentele deschise în 2015, dacă suprafața angajată pe cel puțin unul din pachetele M10 este de maxim 300 ha (pentru un număr de animale de maxim echivalentul a 100 UVM pentru P8),

- pentru angajamentele deschise în anul 2016, dacă în campania curentă, suprafața angajată (determinată în primul an de angajament) pe cel puțin unul din pachetele M10 depășește 300 ha (pentru un număr de animale mai mare decât echivalentul a 100 UVM pentru P8),
- ✓ în cazul M11:
 - pentru angajamentele deschise în 2016, dacă suprafața angajată pe cel puțin unul din pachetele submăsurilor 11.1/11.2 este de maxim 300 ha,
 - pentru angajamentele deschise în anul 2017, dacă suprafața angajată (determinată în primul an de angajament) pe cel puțin unul din pachetele submăsurilor 11.1/11.2 depășește 300 ha.

Dacă documentul justificativ nu a fost depus la APIA în termen, conform fișei măsurii, se vor aplica sancțiuni pentru nerespectarea cerinței specifice conform prevederilor *Ordinului MADR privind aprobarea sistemelor de sancțiuni pentru măsurile 10 „Agro - mediu și climă”, 11 „Agricultura ecologică” și 13 „Plăți pentru zone care se confruntă cu constrângeri naturale sau cu alte constrângeri specifice” prevăzute în PNDR 2014-2020 și pentru măsura 214 „Plăți de agro - mediu” prevăzută în PNDR 2007-2013, aferente cererilor de plată depuse în anul 2017.*

ATENȚIE!

Pentru a se evita aplicarea sancțiunilor pentru neconformitate repetată, documentul trebuie prezentat în campania imediat următoare celei în care trebuia depus. În acest sens, până la 10 octombrie 2017 inclusiv se depun:

- ✓ în cazul M10
 - pentru toate angajamentele deschise în anul 2015 cu suprafețe angajate pe cel puțin unul din pachetele M10 ce depășeau 300 ha (pentru un număr de animale mai mare decât echivalentul a 100 UVM pentru P8) în 2016, dacă documentul nu a fost depus în termenul reglementat.
- ✓ în cazul M11
 - pentru toate angajamentele deschise în 2015, indiferent de mărimea suprafeței pe cel puțin unul din pachetele M11, dacă documentul nu a fost depus în termenul reglementat.
 - pentru toate angajamentele deschise în anul 2016 cu suprafețe angajate pe cel puțin unul din pachetele M11 ce depășeau 300 ha, dacă documentul nu a fost depus în termenul reglementat.

- ✓ pentru accesarea M10:
 - pentru P5: documente doveditoare privind utilizarea a doi hibrizi/soiuri cu precocități diferite pentru cultura înscrisă în declarația de suprafață, astfel:
 - certificatul oficial de calitate a seminței, factura de achiziționare a seminței care să includă următoarele informații: hibridul, soiul, precocitatea acestuia (semi-timpuriu/timpuriu și semi-tardiv/tardiv) și cantitatea de sămânță achiziționată și certificatul oficial de calitate și conformitate al furnizorului/producătorului. Aceste documente se vor depune odată cu cererea sau până la termenul limită de depunere a cererilor unice de plată.
 - pentru P8:
 - adeverința eliberată de Asociația care conduce registrul genealogic al rasei din care fac parte animalele pentru care se solicită plata (Anexa nr. 4). Acest document se depune o dată cu cererea unică de plată/ la modificarea cererii unice de plată sau până la termenul limită de depunere a acestora.
 - notificarea privind reducerea numărului de animale (Anexa nr. 3, partea I), în 15 zile lucrătoare de la data eliberării documentului doveditor, însoțită de următoarele documente justificative care conțin elementele de identificare ale animalelor:
 - certificat sanitar-veterinar, în cazul îmbolnăvirii sau sacrificării;
 - act constatator al medicului veterinar, în cazul morții,
 - document de livrare, în cazul vânzării animalelor,
 - document eliberat de Poliție și/sau de Primărie, în cazul dispariției urmare a unui furt sau atacului animalelor sălbatice,
 - adeverință eliberată de Asociația care conduce registrul genealogic al rasei solicitate la plata P8.
 - refacerea efectivului de animale femele adulte de reproducție prevăzut la încheierea angajamentului se evidențiază în partea a II-a din Anexa nr. 3.

- ✓ pentru accesarea M11 și a P5 din M214 (în desfășurare din campaniile anterioare):
 - copia contractului încheiat între organismul de control/ organismul de inspecție și certificare și beneficiar. Acest document se depune odată cu cererea unică de plată sau până la termenul limită de depunere a cererii.
 - copia fișei de înregistrare a beneficiarului în agricultura ecologică și Registrul parcelar conform Anexei nr. 1 din *Ordinul MADR nr. 1253/2013*, cu modificările și completările ulterioare. Acestea trebuie să fie vizate de către Direcția Agricolă Județeană (DAJ) și să fie valabile pentru anul în curs. Documentele se depun odată cu cererea unică de plată sau până la termenul limită de depunere a cererii (Anexa nr. 9).
 - copia documentului justificativ (certificat de conformitate/ master certificat/ certificat de conformitate a conversiei și anexa aferentă conform Anexei nr. 6 din *Ordinul MADR nr. 895/2016*, cu modificările și completările ulterioare. Acest document se depune în anul 2017 până la data de 16 octombrie inclusiv. Documentul justificativ, împreună cu anexa trebuie emise în fiecare an de cerere și depuse la dosarul de cerere unică de plată (Anexa nr. 7).

- ✓ pentru cazurile de forță majoră, după caz pot fi:
 - certificatul care atestă calitatea de moștenitor/certificat de moștenitor eliberat de notarul public/declarația de împuternicire pentru un singur moștenitor în cazul existenței mai multor moștenitori pentru decesul beneficiarului;
 - certificatul medical de constatare a incapacității de muncă pentru incapacitatea profesională de lungă durată a agricultorului/adeverință medicală din care să reiasă incapacitatea profesională de lungă durată a agricultorului, după caz;
 - procesul verbal de constatare a calamității eliberat de Primărie/ procesul verbal de constatare emis de către Inspectoratul General pentru Situații de Urgență (ISU) pentru catastrofele naturale și distrugerea accidentală a clădirilor exploatației, după caz. Fermierii care se află în zonele declarate calamitate printr-un act normativ național, prezintă la APIA doar înștiințarea.

REGULI DE IMPLEMENTARE A MĂSURILOR COMPENSATORII DE DEZVOLTARE RURALĂ

Reguli de implementare pentru M10 și pentru P 1-4, 6, 7 ale M214:	
Toate pachetele	<ul style="list-style-type: none"> ✓ Parcelele de agro-mediu nu se comasează. ✓ Pachetele de agro-mediu nu se accesează pe fracțiuni de parcelă.
P1, P2, P3, P6, P7 (M10, M214)	<ul style="list-style-type: none"> ✓ Angajamentele se aplică la nivel de parcelă, pe parcursul celor 5 ani de angajament, neexistând posibilitatea schimbării parcelor, prin modificarea amplasamentului sau prin micșorarea suprafeței. Modificarea amplasamentului unei parcele care nu poate fi încadrată în categoria „eroare evidentă” sau micșorarea suprafeței în cazul angajamentelor aplicate la nivel de parcelă conduce la recuperarea plăților efectuate pentru aceste suprafețe pentru toți anii de angajament.
P4 (M10, M214) și P5 (M10)	<ul style="list-style-type: none"> ✓ Angajamentele se aplică la nivel de suprafață totală angajată, prin urmare se menține suprafața angajată pe toată perioada de angajament, parcelele putând fi schimbate anual.
P4 (M10, M214)	<ul style="list-style-type: none"> ✓ În perioada de depunere a cererilor unice de plată, fermierul poate accesa P4 pe o parte din parcelă, respectând următoarea regulă: partea de parcelă pe care se accesează P4 se scoate din parcela inițială și devine parcelă de sine stătătoare, cu număr nou imediat următor ultimei parcele solicitate. ✓ Fermierul care preia angajamentul prin transfer trebuie să asigure pe suprafața de teren arabil (TA și TAn), pe care o deține la nivel de exploatație, respectarea cerinței GAEC 4 și menținerea suprafeței de P4 care a fost preluată prin transfer. ✓ Mutarea P4 (din M10 și M214) este acceptată de pe o parcelă pe altă parcelă:

Reguli de implementare pentru M10 și pentru P 1-4, 6, 7 ale M214:	
	<p>a) la depunerea cererii de plată - față de campania anterioară, aplicanții pot schimba anual suprafața pe care aplică acest pachet cu alte suprafețe localizate în cadrul aceleiași ferme, dar cu condiția menținerii întregii suprafețe angajate în cadrul acestui pachet în primul an de angajament.</p> <p>b) după depunerea cererii, în cazul în care semănarea culturilor verzi se realizează pe altă parcelă decât cea indicată în cererea unică de plată. Fermierul are obligația să notifice APIA în termen de 10 zile de la înființare, dar nu mai târziu de 30 septembrie. În lipsa acestei notificări (Anexa nr. 6), suprafața respectivă este exclusă de la plată.</p> <p>Mutarea P4 poate fi aplicată doar pe o parcelă întreagă. Nu se poate muta P4 pe o fracțiune de parcelă. Mutarea P4 nu este condiționată de menținerea suprafeței inițiale a parcelei, ci doar de cea a suprafeței totale angajate.</p> <p>Fermierul are obligația să respecte cerințele specifice pachetului pe întreaga suprafață a parcelei/parcelor pe care mută pachetul, chiar dacă suprafața determinată a parcelelor pe care se mută este mai mare decât suprafața determinată a parcelelor de pe care s-a mutat.</p> <p>În situația în care, urmare a mutării P4, suprafața determinată eligibilă a parcelelor după mutare este diferită de cea determinată eligibilă înainte de mutare, sistemul va lua în calcul minimul dintre acestea. Dacă este cazul, se aplică sancțiuni de supradecларare.</p>
P5 (M10)	<ul style="list-style-type: none"> ✓ Condiția de eligibilitate „numai fermierii care dețin în cadrul fermei suprafețe arabile mai mici de 10 ha”, vizează suprafețele de teren arabil eligibile, neeligibile, solicitate și nesolicitate la plată (TA și TAn) din exploatație. ✓ Utilizarea în proporții egale a soiurilor/hibrizilor cu precocități diferite ale culturilor de porumb, sorg, floarea soarelui, soia, se calculează ținând cont de suprafața totală angajată pe fiecare cultură (angajamentele P5 se aplică la nivel de total suprafață angajată). ✓ Având în vedere că se accesează la nivel de parcelă, pentru toate subparcelele componente trebuie declarate culturi eligibile P5, respectându-se cerința specifică privind utilizarea în proporții egale a soiurilor/hibrizilor cu precocități diferite. Dacă fermierul solicită sprijinul aferent P5 pentru o suprafață diferită de suprafața parcelei agricole, obligatoriu în cererea unică de plată înscrie două parcele (una cu P5 și una fără P5). ✓ Lista soiurilor/hibrizilor, grupa de maturitate și cantitățile minime de semințe la hectar necesare pentru înființarea culturilor eligibile P5 M10 va fi publicată pe site-urile agențiilor de plăți și MADR și va fi disponibilă pentru consultare la toate centrele județene și locale APIA, după publicarea de către Institutul de Stat pentru Testarea și Înregistrarea Soiurilor (ISTIS) a „Catalogului oficial al soiurilor de plante de cultură din România - 2017” . Soiurile/hibrizii de porumb, sorg, floarea soarelui și soia din lista inclusă în „Ghidul informativ pentru beneficiarii măsurilor de mediu și climă ale PNDR 2014-2020 pentru anul 2016” (http://www.apia.org.ro/files/pages_files/16-06-10-04-25-44Ghid_informativ_pentru_beneficiarii_masurilor_de_mediu_si_clima_ale_Programului_National_de_Dezvoltare_Rurala_2014-2020.pdf) rămân eligibile pentru P5 și în anul 2017.
P7 (M10, M214)	<ul style="list-style-type: none"> ✓ Cultura de toamnă (grâu, orz, seacă, triticales sau rapiță) se înființează în fiecare an din cei cinci pe toate parcelele angajate. ✓ Declararea în cererea de plată a unei alte culturi decât cea de toamnă, prevăzută de cerința specifică, indică o suspiciune de nerespectare a cerinței. În consecință, suprafața respectivă va fi supusă unei vizite rapide pe teren efectuată de către inspectorii APIA pentru confirmarea existenței unei culturi de toamnă la acel moment sau pentru confirmarea înființării culturii indicate în cerere, prin verificarea vizuală a gradului de dezvoltare a plantei. ✓ Cultura de porumb se înființează pe parcela întreagă (nu pe sub-parcelă) în cel puțin doi ani din cei cinci ani de angajament. Ex. a: în cazul în care un fermier aplică P7 pe trei parcele (1a, 2a, 3a), pe fiecare dintre cele trei parcele în cel puțin doi ani din cinci de angajament trebuie să cultive

Reguli de implementare pentru M10 și pentru P 1-4, 6, 7 ale M214:	
	<p>porumb. Ex. b: în cazul în care un fermier aplică P7 pe o parcelă cu subparcelă (1a,1b, 1c), pentru a se considera respectată cerința specifică, cultura de porumb trebuie înființată pe toate cele trei subparcele în fiecare din cei doi ani de angajament.</p> <ul style="list-style-type: none"> ✓ Suprafața de minim 5% și maxim 10% cu porumb trebuie lăsată nerecoltată (în picioare sau culcată) pe parcela respectivă până după data de 15 martie. ✓ În situația în care, într-o campanie, pe o parcelă cu angajament pentru P7 a fost înființată cultura de porumb (ex. 2015), în campania următoare suprafața nerecoltată de minim 5% și maxim 10% este eligibilă pentru agro-mediu doar dacă sunt respectate normele de eco-condiționalitate, indiferent de cultura existentă pe suprafața respectivă. În anul de angajament care urmează anului în care a fost înființată cultura de porumb (ex. 2016) fermierii trebuie să declare o parcelă cu două subparcele, având coduri de cultură diferite. Ulterior (ex. 2017), parcela (ex. cultivată cu porumb în 2015) poate fi reîntregită cu o cultură eligibilă P7, păstrându-și numărul inițial.
P8 (M10)	<ul style="list-style-type: none"> ✓ Deținătorii de femele de reproducție din rase locale în pericol de abandon pot accesa P8 fără solicitarea plății SAPS.

Reguli de implementare pentru M11 și pentru P5 al M214:	
SM11.1	<ul style="list-style-type: none"> ✓ În campania 2017, fermierii care se află în conversie anul I/II/III, în funcție de tipul de cultură, pot accesa și beneficia de sprijinul acordat în cadrul SM11.1, dacă îndeplinesc condițiile de eligibilitate prevăzute în PNDR 2014-2020. Angajamentul nou semnat în campania 2017 în cadrul SM11.1 este considerat primul an de angajament, indiferent de anul de conversie în care se află fermierul. ✓ Plățile acordate pentru angajamentele asumate în cadrul SM11.1 <i>nu pot depăși</i> limitele perioadelor de conversie (2 ani-culturi anuale și 3 ani-culturi perene), prevăzute în PNDR 2014-2020, pentru fiecare categorie de producție vegetală. <i>Nu se acordă plăți</i> în cazul repetării anului de conversie sau prelungirii perioadei de conversie. Repetarea anului de conversie sau prelungirea perioadei de conversie se sancționează conform legislației în vigoare. ✓ După finalizarea perioadei de conversie, fermierii au obligația de a menține suprafețele în sistem ecologic cel puțin până la finalizarea perioadei de 5 ani de la semnarea angajamentului aferent SM11.1. În acest sens, fermierii vor prezenta la APIA, în fiecare an, până la 16 octombrie inclusiv, documentul justificativ care atestă că suprafețele au fost menținute în sistemul de agricultură ecologică până la încheierea perioadei de 5 ani de la semnarea angajamentului pentru SM11.1. ✓ Fermierii care au finalizat perioada de conversie prin SM11.1 pot accesa și beneficia de sprijinul acordat în cadrul SM11.2, înaintea încheierii perioadei de 5 ani a angajamentului pentru SM11.1. ✓ Dacă în perioada celor 5 ani de angajament aferentă SM11.2 se constată nerespectări ale angajamentului ce conduc la recuperarea sumelor necuvenite primite în campaniile anterioare, recuperarea se va face și pe perioada conversiei dacă fermierul a avut angajament aferent SM11.1 a cărui perioadă de 5 ani de la semnare nu s-a încheiat. ✓ În vederea respectării condiției privind anii de conversie (SM 11.1) și a faptului că angajamentul se urmărește la nivel de parcelă, nu este permisă declararea pe aceeași parcelă a mai multor culturi cu limite ale perioadelor de conversie diferite (anuale și perene), chiar dacă au aceeași categorie de folosință. ✓ Lista culturilor și perioadelor de conversie în cazul SM11.1 se regăsește în Anexa nr. 8. ✓ În cazul în care în campania curentă fermierul solicită sprijin pentru submăsura 11.1 și ulterior obține o derogare de la durata perioadei de conversie în conformitate cu art. 13 alin. (1) din <i>Ordinul MADR nr. 895/2016</i>, cu modificările și completările ulterioare și cu art. 36 alin. (2) din <i>Regulamentul (CE) nr. 889/2008</i>, cu modificările și completările ulterioare și depune la APIA, în termenul legal, documentul justificativ,

Reguli de implementare pentru M11 și pentru P5 al M214:	
	<p>respectiv certificatul de conformitate/master certificatul care confirmă statutul de suprafață ecologică, angajamentul aflat în derulare în baza submăsurii 11.1 este adaptat la condițiile specifice ale submăsurii 11.2 pentru anul respectiv de cerere. Copia documentației privind derogarea de la durata perioadei de conversie trebuie depusă la APIA cel târziu odată cu depunerea documentului justificativ menționat la art. 9 alin. (1) lit. o)-ș) din <i>Ordinul nr. 895/2016</i>, cu modificările și completările ulterioare, respectiv certificatul de conformitate/master certificatul/certificatul de confirmare a conversiei.</p>
<p>sM11.1 și sM11.2</p>	<ul style="list-style-type: none"> ✓ Varianta de pachet P6.2 - pajiști permanente aflate în conversia/certificate la/în agricultura ecologică localizate în UAT-uri eligibile M10 din sM11.1/11.2 se poate aplica în UAT-urile eligibile P1, P2, P3.1, P3.2, P6 din M10. Combinarea P6.2 cu pachetele din M10 și cu cele din M214 pe aceeași parcelă nu este permisă. ✓ În cazul P6, fermierul poate folosi utilaje mecanizate atât timp cât respectă standardele de agricultură ecologică, iar organismul de control (OC) / organismul de inspecție și certificare (OIC) emite documentul justificativ (Master-Certificatul/ Certificatul de confirmare a conversiei/ Certificatul de conformitate). ✓ Având în vedere posibilitatea rotației variantelor de pachet 1, 2 și 5 în cadrul M11 și perioada diferită de conversie a culturilor (în anul 2 se cultivă o cultură anuală și în anul 3 o cultură perenă, altele decât furajele perene și pajiști), atribuirea statutului de teren certificat ecologic sau aflat în conversia la agricultura ecologică se face după următoarea regulă: <ul style="list-style-type: none"> a) dacă în primul an pe o parcelă aflată în conversie a fost declarată o cultură anuală/perenă, în al doilea an pe aceeași parcelă a fost declarată o cultură anuală/perenă, iar în al treilea an fermierul declară o cultură perenă, statutul parcelei este anul 3 conversie; b) dacă în primii 2 ani pe o parcelă aflată în conversie a fost declarată o cultură perenă, iar în al treilea an fermierul declară o cultură anuală, statutul parcelei este certificat ecologic.
<p>M11 și P5 M214</p>	<ul style="list-style-type: none"> ✓ Pachetele din cadrul M11 și variantele din cadrul P5 M214 se accesează numai la nivel de parcelă (nu fracțiuni de parcelă), neexistând posibilitatea schimbării parcelelor pe perioada angajamentelor. Fiecare parcelă aflată sub angajament în cadrul pachetelor din M11/ variantelor P5 din M214 trebuie să fie înscrisă în declarația de suprafață ca parcelă distinctă pe toată perioada angajamentului. Parcela pe care s-a accesat M11/ variantele P5 din M214 trebuie să rămână parcelă de sine stătătoare, pe toată perioada angajamentului. ✓ Nu se pot accesa pachete ale M11/ variante ale P5 din M214 diferite pe aceeași parcelă. ✓ Trebuie menținute aceleași suprafețe determinate la plată în primul an de angajament pe parcursul celor 5 ani de angajament. ✓ Pe perioada angajamentului este permisă pe aceeași parcelă de teren rotația culturilor de la un an la altul între P1, P2 și P5, atât în cadrul fiecărei sub-măsurii (sM11.1, sM11.2), cât și de la o sub-măsură la alta (sM11.1, sM11.2). În cadrul M214, pe perioada angajamentului este permisă pe aceeași parcelă de teren rotația culturilor de la un an la altul doar între variantele 5.1, 5.2 și 5.5 ale P5. ✓ Terenul necultivat (cod cultură 970) nu este eligibil. ✓ În cazul în care pe o sub-parcelă a fost declarată sau determinată o cultură neeligibilă pentru pachetul solicitat din cadrul M11 sau varianta de pachet 5 din M214, întreaga parcelă este respinsă la plată. ✓ Fermierii care practică sistemul de agricultură ecologică și dețin un document justificativ (certificatul de conformitate/ master certificat/ certificat de confirmare a conversiei) emis de un organism de control/ organism de inspecție și certificare aprobat de MADR (potrivit prevederilor art. 29 alin.(1) din <i>Regulamentul (CE) 834/2007</i>), beneficiază implicit de plata pentru practici agricole benefice pentru climă și mediu pentru suprafețele în conversie sau certificate ale exploatației,

Reguli de implementare pentru M11 și pentru P5 al M214:	
	utilizate pentru producția ecologică.

Reguli de implementare comune pentru măsurile compensatorii de dezvoltare rurală:	
✓	Trebuie declarate toate parcelele agricole pe care fermierul le utilizează, indiferent dacă acestea sunt sau nu sunt eligibile pentru sprijin, solicitate și nesolicitate la plată și pe care trebuie să respecte cerințele de eco-condiționalitate. Fermierii care dețin parcele agricole cu o suprafață de până la 0,1 ha nesolicitate la plată, pot să nu le declare cu condiția ca suprafața însumată a acestor parcele să nu depășească un hectar.
✓	Beneficiarii plăților compensatorii trebuie să păstreze toate documentele aferente angajamentului pe toată perioada desfășurării acestuia, precum și în perioada de monitorizare de 3 ani după finalizarea perioadei de angajament.
✓	Un fermier care renunță în anul 2017 la angajamentul aferent unui pachet din M214 pe suprafața total angajată/ pe o parcelă poate începe angajament nou pentru M10/M11, dar cu recuperarea sumelor necuvenite din campaniile anterioare în cazul respectivului pachet din M214.
✓	În derularea angajamentului asumat, beneficiarul este obligat să informeze APIA privind orice modificare a suprafețelor exploatației, a pierderii sau dobândirii dreptului de utilizare a unor parcele agricole aferente angajamentelor asumate voluntar prin cererile de ajutor.

Extinderea suprafeței / numărului de animale angajate pentru Măsura 10

Extinderea suprafeței parcelei aflate sub angajament, pentru angajamentele urmărite la nivel de parcelă agricolă sau a suprafeței angajate, în cazul angajamentelor urmărite la nivelul suprafeței totale angajate, este permisă cu până la 50% și cel mult 1 ha din suprafața angajată în primul an de angajament.

O creștere a suprafeței angajate cu mai mult de 50% și peste 1 ha din suprafața angajată în primul an de angajament, conduce la necesitatea înlocuirii angajamentului inițial cu un nou angajament, care să acopere întreaga suprafață în cauză pe o perioadă de 5 ani, începând cu anul în care angajamentul a fost înlocuit. Vechiul angajament se urmărește până la împlinirea celor 5 ani.

Creșterea numărului de animale pe rasă aflat sub angajament este permisă cu până la 20% din numărul de animale pe rasă determinat în primul an de angajament P8. Depășirea acestui procent conduce la necesitatea deschiderii de către fermier a unui nou angajament pentru întregul număr de animale pe rasă pentru o perioadă de 5 ani, începând cu anul în care angajamentul a fost înlocuit. Vechiul angajament se urmărește până la împlinirea celor 5 ani.

De asemenea, extinderea suprafeței angajate se face prin deschiderea de noi angajamente pentru M10 de către fermierii care solicită:

- ✓ pe o parcelă nouă pachetele P1, P2, P3, P6, P7 (care se urmăresc la nivel de parcelă),
- ✓ pe o suprafață nouă pachetele P4 și P5 (care se urmăresc la nivel de total suprafață angajată).

Transferul de angajament

Transferul de angajament reprezintă preluarea voluntară de către cesionar a obligațiilor și drepturilor care decurg din angajamentele asumate de către cedent în legătură cu respectarea condițiilor de acordare a sprijinului pentru fiecare măsură/sub-măsură/pachet/sub-pachet/variantă vizată.

Transferul de exploatație reprezintă vânzarea, arendarea, moștenirea sau orice alt transfer definitiv care are drept obiect unitățile de producție în cauză.

Beneficiarul care cedează exploatarea prin transfer unui alt fermier se numește **cedent**. Fermierul care preia exploatarea prin transfer se numește **cesionar**.

Transferul angajamentelor încheiate în cadrul măsurilor compensatorii de dezvoltare rurală se poate realiza astfel:

1. prin **transfer total de exploatare** și, implicit, transfer total de angajament, prin documentul „*Cererea de transfer de exploatare*”, pentru toate măsurile din cererea unică de plată. În cazul transferului total de exploatare, opțiunea privind preluarea sau nepreluarea de către cesionar se aplică tuturor angajamentelor existente în cererea fermierului cedent, indiferent de pachet sau de măsură.
2. prin **transfer parțial de exploatare**, prin documentele „*Declarație privind transmiterea/preluarea angajamentului de agro-mediu și/sau agricultură ecologică*” - Anexa nr. 10 și „*Declarație privind transmiterea/preluarea angajamentului de agro-mediu aferent pachetului 8 -creșterea animalelor de fermă din rase locale în pericol de abandon al Măsurii 10*” - Anexa nr. 5:
 - a. cu transfer total de angajament, la nivel de total suprafață angajată, în cazul:
 - i. P4 și P5 din M10,
 - ii. P4 din M214.
 - b. cu transfer parțial de angajament, la nivel de parcelă, în cazul:
 - i. P1, P2, P3, P5, P6, P7 din M214,
 - ii. P1, P2, P3, P6, P7 din M10,
 - iii. M11.
 - c. cu transfer total de angajament, la nivel de rasă angajată, în cazul P8 din M10, cu preluarea de către cesionar a întregului număr de animale din rasa respectivă.

„*Cererea de transfer de exploatare*” trebuie să fie semnată atât de cedent, cât și de cesionar. Se poate realiza oricând pe parcursul anului de cerere, până la emiterea primei decizii de plată. Pe parcursul unui an de cerere se poate efectua un singur transfer pentru aceeași exploatare.

Anexa nr. 5 și Anexa nr. 10 trebuie să fie semnate atât de cedent, cât și de cesionar și trebuie prezentate la APIA doar până la data limită de depunere a cererii unice de plată; depunerea ulterior datei limită este considerată inadmisibilă.

Începând din anul 2017, pentru angajamentele din cadrul M11 este permis și transferul parțial de exploatare cu transfer parțial de angajament, în baza documentului „*Declarație privind transmiterea/preluarea angajamentului de agro-mediu și/sau agricultură ecologică*” - Anexa nr.10.

Dacă fermierul a notificat APIA cu privire la retragerea unui număr de animale (prin Anexa nr. 3), până la refacerea efectivului nu este acceptat transferul.

Pentru angajamentele din cadrul **M10 și M11**, dacă întregul teren care face obiectul angajamentului sau o parte a acestuia sau întreaga exploatare este transferat(ă) altei persoane în cursul perioadei angajamentului respectiv, angajamentul sau partea din acesta aferentă terenului transferat **poate fi preluat(ă) de cealaltă persoană pentru perioada rămasă sau poate înceta și rambursarea nu este solicitată** în ceea ce privește perioada în care angajamentul a produs efecte.

Noul utilizator al suprafeței în cauză, care a preluat angajamentul existent, este responsabil pentru eventualele neconformități depistate ulterior transferului și ca urmare acestuia i se vor reține sumele acordate necuvenit în campaniile anterioare transferului pentru suprafața respectivă.

În cazul transferului de exploatare/ de angajament, cesionarul este informat de APIA prin documentul „*Înștiințare privind situația angajamentelor care fac obiectul transferului*” asupra: stadiului implementării angajamentului de către cedent, pe suprafețele vizate de transfer, până la acel moment conform *HG nr. 226/2015, cu modificările și completările ulterioare*. Acest document se semnează de ambele părți implicate în transfer - Anexa nr. 12.

Transferul de angajament se notifică de către beneficiari la APIA în termen de maximum 15 zile de la data efectuării.

Care sunt sancțiunile aplicabile în caz de identificare a unor neconformități?

Respectarea condițiilor prevăzute de angajamentele încheiate în cadrul măsurilor de mediu și climă ale PNDR 2014-2020 aplicabile pe terenurile agricole este verificată de APIA prin controale administrative care vizează toți fermierii care au angajamente în derulare și controale pe teren realizate prin selecția unui eșantion în urma aplicării unei analize de risc.

Control administrativ: <ul style="list-style-type: none">✓ verificare angajament și cereri de plată,✓ verificare încrucișată cu baze de date și raportări externe.
Control pe teren: <ul style="list-style-type: none">✓ caiet de agro-mediu,✓ verificare vizuală în cadrul fermei (inclusiv prin vizite rapide la fața locului planificate pentru verificarea unor cerințe legate de respectarea anumitor date pentru efectuarea lucrărilor agricole),✓ controale prin teledetecție.

Elementele de control și modalitățile de verificare detaliate sunt dezvoltate în manualele de proceduri elaborate de APIA sau celelalte instituții delegate cu efectuarea controalelor.

Metode de verificare a cerințelor aplicabile angajamentelor: <ul style="list-style-type: none">✓ menținerea angajamentelor și eligibilitatea suprafețelor - verificare administrativă (pe baza datelor IACS și LPIS) prin asigurarea trasabilității angajamentelor pentru fiecare parcelă,✓ interzicerea utilizării fertilizanților chimici și a pesticidelor - va fi făcută prin controale pe teren (verificare vizuală, caiet de agro-mediu),✓ limitarea utilizării gunoiului de grajd - va fi făcută prin controale administrative (verificare încrucișată cu registrul animalelor) și prin controale pe teren (verificare vizuală și prin caietul de agro-mediu pentru aplicarea fertilizanților organici și numărul de animale),✓ efectuarea cositului - va fi făcută prin controale pe teren (verificare vizuală și prin caietul de agro-mediu pentru data de cosit și adunatul fânului, precum și pentru modul de efectuare a lucrărilor)✓ limitarea încărcăturii de animale și efectuarea pășunatului - verificare administrativă (verificare încrucișată cu registrul animalelor pentru menținerea unei încărcături reduse de animale) și verificare pe teren (verificare vizuală și prin caietul de agro-mediu pentru menținerea unei încărcături reduse de animale pe toată perioada pășunatului și utilizarea pajiștilor inundate),✓ eligibilitatea și menținerea animalelor din rase locale în pericol de abandon - verificare administrativă (verificare încrucișată cu registrul animalelor și cu registrele genealogice și schimb de informații cu instituțiile cu responsabilități) și verificare pe teren (verificare vizuală și prin caietul de agro-mediu),✓ interzicerea însămânțărilor sau supraînsămânțări - verificare pe teren (verificare vizuală și prin caietul de agro-mediu),✓ perioadele de înființare, recoltare și/sau încorporare a culturilor pe teren arabil și eligibilitatea culturilor - va fi făcută prin controale administrative (pe baza datelor IACS și LPIS) și prin controale pe teren (verificare vizuală la momentul la care cerințele se pot verifica, caiet de agro-mediu),✓ interzicerea activităților agricole pe timpul iernii - verificare pe teren (verificare vizuală și prin caietul de agro-mediu),✓ deținerea competențelor necesare implementării angajamentelor - verificare administrativă (documente care să demonstreze accesarea serviciilor de consiliere sau consultanță).
--

Dacă în urma controalelor se evidențiază neconformități privind respectarea condițiilor de eligibilitate, a cerințelor specifice, a cerințelor de bază, a standardelor de ecocondiționalitate sau declararea greșită a parcelelor agricole (identificarea greșită, supradecararea sau nedeclararea unor parcele agricole), se aplică reduceri ale plății, care în unele cazuri pot ajunge până la excluderea de la plată sau chiar recuperarea sumelor plătite până la acel moment în cadrul angajamentelor respective, prin aplicarea unor reguli menționate de *Ordinul MADR privind aprobarea sistemelor de sancțiuni pentru măsurile 10 „Agro - mediu și climă”, 11 „Agricultura ecologică” și 13 „Plăți pentru zone care se confruntă cu constrângeri naturale sau cu alte constrângeri specifice” prevăzute în PNDR 2014-2020 și pentru măsura 214 „Plăți de agro - mediu”*

prevăzută în PNDR 2007-2013 aferente cererilor de plată depuse în anul 2017 și Ordinul MADR nr 999/2016.

Există 6 categorii de sancțiuni, care se aplică în ordinea enumerării la suma de plată rămasă după etapa anterioară de sancționare. Ordinea aplicării sancțiunilor este următoarea:

- ✓ sancțiuni pentru supradeclararea suprafețelor/sancțiuni administrative în ceea ce privește animalele declarate,
- ✓ sancțiuni pentru nerespectarea condițiilor de eligibilitate generale și a cerințelor specifice și a cerințelor de bază relevante,
- ✓ sancțiuni pentru depunerea cu întârziere a cererii de plată,
- ✓ sancțiuni pentru nedeclararea tuturor suprafețelor,
- ✓ sancțiuni pentru nerespectarea eco-condiționalității,
- ✓ sancțiuni suplimentare (recuperare debite multianuale).

Cazurile de forță majoră și circumstanțele excepționale se notifică în scris autorității competente, fermierul nu va fi sancționat în cazurile de forță majoră și circumstanțe excepționale dacă a prezentat documente justificative în acest sens, conform legislației în vigoare, în termen de 15 zile lucrătoare de la data la care beneficiarul sau succesorul său în drepturi este în măsură să trimită respectiva notificare.

Sunt recunoscute, în special, următoarele cazuri de forță majoră și circumstanțe excepționale: decesul beneficiarului, incapacitatea profesională pe termen lung a beneficiarului, o catastrofă naturală gravă care afectează puternic exploatarea agricolă, distrugerea accidentală a clădirilor destinate creșterii animalelor aflate pe exploatarea agricolă, o epizootie sau o boală a plantelor care afectează parțial sau integral șeptelul sau culturile beneficiarului, exproprierea întregii exploatarea agricole sau a unei mari părți a acesteia (dacă exproprierea respectivă nu ar fi putut fi anticipată la data depunerii cererii).

În ceea ce privește măsurile 10, 11 și 214, dacă un beneficiar nu și-a putut îndeplini angajamentul din cauza unui caz de forță majoră sau a unor circumstanțe excepționale și a prezentat documente justificative în acest sens, conform legislației în vigoare, plata respectivă nu se acordă pentru anul în care s-a manifestat cazul de forță majoră sau circumstanța excepțională și nu se vor recupera sumele primite din campaniile anterioare.

Angajamentele multianuale rămân în vigoare în caz de forță majoră și se închid în caz de circumstanțe excepționale și deces.

În cazul M13 plata corespunzătoare se acordă în campania curentă dacă situația de forță majoră și circumstanțe excepționale se notifică în scris autorității competente și dacă au fost prezentate documente justificative în acest sens, în termen.

În cazul apariției în campania curentă a unui caz de forță majoră pentru care fermierul a depus la APIA în termen documentele stabilite prin legislație, anul respectiv se va lua în considerare în calcularea duratei angajamentului aferent submăsurii 11.1 / sM 11.2, după caz, chiar dacă suprafața afectată de forță majoră nu va fi certificată pentru campania în cauză.

În cazul P4 și P7 ale M10 și M214, fermierului i se va accepta la plată maximum 80% din suprafața de teren arabil aparținând unei ferme, conform prevederilor PNDR 2014-2020, fără a fi sancționat dacă suprafața solicitată este mai mare de 80%. Suprafața care face obiectul angajamentului aferent P7 trebuie să fie diferită de suprafața aferentă respectării GAEC 4.

Dacă beneficiarul selectat pentru controlul pe teren nu permite inspectarea fermei de către reprezentanții organismelor abilitate, se consideră că nu a respectat angajamentul și nu i se va acorda nicio plată pentru măsura respectivă pentru anul în curs. În plus, i se vor recupera toate sumele acordate până la momentul respectiv pentru toate angajamentele în derulare. Recuperarea sumelor acordate fermierului până la momentul respectiv nu presupune și aplicarea sancțiunilor de supradeclarare și închiderea angajamentului.

Normele de ecocondiționalitate trebuie respectate de beneficiari la nivelul întregii ferme. Nerespectarea obligațiilor induse de angajamente, în funcție de evaluarea intenției, repetiția, amploarea și gravitatea sau persistența efectelor neconformității respective, conduce la aplicarea unei sancțiuni bazate pe principiul proporționalității, putând să meargă de la notificarea beneficiarului în vederea remedierii problemelor identificate până la aplicarea unor sancțiuni care pot ajunge în unele situații chiar la excluderea de la plată (*Ordinul MADR nr. 999/2016*).

Cerințele de bază trebuie respectate la nivelul parcelelor aflate sub angajament. Nerespectarea cerințelor de bază conduce la respingerea de la plată a parcelei pe care s-a identificat neconformitatea și aplicarea sancțiunilor de supradecларare. Angajamentul rămâne însă în vigoare, iar sumele acordate în anii precedenți nu se recuperează.

Lipsa Caietului de agro-mediu/agricultură ecologică pentru anul în curs și pentru anii precedenți, dar și necompletarea sau prezentarea incompletă a acestuia se sancționează.

Modificarea cererii unice de plată

În baza art.3 și art. 15 alin. 1-3 din *Regulamentului UE nr. 809/2014*, cu modificările și completările ulterioare, în anul 2017 modificările la cererile unice de plată se depun până la data-limită de 31 mai inclusiv, la centrele APIA.

Modificările acestora pot fi depuse și după data-limită de 31 mai 2017, până la 9 iunie 2017 inclusiv, cu o reducere de 1% pe zi lucrătoare a sumelor la care fermierul ar fi avut dreptul dacă modificarea cererii unice de plată ar fi fost depusă până la data de 31 mai.

Modificarea cererii unice de plată se poate realiza prin completarea formularelor, după caz:

- ✓ prin **formularul M1 - schimbarea declarației de suprafață pentru anul 2017** - se poate:
 - schimba cultura unei parcele/sub-parcele declarate;
 - diviza o parcelă în sub-parcele;
 - modifica numărul blocului fizic dacă fermierul nu a fost notificat de APIA cu privire la erori sau nu a fost supus controlului pe teren;
 - modifica pachetele/variantele de pachet/submăsurile și bifele de solicitare pentru aceste pachete/grupuri de pachete/submăsurii.
- ✓ prin **formularul M2 - completarea declarației de suprafață pentru anul 2017** - se pot:
 - adăuga una sau mai multe parcele individuale, declarată(e) ulterior depunerii cererii inițiale;
 - înscrie pachetul/varianta în declarația de suprafață, atât pentru parcele nou adăugate, cât și pentru parcele existente în declarația de suprafață, dar pe care anterior nu erau solicitate măsuri de dezvoltare rurală;
- ✓ prin **formularul M3 Declarație de retragere totală a suprafeței din cererea unică de plată 2017** se pot retrage oricând parcele, părți de parcelă (situații stipulate de art. 3 din *Regulamentul UE nr. 809/2014*, cu modificările și completările ulterioare), cu excepția situațiilor în care APIA:
 - a informat deja fermierul de existența unor nereguli în cererea de plată,
 - a notificat fermierul de intenția de a realiza control pe teren sau
 - au fost constatate nereguli în urma controlului,

În cazul pachetului 8 din M10:

- ✓ În termenele limită de depunere a documentelor de modificare a cererii unice nu se va permite înlocuirea unui animal cu un altul prin intermediul formularului M1.
- ✓ Înlocuirea animalului în vederea respectării cerinței specifice se face prin documentul de înlocuire-Notificarea privind înlocuirea efectivului de animale aferent P8-M10-Anexa nr. 3 care permite eliminarea/adăugarea animalelor în cadrul P8-M10 în situația în care fermierul notifică APIA cu privire la reducerea numărului de animale precum și în situația refacerii efectivului de animale.

- ✓ Prin formularul M2 se pot adăuga animale. Solicitarea la plată a unui număr nou de animale față de cererea inițială trebuie însoțită de Adeverința eliberată de asociația care conduce registrul genealogic al rasei solicitate la plata P8. În primul an de angajament, dacă fermierul nu mai dorește sprijin pentru anumite animale, le poate retrage cu formularul M3 (respectându-se prevederile art. 3 din Regulamentul UE nr. 809/2014, cu modificările și completările ulterioare), fără a fi necesară înlocuirea acestora.
- ✓ Începând din anul doi de angajament, dacă fermierul dorește să retragă animale prin M3 va fi atenționat de către funcționarul APIA asupra nerespectării cerinței specifice privind numărul total de animale angajate/rasă. Dacă fermierul nu intenționează să înlocuiască animalele retrase, va folosi formularul M3 unde va înscrie, sub semnătură, luarea la cunoștință despre recuperarea plăților necuvenite acordate anterior pe P8-M 10.
- ✓ prin **formularul M4**, fermierul poate schimba datele privind adresa/coordonatele bancare/codul CAEN/ numele societății, fără a se modifica CUI-ul. Acesta se depune în orice moment până la emiterea deciziei de plată sau ca răspuns la notificarea APIA pentru cont invalid.
- ✓ prin **formularul - Solicitarea de retragere a sprijinului aferent unui pachet, a unei/unor scheme de plată/măsuri de sprijin/ajutor din cererea unică de plată 2017** oricând, mai puțin în situațiile în care APIA:
 - a informat deja fermierul de existența unor nereguli în cererea de plată,
 - a notificat fermierul de intenția de a realiza control pe teren sau
 - au fost constatate nereguli în urma controlului.

Numai solicitantul însuși sau persoana împuternicită de el poate efectua modificări ale cererii unice de plată. Împuternicirea se realizează prin procură notarială (în cazul persoanelor fizice) sau delegație de împuternicire (în cazul persoanelor juridice). Acestea trebuie să fie însoțite și de copiile CI/BI ale titularului cererii unice de plată și al împuternicitului care trebuie atașate la dosarul cererii de plată. Împuternicitul înlocuiește titularul doar în scopul și pentru perioada pentru care a fost emisă împuternicirea. Pentru toate modificările aduse cererii unice de plată, fermierul trebuie să prezinte documente justificative care susțin aceste modificări.

INFORMAREA PUBLICĂ ȘI PROMOVAREA MĂSURILOR DE MEDIU ȘI CLIMĂ

Pentru asigurarea premiselor necesare atingerii obiectivelor propuse, informațiile relevante referitoare la măsurile de mediu și climă, sunt furnizate la scară largă prin intermediul acțiunilor de informare și publicitate derulate la nivelul PNDR 2014-2020. Acțiunile de informare și promovare se desfășoară anual, începând cu primul an de implementare a măsurilor, de către instituțiile responsabile (MADR prin AM PNDR, AFIR și APIA), prin intermediul caravelor și campaniilor de promovare și/sau informare, materialelor de informare publicate pe site-ul instituțiilor și pe portalul Rețelei Naționale de Dezvoltare Rurală (RNDR), informațiilor furnizate prin formularul cererii unice de plată pe suprafață, Ghidului solicitantului și newsletter-ului transmis prin intermediul RNDR.

Pentru a veni în întâmpinarea așteptărilor celor interesați de măsurile PNDR 2014-2020, în ton cu tendințele tehnologice actuale, acțiunile de informare și promovare se desfășoară și prin intermediul canalelor social media:



- ✓ MADR www.facebook.com/madr.ro
- ✓ AM PNDR www.facebook.com/dgdrampndr
- ✓ RNDR www.facebook.com/RNDR.Romania
- ✓ AFIR www.facebook.com/afir.info

Alte informații relevante privind măsurile de mediu și climă ale PNDR 2014-2020 se pot consulta atât în format electronic, cât și pe suport fizic la:

- ✓ Ministerul Agriculturii și Dezvoltării Rurale - Autoritatea de Management pentru PNDR (AM PNDR) și Centrele Județene de Dezvoltare Rurală (CDRJ) - www.madr.ro,

- ✓ Agenția pentru Finanțarea Investițiilor Rurale (AFIR) - Sediul Central, Oficiile Regionale și Oficiile Județene - www.afir.info,
- ✓ Agenția de Plăți și Intervenție pentru Agricultură (APIA) - Sediul Central, Centrele Județene și Centrele Locale - www.apia.org.ro,
- ✓ Rețeaua Națională de Dezvoltare Rurală (RNDR) - www.rndr.ro,
- ✓ Direcțiile Agricole Județene (DAJ) - <http://www.madr.ro/directii-agricole-judetene.html>,
- ✓ Camerele Agricole Județene - <http://www.madr.ro/consultanta-extensie-si-formare-profesionala/date-de-contact-consultanta-agricola.html>.

În permanență informațiile de actualitate privind implementarea măsurilor de mediu și climă ale PNDR 2014-2020 sunt postate pe site-ul MADR (www.madr.ro) și site-ul APIA (<http://www.apia.org.ro/ro/materiale-de-informare>). Ultima versiune a PNDR 2014-2020, precum și documentele puse în consultare publică se pot accesa la adresa <http://www.madr.ro/pndr-2014-2020.html>.

Date de contact APIA:

Centrul județean/ local	Adresa	Telefon	E-mail
Sediul Central București	Bulevardul Carol I nr. 17, sector 2, București	021 305 48 00 021 305 48 02 021 305 48 23	relatii.cu.publicul@apia.org.ro
Centrul Municipiului București	București, Piața Rosetti nr. 4, etaj 1, cam 103-112 sector 2	021 310 02 52	apia.bucuresti@apia.org.ro
Centrul Județean Alba	Str. Moșilor nr. 112, jud. Alba, cod 510065	0258 830 650 0258 830 651	apia.alba@apia.org.ro
Centrul Județean Arad	Str. Frații Neumann, nr. 10, jud. Arad, cod: 31039	0257 250 540 0257 240 112	apia.arad@apia.org.ro
Centrul Județean Argeș	Str. Armand Călinescu nr. 44, jud. Argeș, cod 110017	0248 210 536 0248 210 539	apia.arges@apia.org.ro
Centrul Județean Bacău	Str. George Bacovia nr. 20, jud. Bacău cod 600237	0234 512 971	apia.bacau@apia.org.ro
Centrul Județean Bihor	Str. Matei Corvin nr.1, jud. Bihor, cod 410140	0259 477 037 0259 415 451	apia.bihor@apia.org.ro
Centrul Județean Bistrița Năsăud	Str. Drumul Tarpiului, nr. 21 A, jud. Bistrița Năsăud cod 420062	0263 218 033 0263 341 603	apia.bistrita@apia.org.ro
Centrul Județean Botoșani	Str. Calea Națională, nr. 81, jud. Botoșani cod 710038	0231 511 040 0231 511 039	apia.botosani@apia.org.ro
Centrul Județean Brăila	Calea Călărași, nr. 58, jud. Brăila cod 810212	0239 625 125 0371 313 606	apia.braila@apia.org.ro
Centrul Județean Brașov	Str. Ecaterina Teodoroiu, nr. 38, jud. Brașov cod 500450	0268 474 600 0372 796 842	apia.brasov@apia.org.ro
Centrul Județean Buzău	Șos. Spătarului, nr. 7, jud. Buzău cod 120226	0238 716 153 0238 716 150	apia.buzau@apia.org.ro
Centrul Județean Călărași	Prelungirea București nr. 26, bl. D3, et. 3, jud. Călărași cod 910125	0242 334 070 0242 334 072	apia.calarasi@apia.org.ro
Centrul Județean Caraș Severin	Piața Republicii nr. 28, Reșița cod 320026	0255 219 002 0255 219 003	apia.caras@apia.org.ro
Centrul Județean Cluj	B-dul Muncii, nr. 18, Pavilion Administrativ, etaj 1, Cluj - Napoca cod 400641	0264 456 454 0264 456 455	apia.cluj@apia.org.ro
Centrul Județean Constanța	B-dul Tomis, nr. 51, jud. Constanța cod 900725	0241 488 900 0241 488 911	apia.constanta@apia.org.ro
Centrul Județean Covasna	Str. Lt. Păiș David, nr. 7, Sfântu Gheorghe cod 520077	0267 311 075 0267 311 148	apia.covasna@apia.org.ro
Centrul Județean Dâmbovița	Str. B-dul I.C. Brătianu nr. 36, Târgoviște cod 130153	0245 216 482 0371 305 601	apia.dambovita@apia.org.ro
Centrul Județean Dolj	Str. Nicolae Titulescu, nr. 22,	0251 595 395	apia.dolj@apia.org.ro

	Craiova cod 200134	0251 595 655	
Centrul Județean Galați	Str. Dragoș-Vodă, nr. 13, jud. Galați cod 800187	0236 462 026 0236 462 025	apia.galati@apia.org.ro
Centrul Județean Giurgiu	B-dul Independenței, bl. 107, mezanin, Sc. A, Giurgiu cod 080115	0246/216.055	apia.giurgiu@apia.org.ro
Centrul Județean Gorj	Bld. Ecaterina Teodoroiu, nr. 92, Târgu Jiu cod 210113	0253 213 035 0253 213 080	apia.gorj@apia.org.ro
Centrul Județean Harghita	Str. Progresului, nr. 16, et. 1, Miercurea Ciuc cod 530240	0266 310 148 0266 310 158	apia.harghita@apia.org.ro
Centrul Județean Hunedoara	Str. 22 Decembrie, nr. 222, Deva cod 330162	0254 221 000 0254 221 050	apia.hunedoara@apia.org.ro
Centru județean Ialomița	Slobozia, Str. Chimiei nr. 19, Jud. Ialomița	0243 230.891	apia.ialomita@apia.org.ro
Centru județean Iași	Iași, Str. Dumbrava Roșie, nr. 3, Jud. Iași	0232 214.210	apia.iasi@apia.org.ro
Centru județean Ilfov	București, Str. Cernișoara, nr. 92A, sect. 6,	021 434 01 29 021 434 01 31	apia.ilfov@apia.org.ro
Centru județean Maramureș	Baia Mare, Str. Victoriei, nr. 149, Jud. Maramureș	0262 349 286	apia.maramures@apia.org.ro
Centru județean Mehedinți	Drobeta Turnu Severin, Str. Crișan, nr. 87, Jud. Mehedinți	0252 330 056 0252 330 237	apia.mehedinti@apia.org.ro
Centrul Județean Mureș	Târgu Mureș, Str. Insulei, nr. 2, Jud. Mureș	0265 264 195 0265 262 232	apia.mures@apia.org.ro
Centrul Județean Neamț	Piatra Neamț, Str. Mihai Eminescu, nr. 26B, et. II, Jud. Neamț	0233 233 123; 0233 233 126	apia.neamt@apia.org.ro
Centrul Județean Olt	Slatina, Str. Arcului, nr. 20, Jud. Olt	0249 411 244 0249 412 242	apia.olt@apia.org.ro
Centrul Județean Prahova	Ploiești, Str. Anton Pann, nr. 7, Jud. Prahova	0244 514 518 0244 514 760	apia.prahova@apia.org.ro
Centrul Județean Satu Mare	Satu Mare, Str. Botizului, nr. 49, Jud. Satu Mare	0261 768 340 0261 768 968	apia.sm@apia.org.ro
Centrul Județean Sălaj	Zalău, Str. Corneliu Coposu, nr. 79 A, Jud. Sălaj	0260 661 722 0260 661 723	apia.salaj@apia.org.ro
Centrul Județean Sibiu	Sibiu, Str. Someșului nr. 49, Jud. Sibiu	0269 212 951	apia.sibiu@apia.org.ro
Centrul Județean Suceava	Suceava, B-dul 1 Decembrie 1918, nr. 3, Jud. Suceava	0230 511 047 0230 511 048	apia.suceava@apia.org.ro
Centrul Județean Teleorman	Alexandria, Str. Constantin Brâncoveanu, nr. 73, Jud. Teleorman	0247 310 281 0247 310 015	apia.teleorman@apia.org.ro
Centrul Județean Timiș	Timișoara, Str. Grigore Alexandrescu, nr. 28, jud. Timiș	0256 494 955	apia.timis@apia.org.ro
Centrul Județean Tulcea	Tulcea, str. Zimbrului, nr. 24, Jud. Tulcea	0240 513 430 0240 517 037	apia.tulcea@apia.org.ro
Centrul Județean Vâlcea	Râmnicu Vâlcea, Str. Oituz, nr. 7, Jud. Vâlcea	0250 744 489 0250 744 498	apia.valcea@apia.org.ro
Centrul Județean Vaslui	Vaslui, Str. Cuza Vodă, nr. 41, Jud. Vaslui	0235 318 502 0235 318 503	apia.vaslui@apia.org.ro
Centrul Județean Vrancea	Focșani, B-dul Brăilei, nr. 121, Jud. Vrancea	0237 212 402	apia.vrancea@apia.org.ro

ANEXE

Model Caiet de agro-mediu**PACHETELE 1, 1.2, 3.1, 3.2, 6 – M 214 (PNDR 2007-2013)****PACHETELE 1, 1.2.1, 1.2.2, 3.1.1, 3.1.2, 3.2.1, 3.2.2, 6.1, 6.2 – M 10 (PNDR 2014-2020)**

Campania de depunere a cererilor unice de plată 2017	
Nume și prenume	
Denumirea exploatației	
Semnătură și stampilă	
RO	
Suprafață totală de PP și PPn (ha)	
Suprafața aflată sub angajament de agromediu P 1 (ha)- M 214	
Suprafața aflată sub angajament de agromediu P 1.2 (ha)- M 214	
Suprafața aflată sub angajament de agromediu P 3.1 (ha)- M 214	
Suprafața aflată sub angajament de agromediu P 3.2 (ha)- M 214	
Suprafața aflată sub angajament de agromediu P 6 (ha)- M 214	
Suprafața aflată sub angajament de agromediu P 1.2.1 (ha)- M 10	
Suprafața aflată sub angajament de agromediu P 1.2.2 (ha)- M 10	
Suprafața aflată sub angajament de agromediu P 3.1.1 (ha)- M 10	
Suprafața aflată sub angajament de agromediu P 3.1.2 (ha)- M 10	
Suprafața aflată sub angajament de agromediu P 3.2.1 (ha)- M 10	
Suprafața aflată sub angajament de agromediu P 3.2.2 (ha)- M 10	
Suprafața aflată sub angajament de agromediu P 6.1 (ha)- M 10	
Suprafața aflată sub angajament de agromediu P 6.2 (ha)- M 10	

CAIETUL DE AGRO-MEDIU TREBUIE COMPLETAT OBLIGATORIU, PENTRU FIECARE PARCELA IN PARTE IN FIECARE AN.

Acest Caiet trebuie sa fie disponibil în caz de control.

Caietul de agro-mediu trebuie completat și păstrat pe toată perioada de desfășurare a angajamentului și în perioada de monitorizare de 3 ani după încheierea angajamentului. În cazul lipsei caietului pentru anul curent / anii precedenți de angajament se aplică sancțiuni care conduc la reducerea plăților

PARCELA					FERTILIZARE		FANEAȚA					PAȘUNE			FANEAȚA / PAȘUNE	Observații
Cod pachet / Pachet de agro-mediul și măsura	Nr. parcelă (din cererea unică de plată / din documentul de modificare)	Nr. bloc fizic (din cererea unică de plată / din documentul de modificare)	Denumire localitate	Suprafața parcelei (din cererea unică de plată / din documentul de modificare)	Gunoii grajd aplicat DA / NU	Cantitate gunoii grajd aplicat kg / ha	Data începerii coasei *	Data finalizării coasei **	Cosit manual / Cosit mecanizat (denumirea sau tipul utilajului folosit) ***	Modul de cosit (din interior spre exterior) în cazul P3.1 DA / NU	Data la care s-a adunat fânul ****	Tipul de animale (specia) cu care s-a pășunat	Nr. de animale cu care s-a pășunat	Perioadă / nr. zile de pășunat	Specii din flora locală utilizate la însămânțări (denumirea populară) *****	
1	2	3	4	5	6	7	8	9	10	11	12	13	14	15	16	17

* conform PNDR, în cazul P1- după 15 iunie pentru terenurile situate în UAT-uri cu altitudinii medii < 600 m și după 1 iulie pentru terenurile situate în UAT- uri cu altitudinii medii ≥ 600 m. În cazul P3.1 – după 31 iulie, P6 – după 25 august.

** în cazul P3.2 până la 1 iulie.

*** doar utilaje operate cu forță animală (în cazul P1.2.1, P3.1.1, P3.2.1, P6.1) sau cu utilaje ușoare/mică capacitate (utilaj cu lamă scurtă și viteză mică de deplasare (pentru P1.2.2, P3.1.2, P3.2.2, P6.2).

**** masa vegetală cosită trebuie adunată în maxim în două săptămâni de la efectuarea cositului.

***** doar în cazurile când unele suprafețe de PP sunt afectate accidental.

DATA CONTROL PE TEREN:

SEMNATURA INSPECTORI APIA:

SEMNATURA FERMIER:

INSTRUCȚIUNI DE COMPLETARE A CAIETELOR DE AGRO-MEDIU ȘI AGRICULTURĂ ECOLOGICĂ

Conform *Programului Național de Dezvoltare Rurală (PNDR)*, beneficiarii Măsurii 214-Plăți de agro-mediu, Măsurii 10-Agro-mediu și climă și Măsurii 11-Agricultură ecologică trebuie să respecte cerința specifică privind ținerea evidenței activităților agricole corelate cu cerințele specifice de agro-mediu și/sau agricultură ecologică și cu cerințele de bază.

În acest sens, **beneficiarii trebuie să completeze anual** (pentru fiecare an de angajament) **Caietul(e) de agro-mediu și/sau agricultură ecologică conform modelului (recomandat)**, pus(e) la dispoziție de APIA la depunerea cererii unice de plată. Totodată, acestea sunt disponibile și în format electronic pe site-ul APIA: www.apia.org.ro.

Pe perioada de 5 ani de angajament, ori de câte ori se realizează lucrări agricole specifice sub-măsurii/pachetului/sub-pachetului/variantei de pachet pentru care s-a solicitat sprijin financiar, se completează rubricile din caiet cu informațiile corespunzătoare și se înscrie data efectuării lucrărilor.

Caietul(e) de agro-mediu și/sau agricultură ecologică, cu înregistrările efectuate, se păstrează pe toată perioada angajamentului, începând cu anul semnării angajamentului și 3 ani după încheierea acestuia conform art. 18 litera b) din *H.G. nr. 226/2015*, cu modificările și completările ulterioare.

Atenție! Dacă s-a solicitat sprijin pentru mai multe tipuri de pachet (ex. P1, P4), în aceeași campanie și/sau campanii diferite, caietele se păstrează pe perioadele angajamentelor și 3 ani după încheierea acestora.

Condiția privind păstrarea caietului de agro-mediu timp de 3 ani este valabilă și pentru fermierii care în campania 2015 au aplicat clauza de revizuire, în sensul închiderii angajamentelor.

Acest(e) caiet(e) trebuie prezentat(e) în cazul controalelor efectuate de APIA și alte organisme de control abilitate.

Lipsa Caietului pe anul în curs și/sau pe anii precedenți din angajament, dar și necompletarea sau prezentarea incompletă a acestuia, atrage sancțiuni financiare. Sancțiunile pentru nerespectarea acestor condiții se aplică la nivel de măsură pentru 214 și la nivel de pachet, în cazul măsurilor 10 și 11.

Caietul de agro-mediu pentru M 10 / M 214:

P1-pajiști cu înaltă valoare naturală,

P2- practici agricole tradiționale,

P3-pajiști importante pentru păsări,

P6-pajiști importante pentru fluturi (*Maculinea* sp.):

În coloanele 1-5 inclusiv se înscriu date referitoare la parcelele aflate sub angajament, respectiv: cod pachet și măsura (1), numărul parcelei (2), numărul blocului fizic din care face parte parcela (3), denumire localitate (4) și suprafața parcelei (5).

În coloana 6 se completează cu "DA" dacă s-a aplicat gunoi de grajd pe parcela respectivă sau "NU" în cazul în care nu s-a aplicat gunoi de grajd.

În cazul înscrierii „DA” în coloana 6 (aplicării gunoiului de grajd), în coloana 7 se înscrie cantitatea de gunoi de grajd / ha aplicată pe parcela respectivă. Calculul se face astfel: dacă la 1 ha corespunde maxim 40 kg s.a N, la suprafața parcelei respective va corespunde „x” cantitate de kg s.a N.

Ex. considerăm o parcelă de PP cu suprafață de 0,3 ha. Cantitatea maxima de gunoi de grajd care poate fi aplicată pe această parcelă este 0,3 ha x 40 kg s.a N = 12 kg s.a N.

În coloanele de la 8-12 inclusiv se înscriu datele referitoare la cosit care trebuie să respecte termenele limită prevăzute în angajamentul semnat, respectiv cele prevăzute în fișa măsurii din *PNDR*.

În coloane de la 13-15 inclusiv se înscriu date referitoare la pășunat, respectiv tipul de animale cu care s-a efectuat pășunatul, numărul de animale cu care s-a pășunat și perioada sau numărul de zile în care s-a pășunat. Aceste coloane nu vizează pachetul 2 din M 10.

Dacă este cazul, în coloana 16 se înscriu denumirile populare ale speciilor din flora locală utilizate la însămânțări doar pe suprafețele afectate accidental.

În coloana 17 se înscriu eventualele evenimente/motive care au împiedicat realizarea lucrărilor sau oricare alte observații pe care fermierul le consideră utile și relevante.

Referitor la suprafața de pajiști existentă în cadrul fermei care are angajament(e) de P1, P2, P3, P6 în derulare, este interzis aratul sau discuitul acesteia.

Încărcătura de animale pe hectar (UVM/ha) admisă pentru M10: P1, P3.2 - 1 UVM/ha și P3.1, P6-0,7 UVM/ha.

Pentru calcularea acestei încărcături se procedează astfel:

✓ se înmulțește numărul de animale cu care se pășunează cu coeficientul prevăzut în tabel:

Categoria de animale	Coeficient de conversie (UVM/cap)
Tauri, vaci și alte bovine de mai mult de doi ani și ecvidee de mai mult de șase luni	1,00
Bovine între șase luni și doi ani	0,60
Bovine de mai puțin de șase luni	0,40
Ovine	0,15
Caprine	0,15

✓ se calculează totalul acestora (total UVM) care se împarte la suprafața totală de pajiște permanentă existentă în fermă (solicitată și nesolicitată în cererea unică de plată), rezultând UVM/ha.

Model Caiet de agro-mediu

PACHETUL 4 - M 214 (PNDR 2007-2013) / PACHETUL 4 - M 10 (PNDR 2014-2020)

Campania de depunere a cererilor unice de plată 2017	
Nume și prenume	
Denumirea exploatației	
Semnătură și ștampilă	
RO	
Suprafata totală de PP și PPn (ha)	
Suprafața de TA aflată sub angajament de agromediu P4 (ha)- M 214	
Suprafața de TA aflată sub angajament de agromediu P4 (ha)- M 10	

CAIETUL DE AGRO-MEDIU TREBUIE COMPLETAT OBLIGATORIU, PENTRU FIECARE PARCELA IN PARTE IN FIECARE AN.

Acest Caiet trebuie sa fie disponibil în caz de control.

Caietul de agro-mediu trebuie completat și păstrat pe toată perioada de desfășurare a angajamentului și în perioada de monitorizare de 3 ani după încheierea angajamentului.

În cazul lipsei caietului pentru anul curent / anii precedenți de angajament se aplică sancțiuni care conduc la reducerea plăților.

Nr. crt	PARCELA				FERTILIZARE		DATE PRIVIND EFECTUAREA LUCRARILOR SPECIFICE			Observații
	Cod pachet / Pachet de agro-mediu și măsura	Nr. parcelă (din cererea unică de plată / din documentul de modificare)	Nr. bloc fizic (din cererea unică de plată / din documentul de modificare)	Suprafața parcelei (conform cererii unice de plată / documentului de modificare)	Utilizare fertilizanți DA / NU	Tipul fertilizant aplicat (chimic sau organic)	Data la care s-a semănat *	Speciile de plante semămate *	Data la care s-a încorporat biomasa **	
1	2	3	4	5	6	7	8	9	10	11

* conform PNDR se vor utiliza doar culturile (mazăre, mazărice, rapiță, sulfină, muștar, lupin) care vor fi însămânțate în toamna anului în care a fost depusă cererea unică de plată, până la 30 septembrie.

** până la 31 martie anul următor.

DATA CONTROL PE TEREN:

SEMNATURA INSPECTORI APIA:

SEMNATURA FERMIER:

INSTRUCȚIUNI DE COMPLETARE A CAIETELOR DE AGRO-MEDIU ȘI AGRICULTURĂ ECOLOGICĂ

Conform *Programului Național de Dezvoltare Rurală (PNDR)*, beneficiarii Măsurii 214-Plăți de agro-mediu, Măsurii 10-Agro-mediu și climă și Măsurii 11-Agricultură ecologică trebuie să respecte cerința specifică privind ținerea evidenței activităților agricole corelate cu cerințele specifice de agro-mediu și/sau agricultură ecologică și cu cerințele de bază.

În acest sens, beneficiarii trebuie să completeze anual (pentru fiecare an de angajament) **Caietul(e) de agro-mediu și/sau agricultură ecologică conform modelului (recomandat)**, pus(e) la dispoziție de APIA la depunerea cererii unice de plată. Totodată, acestea sunt disponibile și în format electronic pe site-ul APIA: www.apia.org.ro.

Pe perioada de 5 ani de angajament, ori de câte ori se realizează lucrări agricole specifice sub-măsurii/pachetului/sub-pachetului/variantei de pachet pentru care s-a solicitat sprijin financiar, se completează rubricile din caiet cu informațiile corespunzătoare și se înscrie data efectuării lucrărilor.

Caietul(e) de agro-mediu și/sau agricultură ecologică, cu înregistrările efectuate, se păstrează pe toată perioada angajamentului, începând cu anul semnării angajamentului și 3 ani după încheierea acestuia conform art. 18 litera b) din *H.G. nr. 226/2015*, cu modificările și completările ulterioare.

Atenție! Dacă s-a solicitat sprijin pentru mai multe tipuri de pachet (ex. P1, P4), în aceeași campanie și/sau campanii diferite, caietele se păstrează pe perioadele angajamentelor și 3 ani după încheierea acestora.

Condiția privind păstrarea caietului de agro-mediu timp de 3 ani este valabilă și pentru fermierii care în campania 2015 au aplicat clauza de revizuire, în sensul închiderii angajamentelor.

Acest(e) caiet(e) trebuie prezentat(e) în cazul controalelor efectuate de APIA și alte organisme de control abilitate.

Lipsa Caietului pe anul în curs și/sau pe anii precedenți din angajament, dar și necompletarea sau prezentarea incompletă a acestuia, atrage sancțiuni financiare. Sancțiunile pentru nerespectarea acestor condiții se aplică la nivel de măsură pentru 214 și la nivel de pachet, în cazul măsurilor 10 și 11.

Caietul de agro-mediu pentru M 10 / M 214, P4-culturi verzi:

În coloanele 1-5 inclusiv se înscriu date referitoare la parcelele aflate sub angajament, respectiv: cod pachet/pachet de agro-mediu și măsura (2), numărul parcelei (3), numărul blocului fizic din care face parte parcela (4) și suprafața parcelei (5).

În coloanele 6 și 7 se completează cu "DA/NU" dacă s-a aplicat fertilizant pe parcelă. În cazul înscrierii „DA”, în coloana 7 se înscrie tipul fertilizantului aplicat pe parcela respectivă.

Atenție! Utilizarea fertilizanților chimici este interzisă, doar fertilizanții organici putând fi utilizați înaintea înființării culturilor verzi.

În coloana 8 se completează data la care s-au semănat culturile în toamna anului în care s-a depus cererea (ex. 2017), iar în coloana 9 se completează speciile de plante semămate.

În coloana 10 se completează data la care s-a încorporat biomasa rezultată din aceste culturi (încorporarea trebuie realizată până în primavara anului următor ex. 2018).

În coloana 11 se înscriu eventualele evenimente/motive care au împiedicat realizarea lucrărilor sau oricare alte observații pe care fermierul le consideră utile și relevante.

Referitor la suprafața de pajiști existentă în cadrul fermei care are angajament(e) de P4 în derulare, este interzis aratul sau discuitul acesteia.

Model Caiet de agro-mediu

PACHETUL 5- M 10 (PNDR 2014-2020)

Campania de depunere a cererilor unice de plată 2017	
Nume și prenume	
Denumirea exploatației	
Semnătură și ștampilă	
RO	
Suprafața totală de PP și PPn (ha)	
Suprafața aflată sub angajament de agromediu P5 (ha) - M 10	

CAIETUL DE AGRO-MEDIU TREBUIE COMPLETAT OBLIGATORIU, PENTRU FIECARE PARCELA IN PARTE, IN FIECARE AN.
Acest Caiet trebuie sa fie disponibil în caz de control.
In cazul lipsei caietului pentru anul curent/anii precedenți de angajament se aplică sancțiuni care conduc la reducerea plăților.
Caietul de agro-mediu trebuie completat și păstrat pe toată perioada de desfășurare a angajamentului și în perioada de monitorizare de 3 ani după încheierea angajamentului.

Nr. crt.	PARCELA							FERTILIZARE		Observații	
	Nr. parcelă (din cererea unică de plată / din documentul de modificare)	Nr. bloc fizic (din cererea unică de plată / din documentul de modificare)	Denumire localitate	Suprafața (ha)	Cultură *	Precocitate soi / hibrid utilizat (timpuriu, semi-timpuriu, târziu, semi-târziu)	Tip lucrare **	Utilaj folosit	Gunoii grajd aplicat DA / NU		Cantitate gunoii de grajd aplicat kg / ha
1	2	3	4	5	6	7	8	9	10	11	12

* conform PNDR 2014-2020 sunt eligibile doar culturile: sorg, soia, floarea soarelui, porumb.

** conform PNDR 2014-2020, pentru pachetul 5 al Măsurii 10 este interzis aratul suprafețelor angajate, fiind permisă utilizarea metodelor de lucrare minimă a solului (minimum tillage).

DATA CONTROL PE TEREN:

SEMNATURA INSPECTORI APIA:

SEMNATURA FERMIER:

INSTRUCȚIUNI DE COMPLETARE A CAIETELOR DE AGRO-MEDIU ȘI AGRICULTURĂ ECOLOGICĂ

Conform *Programului Național de Dezvoltare Rurală (PNDR)*, beneficiarii Măsurii 214-Plăți de agro-mediu, Măsurii 10-Agro-mediu și climă și Măsurii 11-Agricultură ecologică trebuie să respecte cerința specifică privind ținerea evidenței activităților agricole corelate cu cerințele specifice de agro-mediu și/sau agricultură ecologică și cu cerințele de bază.

În acest sens, **beneficiarii trebuie să completeze anual** (pentru fiecare an de angajament) **Caietul(e) de agro-mediu și/sau agricultură ecologică conform modelului (recomandat)**, pus(e) la dispoziție de APIA la depunerea cererii unice de plată. Totodată, acestea sunt disponibile și în format electronic pe site-ul APIA: www.apia.org.ro.

Pe perioada de 5 ani de angajament, ori de câte ori se realizează lucrări agricole specifice sub-măsurii/pachetului/sub-pachetului/variantei de pachet pentru care s-a solicitat sprijin financiar, se completează rubricile din caiet cu informațiile corespunzătoare și se înscrie data efectuării lucrărilor.

Caietul(e) de agro-mediu și/sau agricultură ecologică, cu înregistrările efectuate, se păstrează pe toată perioada angajamentului, începând cu anul semnării angajamentului și 3 ani după încheierea acestuia conform art. 18 litera b) din *H.G. nr. 226/2015*, cu modificările și completările ulterioare.

Atenție! Dacă s-a solicitat sprijin pentru mai multe tipuri de pachet (ex. P1, P4), în aceeași campanie și/sau campanii diferite, caietele se păstrează pe perioadele angajamentelor și 3 ani după încheierea acestora.

Condiția privind păstrarea caietului de agro-mediu timp de 3 ani este valabilă și pentru fermierii care în campania 2015 au aplicat clauza de revizuire, în sensul închiderii angajamentelor.

Acest(e) caiet(e) trebuie prezentat(e) în cazul controalelor efectuate de APIA și alte organisme de control abilitate.

Lipsa Caietului pe anul în curs și/sau pe anii precedenți din angajament, dar și necompletarea sau prezentarea incompletă a acestuia, atrage sancțiuni financiare. Sancțiunile pentru nerespectarea acestor condiții se aplică la nivel de măsură pentru 214 și la nivel de pachet, în cazul măsurilor 10 și 11.

Caietul de agro-mediu pentru M 10, P5-adaptarea la efectele schimbărilor climatice:

În coloanele 1-5 inclusiv se înscriu date referitoare la parcelele aflate sub angajament, respectiv: numărul parcelei (2), numărul blocului fizic din care face parte parcela (3), denumire localitate (4), suprafața parcelei (5) și tipul de cultură (6).

În coloana 7 se va completa tipul de precocitate a culturii (timpuriu sau semi-timpuriu și târziu sau semi-târziu).

În coloana 8 se completează tipul de lucrare a solului efectuată, iar în coloana 9 utilajul folosit pentru aceste lucrări.

Metode de lucrare minimă a solului (minimum tillage) - un sistem minim de lucrări ale solului care presupune renunțarea în tehnologia unei culturi la arătură și la o parte din lucrările solului, fapt ce conduce la o mai bună conservare a acestuia; lucrarea de bază trebuie să se efectueze cu unelte care să nu întoarcă brazda (ex. cizel, plug paraplav, scarificator).

În coloana 10 se completează cu "DA" dacă s-a aplicat gunoi de grajd pe parcela respectivă sau "NU" în cazul în care nu s-a aplicat gunoi de grajd.

În cazul înscrierii „DA” în coloana 10 (aplicării gunoiului de grajd), în coloana 11 se înscrie cantitatea de gunoi de grajd / ha aplicată pe parcela respectivă. Calculul se face astfel: dacă la 1 ha corespunde maxim 170 kg N. pur, la suprafața parcelei respective va corespunde „x” cantitate de kg s.a N.

Ex. considerăm o parcelă cu suprafața de 0,3 ha. Cantitatea maxima de gunoi de grajd care poate fi aplicată pe această parcelă este 0,3 ha x 170 kg N. = 51 kg s.a N.

În coloana 11 se înscriu eventualele evenimente/motive care au împiedicat realizarea lucrărilor sau oricare alte observații pe care fermierul le consideră utile și relevante.

Referitor la suprafața de pajiști existentă în cadrul fermei care are angajament(e) de P5 în derulare, este interzis aratul sau discutul acesteia.

Model Caiet de agro-mediu

PACHETUL 7- M 214 (PNDR 2007-2013) / PACHETUL 7 – M 10 (PNDR 2014-2020)

Campania de depunere a cererilor unice de plată 2017	
Nume și prenume	
Denumirea exploatației	
Semnătură și ștampilă RO	
Suprafata totală de PP și PPn (ha)	
Suprafața de TA aflată sub angajament de agromediu P7 (ha) - M 214	
Suprafața de TA aflată sub angajament de agromediu P7 (ha) - M 10	

CAIETUL DE AGRO-MEDIU TREBUIE COMPLETAT OBLIGATORIU, PENTRU FIECARE PARCELA IN PARTE, IN FIECARE AN.
Acest Caiet trebuie sa fie disponibil în caz de control.
In cazul lipsei caietului pentru anul curent / anii precedenți de angajament se aplică sancțiuni care conduc la reducerea plăților.
Caietul de agro-mediu trebuie completat și păstrat pe toată perioada de desfășurarea angajamentului și în perioada de monitorizare de 3 ani după încheierea angajamentului.

PARCELA					DATE PRIVIND EFECTUAREA LUCRARILOR SPECIFICE										Observații
Cod pachet / Pachet de agro-mediu și măsura	Nr. parcelă (din cererea unică de plată / din documentul de modificare)	Nr. bloc fizic (din cererea unică de plată / din documentul de modificare)	Denumire localitate	Suprafața parcelei (conform cererii unice de plată / documentului de modificare)	Speciile de plante semănate: rapița sau cultura de toamnă (grâu, orz secară, triticale)	Data la care s-a semănat rapița sau cultura de toamnă *	Data încorporării în sol a culturii de toamnă **	Data la care s-a înființat cultura de porumb ***	Suprafața de porumb semănată	Suprafața de porumb recoltată	Data la care s-a recoltat porumbul **** sau data la care s-a lăsat porumbul boabe dacă nu a fost cultivat porumb pe parcela respectivă	Cantitatea de porumb boabe lasată în cel puțin un punct de hrănire situat pe fiecare parcelă angajată *****	Data fertilizării *****	Data aplicării pesticidelor *****	
1	2	3	4	5	6	7	8	9	10	11	12	13	14	15	16

* conform PNDR între 15 septembrie - 15 octombrie.

** până la 31 martie.

**** 100 de kg porumb boabe/ha, în cazul în care nu e înființată o cultură de porumb.

***** fitostimulatori (îngrășămintele) și pesticidele nu pot fi folosite în perioada dintre însămânțarea culturii de toamnă (coloana 6) și 15 martie.

Suprafața nerecoltată lăsată în picioare sau culcată se obține prin diferența dintre coloanele 10 și 11 și trebuie să se încadreze, la nivel de parcelă, între ≥ 5% - ≤ 10%.

*** până în 15 mai.

**** după 15 septembrie.

DATA CONTROL PE TEREN:

SEMNATURA INSPECTORII APIA:

SEMNATURA FERMIER:

INSTRUCȚIUNI DE COMPLETARE A CAIETELOR DE AGRO-MEDIU ȘI AGRICULTURĂ ECOLOGICĂ

Conform *Programului Național de Dezvoltare Rurală (PNDR)*, beneficiarii Măsurii 214-Plăți de agro-mediu, Măsurii 10-Agro-mediu și climă și Măsurii 11-Agricultură ecologică trebuie să respecte cerința specifică privind ținerea evidenței activităților agricole corelate cu cerințele specifice de agro-mediu și/sau agricultură ecologică și cu cerințele de bază.

În acest sens, **beneficiarii trebuie să completeze anual** (pentru fiecare an de angajament) **Caietul(e) de agro-mediu și/sau agricultură ecologică conform modelului (recomandat)**, pus(e) la dispoziție de APIA la depunerea cererii unice de plată. Totodată, acestea sunt disponibile și în format electronic pe site-ul APIA: www.apia.org.ro.

Pe perioada de 5 ani de angajament, ori de câte ori se realizează lucrări agricole specifice sub-măsurii/pachetului/sub-pachetului/variantei de pachet pentru care s-a solicitat sprijin financiar, se completează rubricile din caiet cu informațiile corespunzătoare și se înscrie data efectuării lucrărilor.

Caietul(e) de agro-mediu și/sau agricultură ecologică, cu înregistrările efectuate, se păstrează pe toată perioada angajamentului, începând cu anul semnării angajamentului și 3 ani după încheierea acestuia conform art. 18 litera b) din *H.G. nr. 226/2015*, cu modificările și completările ulterioare.

Atenție! Dacă s-a solicitat sprijin pentru mai multe tipuri de pachet (ex. P1, P4), în aceeași campanie și/sau campanii diferite, caietele se păstrează pe perioadele angajamentelor și 3 ani după încheierea acestora.

Condiția privind păstrarea caietului de agro-mediu timp de 3 ani este valabilă și pentru fermierii care în campania 2015 au aplicat clauza de revizuire, în sensul închiderii angajamentelor.

Acest(e) caiet(e) trebuie prezentat(e) în cazul controalelor efectuate de APIA și alte organisme de control abilitate.

Lipsa Caietului pe anul în curs și/sau pe anii precedenți din angajament, dar și necompletarea sau prezentarea incompletă a acestuia, atrage sancțiuni financiare. Sancțiunile pentru nerespectarea acestor condiții se aplică la nivel de măsură pentru 214 și la nivel de pachet, în cazul măsurilor 10 și 11.

Caietul de agro-mediu pentru M 10, P7-terenuri arabile importante ca zone de hrănire pentru gâsca cu gât roșu (Branta ruficollis):

În coloanele 1-5 inclusiv se înscriu date referitoare la parcelele aflate sub angajament, respectiv cod pachet/pachet de agro-mediu și măsura (1), numărul parcelei (2), numărul blocului fizic din care face parte parcela (3), denumire localitate (4) și suprafața parcelei (5).

În coloana 6 se înscriu culturile însămânțate în anul calendaristic în care s-a depus cererea unică de plată, respectiv: rapiță sau cereale de toamnă, iar în coloana 7 data la care s-au semănat aceste culturi.

În coloana 8 se înscrie data la care s-a încorporat cultura de toamnă (doar în anul în care se cultivă porumb).

În coloana 9 se completează data la care s-a înființat cultura de porumb.

Dacă în declarația de suprafață, pe o parcelă a fost înscrisă o anumită cultură din cele eligibile (ex. grâu), în toamna aceluiași an poate fi însămânțată o altă cultură din cele eligibile P7 (ex. rapiță) care trebuie să se regăsească în caietul de agro-mediu (rapiță).

În coloanele 10 și 11 se înscriu date privind suprafața de porumb semănată, respectiv suprafața de porumb recoltată în anii (cel puțin doi) în care se înființează cultură de porumb.

În coloana 12 se completează data la care s-a recoltat porumbul în anii în care s-a înființat cultură de porumb sau data la care s-a lăsat porumbul boabe în anii în care nu s-a cultivat porumb pe parcela respectivă.

În coloana 13 se completează cantitatea de porumb lăsată în cel puțin un punct de hrănire situat pe suprafața fiecărei parcele angajate, atunci când nu a fost cultivat porumb, nici în campania anterioară, nici în campania curentă.

În cazul coloanelor 14 și 15 inclusiv trebuie avute în vedere datele de aplicare a fertilizanților și pesticidelor care trebuie să respecte termenele limită prevăzute în angajamentul semnat, respectiv în fișa măsurii din *PNDR*.

În coloana 16 se înscriu eventualele evenimente/motive care au împiedicat realizarea lucrărilor sau oricare alte observații pe care fermierul le consideră utile și relevante.

În perioada 15 octombrie-15 martie se interzic lucrările agricole și/sau pășunatul pe parcelele cu P7.

Referitor la suprafața de pajiști existentă în cadrul fermei care are angajament(e) de P7 în derulare, este interzis aratul sau discuitul acesteia.

Model Caiet de agro-mediu

PACHETUL 8 - M 10 (PNDR 2014-2020)

Campania de depunere a cererilor unice de plată 2017	
Nume și prenume	
Denumirea exploatației	
Semnătură și ștampilă	
RO	

CAIETUL DE AGRO-MEDIU TREBUIE COMPLETAT OBLIGATORIU IN FIECARE AN.
Acest Caiet trebuie sa fie disponibil în caz de control.
In cazul lipsei caietului pentru anul curent/ anii precedenți de angajament se aplică sancțiuni care conduc la reducerea plăților.
Caietul de agro-mediu trebuie completat și păstrat pe toată perioada de desfășurare a angajamentului și în perioada de monitorizare de 3 ani după încheierea angajamentului.

Nr. crt.	Specia *	Rasa **	Cod exploatație	Număr de femele adulte aflate sub angajament	Număr de tineret femel	Asociația acreditată de ANZ	CUI asociație	Reducere efectiv de animale angajat ***	Refacere efectiv de animale angajat ****	Observații
1	2	3	4	5	6	7	8	9	10	11

* Numai speciile bovine, ovine, caprine, porcine și ecvidee propuse în P8.

** Numai rasele locale de animale de fermă în pericol de abandon propuse în P8:

- Ovine: Țigaie cu cap negru de Teleorman, Rațca (Valahă cu coarne în tirbușon), Karakul de Botoșani, Merinos de Suseni, Merinos Transilvănean, Merinos de Cluj, Merinos de Palas, Țigaie-varietatea ruginie.

- Caprine: Carpatina, Alba de Banat.

- Bovine - Bubaline: Bivolul românesc.

- Ecvidee - Furioso North Star, Huțul, Gidran, Semigreul românesc, Shagya Arabă, Nonius, Lipișan.

- Bovine - Taurine: Sura de Stepă.

- Porcine: Bazna, Mangalița.

*** Se înscriu: evenimentul (îmbolnăvirea, sacrificarea, moartea, vânzarea) care a dus la dispariția animalului(lor), data producerii lui, documentul doveditor și numărul de animale afectat.

**** Se înscriu: numărul de animale refăcut în 6 luni de la notificarea APIA, data la care s-a produs înlocuirea animalului(lor).

DATA CONTROL PE TEREN:

SEMNATURA INSPECTORI APIA/ANZ:

SEMNATURA FERMIER:

INSTRUCȚIUNI DE COMPLETARE A CAIETELOR DE AGRO-MEDIU ȘI AGRICULTURĂ ECOLOGICĂ

Conform *Programului Național de Dezvoltare Rurală (PNDR)*, beneficiarii Măsurii 214-Plăți de agro-mediu, Măsurii 10-Agro-mediu și climă și Măsurii 11-Agricultură ecologică trebuie să respecte cerința specifică privind ținerea evidenței activităților agricole corelate cu cerințele specifice de agro-mediu și/sau agricultură ecologică și cu cerințele de bază.

În acest sens, **beneficiarii trebuie să completeze anual** (pentru fiecare an de angajament) **Caietul(e) de agro-mediu și/sau agricultură ecologică conform modelului (recomandat)**, pus(e) la dispoziție de APIA la depunerea cererii unice de plată. Totodată, acestea sunt disponibile și în format electronic pe site-ul APIA: www.apia.org.ro.

Pe perioada de 5 ani de angajament, ori de câte ori se realizează lucrări agricole specifice sub-măsurii/pachetului/sub-pachetului/variantei de pachet pentru care s-a solicitat sprijin financiar, se completează rubricile din caiet cu informațiile corespunzătoare și se înscrie data efectuării lucrărilor.

Caietul(e) de agro-mediu și/sau agricultură ecologică, cu înregistrările efectuate, se păstrează pe toată perioada angajamentului, începând cu anul semnării angajamentului și 3 ani după încheierea acestuia conform art. 18 litera b) din *H.G. nr. 226/2015*, cu modificările și completările ulterioare.

Atenție! Dacă s-a solicitat sprijin pentru mai multe tipuri de pachet (ex. P1, P4), în aceeași campanie și/sau campanii diferite, caietele se păstrează pe perioadele angajamentelor și 3 ani după încheierea acestora.

Condiția privind păstrarea caietului de agro-mediu timp de 3 ani este valabilă și pentru fermierii care în campania 2015 au aplicat clauza de revizuire, în sensul închiderii angajamentelor.

Acest(e) caiet(e) trebuie prezentat(e) în cazul controalelor efectuate de APIA și alte organisme de control abilitate.

Lipsa Caietului pe anul în curs și/sau pe anii precedenți din angajament, dar și necompletarea sau prezentarea incompletă a acestuia, atrage sancțiuni financiare. Sancțiunile pentru nerespectarea acestor condiții se aplică la nivel de măsură pentru 214 și la nivel de pachet, în cazul măsurilor 10 și 11.

Caietul de agro-mediu pentru M 10, P8-creșterea animalelor de fermă din rase locale în pericol de abandon

În coloanele 2 și 3 se înscriu specia cu rasa aferentă, eligibile pachetului.

În coloana 4 se completează codul de exploatație ANSVSA.

În coloana 5 se completează numărul de femele adulte eligibile pachetului (femelă de reproducție de rasă pură locală în pericol de abandon, înscrisă în registrul genealogic al rasei - secțiunea principală - condus de asociații acreditate de ANZ), aflat sub angajament.

În coloana 6 se completează numărul de tineret femel (femele care nu au înregistrate cel puțin o montă sau însămânțare artificială).

În coloana 7 și coloana 8 se înscriu denumirea și CUI-ul asociației acreditate de ANZ.

În coloana 9 se înscriu informații referitoare la reducerea efectivului de animale aflat sub angajament, respectiv: evenimentul (îmbolnăvirea, sacrificarea, moartea, vânzarea) care a dus la dispariția animalului(lor), data producerii evenimentului, documentul doveditor și numărul de animale afectat.

În coloana 10 se înscriu informații referitoare la refacerea efectivului de animale aflat sub angajament: numărul de animale refăcut în 6 luni de la notificarea APIA, data la care s-a produs înlocuirea animalului(lor).

Atenție! Refacerea efectivului de animale femele adulte de reproducție, prevăzut la încheierea angajamentului, se realizează cu aceeași rasă.

În coloana 11 se înscriu eventualele evenimente/motive care au împiedicat realizarea lucrărilor sau oricare alte observații pe care fermierul le consideră utile și relevante.

Model Caiet de agricultură ecologică

PACHET 5 – M 214 (PNDR 2007-2013) / PACHETELE 1- 5 – M 11: Submăsura 11.1 / 11.2 (PNDR 2014-2020)

Campania de depunere a cererilor unice de plată 2017	
Nume și prenume	
Denumirea exploatației	
Semnătură și ștampilă	
RO	
Suprafața aflată sub angajament (ha)-P5.1 –M 214	
Suprafața aflată sub angajament (ha)-P5.2 – M 214	
Suprafața aflată sub angajament (ha)-P5.3 – M 214	
Suprafața aflată sub angajament (ha)-P5.4 – M 214	
Suprafața aflată sub angajament (ha)-P5.5 – M 214	
Suprafața aflată sub angajament (ha)-S1_P1- M 11	
Suprafața aflată sub angajament (ha)-S1_P2- M 11	
Suprafața aflată sub angajament (ha)-S1_P3- M 11	
Suprafața aflată sub angajament (ha)-S1_P4- M 11	
Suprafața aflată sub angajament (ha)-S1_P5- M 11	
Suprafața aflată sub angajament (ha)-S2_P1- M 11	
Suprafața aflată sub angajament (ha)-S2_P2- M 11	
Suprafața aflată sub angajament (ha)-S2_P3- M 11	
Suprafața aflată sub angajament (ha)-S2_P4- M 11	
Suprafața aflată sub angajament (ha)-S2_P5- M 11	

CAIETUL TREBUIE COMPLETAT OBLIGATORIU, PENTRU FIECARE PARCELA IN PARTE, IN FIECARE AN.
Acest Caiet trebuie sa fie disponibil în caz de control.
In cazul lipsei caietului pentru anul curent / anii precedenți de angajament se aplică sancțiuni care conduc la reducerea plăților.
Caietul trebuie completat și păstrat pe toată perioada de desfășurare a angajamentului și în perioada de monitorizare de 3 ani după încheierea angajamentului.

Nr. crt	PARCELA					FERTILIZARE		Data efectuării inspecției de către OIC	Nr. raport control OIC	Observații
	Cod pachet / variantă de pachet și sub-măsura	Nr. parcelă (din cererea unică de plată / din documentul de modificare)	Nr. bloc fizic (din cererea unică de plată / din documentul de modificare)	Denumire localitate	Suprafața parcelei (cf. cererii unice de plată / documentului de modificare)	Gunoii de grajd aplicat (DA / NU)	Cantitate gunoii de grajd aplicată (kg / ha)			
1	2	3	4	5	6	7	8	9	10	11

DATA CONTROL PE TEREN:

SEMNATURA INSPECTORI APIA:

SEMNATURA FERMIER:

INSTRUCȚIUNI DE COMPLETARE A CAIETELOR DE AGRO-MEDIU ȘI AGRICULTURĂ ECOLOGICĂ

Conform *Programului Național de Dezvoltare Rurală (PNDR)*, beneficiarii Măsurii 214-Plăți de agro-mediu, Măsurii 10-Agro-mediu și climă și Măsurii 11-Agricultură ecologică trebuie să respecte cerința specifică privind ținerea evidenței activităților agricole corelate cu cerințele specifice de agro-mediu și/sau agricultură ecologică și cu cerințele de bază.

În acest sens, **beneficiarii trebuie să completeze anual** (pentru fiecare an de angajament) **Caietul(e) de agro-mediu și/sau agricultură ecologică conform modelului (recomandat)**, pus(e) la dispoziție de APIA la depunerea cererii unice de plată. Totodată, acestea sunt disponibile și în format electronic pe site-ul APIA: www.apia.org.ro.

Pe perioada de 5 ani de angajament, ori de câte ori se realizează lucrări agricole specifice sub-măsurii/pachetului/sub-pachetului/variantei de pachet pentru care s-a solicitat sprijin financiar, se completează rubricile din caiet cu informațiile corespunzătoare și se înscrie data efectuării lucrărilor.

Caietul(e) de agro-mediu și/sau agricultură ecologică, cu înregistrările efectuate, se păstrează pe toată perioada angajamentului, începând cu anul semnării angajamentului și 3 ani după încheierea acestuia conform art. 18 litera b) din *H.G. nr. 226/2015*, cu modificările și completările ulterioare.

Atenție! Dacă s-a solicitat sprijin pentru mai multe tipuri de pachet (ex. P1, P4), în aceeași campanie și/sau campanii diferite, caietele se păstrează pe perioadele angajamentelor și 3 ani după încheierea acestora.

Condiția privind păstrarea caietului de agro-mediu timp de 3 ani este valabilă și pentru fermierii care în campania 2015 au aplicat clauza de revizuire, în sensul închiderii angajamentelor.

Acest(e) caiet(e) trebuie prezentat(e) în cazul controalelor efectuate de APIA și alte organisme de control abilitate.

Lipsa Caietului pe anul în curs și/sau pe anii precedenți din angajament, dar și necompletarea sau prezentarea incompletă a acestuia, atrage sancțiuni financiare. Sancțiunile pentru nerespectarea acestor condiții se aplică la nivel de măsură pentru 214 și la nivel de pachet, în cazul măsurilor 10 și 11.

Caietul de agricultură ecologică pentru:

- **M 214, P5-agricultura ecologică,**

- **submăsura 11.1-sprijin pentru conversia la metodele de agricultură ecologică: P1-culturi agricole pe terenuri arabile (inclusiv plante de nutreț) aflate în conversia la agricultura ecologică, P2-legume aflate în conversia la agricultura ecologică, P3-livezi aflate în conversia la agricultura ecologică, P4-vii aflate în conversia la agricultura ecologică, P5-plante medicinale și aromatice aflate în conversia la agricultura ecologică,**

- **submăsura 11.2-sprijin pentru menținerea practicilor de agricultură ecologică: P1-culturi agricole pe terenuri arabile (inclusiv plante de nutreț) certificate în agricultura ecologică, P2-legume certificate în agricultura ecologică, P3-livezi certificate în agricultura ecologică, P4-vii certificate în agricultura ecologică, P5-plante medicinale și aromatice certificate în agricultura ecologică.**

În coloanele 1-6 inclusiv se înscriu date referitoare la parcelele aflate sub angajament, respectiv: cod pachet/variantă de pachet și sub-măsura (2), numărul parcelei (3), numărul blocului fizic din care face parte parcela (4), denumire localitate (5) și suprafața parcelei (6).

În coloanele 7, 8 inclusiv se înscriu date referitoare la utilizarea fertilizanților naturali (gunoi de grajd). În cazul înscrierii „DA” în coloana 7, în coloana 8 se înscrie cantitatea de gunoi de grajd / ha aplicată pe parcela respectivă. Calculul se face astfel: dacă la 1 ha corespunde maxim 170 kg N. pur, la suprafața parcelei respective va corespunde „x” cantitate de kg s.a N.

Ex. considerăm o parcelă cu suprafața de 0,3 ha. Cantitatea maxima de gunoi de grajd care poate fi aplicată pe această parcelă este 0,3 ha x 170 kg N. = 51 kg s.a N.

În coloanele 9 și 10 se înscriu data la care s-a efectuat inspecția de către Organismul de Inspecție Certificare și numărul Raportului de control emis de acesta.

În coloana 11 se înscriu eventualele evenimente/motive care au împiedicat realizarea lucrărilor sau oricare alte observații pe care fermierul le consideră utile și relevante.

Model Caiet de agricultura ecologică

Campania de depunere a cererilor unice de plată 2017	
Nume și prenume	
Denumirea exploatației	
Semnătură și ștampilă	
RO	
Suprafața aflată sub angajament (ha)-S1_P6.1- M 11.1	
Suprafața aflată sub angajament (ha)-S2_P6.1- M 11.2	
Suprafața aflată sub angajament (ha)-S1_P6.2- M 11.1	
Suprafața aflată sub angajament (ha)-S2_P6.2- M 11.2	

PACHETUL 6.1 / 6.2 – M 11: Submăsura 11.1 / 11.2 (PNDR 2014-2020)

CAIETUL TREBUIE COMPLETAT OBLIGATORIU, PENTRU FIECARE PARCELA IN PARTE, IN FIECARE AN.
Acest Caiet trebuie sa fie disponibil în caz de control.
In cazul lipsei caietului pentru anul curent / pe anii precedenți de angajament se aplică sancțiuni care conduc la reducerea plăților.
Caietul trebuie completat și păstrat pe toată perioada de desfășurare a angajamentului și în perioada de monitorizare de 3 ani după încheierea angajamentului.

Nr. crt	PARCELA					FERTILIZARE		Tipul de animale cu care se asigură min. 0,3 UVM/ha	Nr. de animale cu care se asigură 0,3 UVM/ha	Data efectuării inspecției de către OIC	Nr. raport control OIC	Observații
	Cod pachet / variantă de pachet și sub-măsura	Nr. parcelă (din cererea unică de plată / din documentul de modificare)	Nr. bloc fizic (din cererea unică de plată / din documentul de modificare)	Denumire localitate	Suprafața parcelei (conform cererii unice de plată / documentului de modificare)	Gunoii de grajd aplicat (DA / NU)	Cantitate gunoii de grajd aplicată (kg / ha)					
1	2	3	4	5	6	7	8	9	10	11	12	13

DATA CONTROL PE TEREN:

SEMNATURA INSPECTORI APIA:

SEMNATURA FERMIER

INSTRUCȚIUNI DE COMPLETARE A CAIETELOR DE AGRO-MEDIU ȘI AGRICULTURĂ ECOLOGICĂ

Conform *Programului Național de Dezvoltare Rurală (PNDR)*, beneficiarii Măsurii 214-Plăți de agro-mediu, Măsurii 10-Agro-mediu și climă și Măsurii 11-Agricultură ecologică trebuie să respecte cerința specifică privind ținerea evidenței activităților agricole corelate cu cerințele specifice de agro-mediu și/sau agricultură ecologică și cu cerințele de bază.

În acest sens, **beneficiarii trebuie să completeze anual** (pentru fiecare an de angajament) **Caietul(e) de agro-mediu și/sau agricultură ecologică conform modelului (recomandat)**, pus(e) la dispoziție de APIA la depunerea cererii unice de plată. Totodată, acestea sunt disponibile și în format electronic pe site-ul APIA: www.apia.org.ro.

Pe perioada de 5 ani de angajament, ori de câte ori se realizează lucrări agricole specifice sub-măsurii/pachetului/sub-pachetului/variantei de pachet pentru care s-a solicitat sprijin financiar, se completează rubricile din caiet cu informațiile corespunzătoare și se înscrie data efectuării lucrărilor.

Caietul(e) de agro-mediu și/sau agricultură ecologică, cu înregistrările efectuate, se păstrează pe toată perioada angajamentului, începând cu anul semnării angajamentului și 3 ani după încheierea acestuia conform art. 18 litera b) din *H.G. nr. 226/2015*, cu modificările și completările ulterioare.

Atenție! Dacă s-a solicitat sprijin pentru mai multe tipuri de pachet (ex. P1, P4), în aceeași campanie și/sau campanii diferite, caietele se păstrează pe perioadele angajamentelor și 3 ani după încheierea acestora.

Condiția privind păstrarea caietului de agro-mediu timp de 3 ani este valabilă și pentru fermierii care în campania 2015 au aplicat clauza de revizuire, în sensul închiderii angajamentelor.

Acest(e) caiet(e) trebuie prezentat(e) în cazul controalelor efectuate de APIA și alte organisme de control abilitate. **Lipsa Caietului pe anul în curs și/sau pe anii precedenți din angajament, dar și necompletarea sau prezentarea incompletă a acestuia, atrage sancțiuni financiare.** Sancțiunile pentru nerespectarea acestor condiții se aplică la nivel de măsură pentru 214 și la nivel de pachet, în cazul măsurilor 10 și 11.

Caietul de agricultură ecologică

- ***submăsura 11.1-sprijin pentru conversia la metodele de agricultură ecologică: P6-pajiști permanente aflate în conversia la agricultura ecologică,***

- ***submăsura 11.2-sprijin pentru menținerea practicilor de agricultură ecologică: P6-pajiști permanente certificate în agricultura ecologică.***

În coloanele 1-6 inclusiv se înscriu date referitoare la parcelele aflate sub angajament, respectiv: cod pachet/variantă de pachet și sub-măsura (2), numărul parcelei (3), numărul blocului fizic din care face parte parcela (4), denumire localitate (5) și suprafața parcelei (6).

În coloanele 7, 8 inclusiv se înscriu date referitoare la utilizarea fertilizanților naturali (gunoi de grajd). În cazul înscrierii „DA” în coloana 7, în coloana 8 se înscrie cantitatea de gunoi de grajd / ha aplicată pe parcela respectivă. Calculul se face astfel: dacă la 1 ha corespunde maxim 170 kg N. pur, la suprafața parcelei respective va corespunde X cantitate de kg s.a N.

Ex. considerăm o parcelă cu suprafața de 0,3 ha. Cantitatea maxima de gunoi de grajd care poate fi aplicată pe această parcelă este 0,3 ha x 170 kg N. = 51 kg s.a N.

În coloana 9-10 se înscriu datele referitoare la animalele cu care se asigură respectarea cerinței specifice referitoare la existența unei încărcături minime de 0,3 UVM/ha pe fiecare parcelă angajată cu acest pachet (tipul de animale și numărul).

În coloanele 11 și 12 se completează data la care s-a efectuat inspecția de către Organismul de Inspecție Certificare și numărul Raportului de control emis de acesta.

În coloana 13 se înscriu eventualele evenimente/motive care au împiedicat realizarea lucrărilor sau oricare alte observații pe care fermierul le consideră utile și relevante.

Nr...../

DECLARAȚIE PE PROPRIA RĂSPUNDERE

Subsemnatul, în calitate de solicitant al plăților compensatorii pentru agro-mediu (M10/M214), ca urmare a solicitării de clarificare a APIA, declar următoarele:

a) **efectivul de animale care depășește încărcătura maximă admisă de UVM/ha pentru plata de agro-mediu se justifică astfel:**

- cu numărul de animale (specia) sunt înscris în asociația cu ID
- un număr de animale (specia) pășunează pe terenul altui fermier (nume și prenume) CNP, care nu a solicitat sprijin la APIA.
- un număr de animale (specia) sunt ținute în stabulație și furajate din alte surse.
- un număr de animale (specia) au fost abatorizate.
- un număr de animale (specia) au fost vândute/sacrificate.

b) **gunoiul de grajd** care rezultă de la animalele care depășesc încărcătura maxima admisă UVM/ha pentru plata de agro-mediu nu este utilizat pe suprafețele de teren pentru care am solicitat plata pentru agro-mediu.

Menționez că acesta este întrebuințat după cum urmează:

.....
.....
.....

Menționez că datele furnizate sunt reale și am luat la cunoștință că prezenta declarație intră sub incidența prevederilor *Codului Penal*, republicat, privind falsul în declarații.

Nume și prenume
Semnătura
Data

Centrul județean/local APIA
 Nr. de înregistrare...../.....

NOTIFICARE privind înlocuirea efectivului de animale aferent Pachetului 8 - creșterea animalelor de fermă din rase locale în pericol de abandon - Măsura 10

I. Subsemnatul (Nume și prenume fermier) cu RO declar că în data de efectivul angajat în cadrul Pachetului 8 - Măsura 10 s-a redus cu un număr de animale (specia, rasa) identificate prin Cod de identificare animal/crotalie din cauza îmbolnăvirii/sacrificării/vânzării/decesului animalului.

Anexez următoarele documente justificative de reducere a efectivului:

- certificat sanitar-veterinar, în cazul îmbolnăvirii sau sacrificării,
- act constatator al medicului veterinar, în cazul morții,
- document de livrare în cazul vânzării animalelor,
- document eliberat de Poliție și/sau de Primărie în cazul dispariției urmare a unui furt sau urmare a atacului animalelor sălbatice,
- adeverință eliberată de Asociația care conduce registrul genealogic al rasei solicitate la plata P8.

Mă oblig să refac efectivul de animale femele adulte de reproducție, înscrise în registrul genealogic al rasei, în secțiunea principală, aflat sub angajament, în termen de maxim 6 luni de la această dată.

Am luat la cunoștință că, în cazul în care nu voi reface efectivul în termenul stipulat, sprijinul aferent pachetului 8 va fi redus.

II. Subsemnatul (Nume și prenume fermier) cu RO declar că în data de efectivul angajat în cadrul pachetului 8 - Măsura 10, s-a refăcut cu un număr de animale (specia, rasa), identificate prin Cod de identificare animal /crotalie Anexez adeverința numărul, din data eliberată de asociația acreditată de ANZ la care sunt înscrise animalele.

Data: Semnătura fermier:

DENUMIRE ASOCIAȚIE:**C.U.I. ASOCIAȚIE:****ADRESĂ ASOCIAȚIE:**

Nr. / Dată.....

ADEVERINȚĂ

Prin prezenta se adevărește că:

Persoana fizică (nume, prenume) cu domiciliul în localitatea (sat, comuna, oraș): județul: str.: nr.: codul poștal:, telefon:, posesor al BI/CI: Seria: Nr.:, CNP:, codul de exploatație:, deține un număr de femele adulte de reproducție de rasă pură în pericol de abandon din specia, rasa....., înscrise în secțiunea principală a Registrului Genealogic al rasei, condus de Asociația, acreditată de Agenția Națională pentru Zootehnie „Prof.dr.G.K.Constantinescu” (A.N.Z.) la data de cu nr.

Persoana fizică (nume, prenume) este membră a Asociației.

Persoană juridică: (denumire) cu sediul în localitatea (sat, comuna, oraș): județul: str.: nr.:, codul poștal telefon:, adresa e-mail: înregistrată la Registrul Comerțului cu nr., CUI, reprezentată prin dna/dnul în calitate de reprezentant legal, posesor al BI/CI: Seria, Nr., CNP, codul de exploatație:, deține un număr de femele adulte de reproducție de rasă pură în pericol de abandon din specia, rasa....., înscrise în secțiunea principală a Registrului Genealogic al rasei condus de Asociația, acreditată de Agenția Națională pentru Zootehnie „Prof.dr.G.K.Constantinescu” (A.N.Z.) la data de cu nr.

Persoana juridică (denumire/CUI) este membră a Asociației.

S-a eliberat această adeverință pentru a-i servi la A.P.I.A - Centrul județean/local, în vederea accesării pachetului 8 - creșterea animalelor de fermă din rase locale în pericol de abandon din cadrul Măsurii 10 - Agro-mediu și climă din *PNDR 2014-2020*.

NUME ȘI PRENUME PREȘEDINTE**ȘTAMPILA****SEMNĂTURA**

DECLARAȚIE privind transmiterea / preluarea angajamentului de agro-mediu aferent pachetului 8 -creșterea animalelor de fermă din rase locale în pericol de abandon al Măsurii 10	
Județul	Înregistrare Ștampila - Centru Județean/local APIA
Centrul Județean/local APIA	
Numele și Prenumele funcționarului APIA care primește declarația:	
Semnătura funcționarului APIA care primește declarația:	

I. *Date de identificare ale fermierului care transmite angajamentul de agro-mediu aferent P8-M10 privind rasa*

01. Nume și prenume PF / administrator/reprezentant PJ / ÎF:	03. Nr. unic de identificare: RO
02. Denumire exploatație PFA / II / ÎF / PJ:	

II. *Date de identificare ale fermierului care preia angajamentul de agro-mediu aferent P8-M10 privind rasa*

02. 01 Nume și prenume PF / administrator/reprezentant PJ / ÎF:	03. Nr. unic de identificare: RO
02. Denumire exploatație PFA / III / ÎF / PJ:	

1. Subsemnatul, în calitate de cedent, transmit angajamentul de agro-mediu aferent *măsurii 10, pachetul 8-creșterea animalelor de fermă din rase locale în pericol de abandon* privind rasa(ele)
din specia porcine / ovine / caprine / taurine / bubaline / ecvidee, cu un număr de
animale aflate sub angajament din anul anterior, împreună cu plățile corespunzătoare.

Data ____/____/____

Semnătura

2. Subsemnatul, în calitate de cesionar, preiau angajamentul de agro-mediu aferent *măsurii 10, pachetul 8-creșterea animalelor de fermă din rase locale în pericol de abandon* privind rasa(ele)
din specia porcine / ovine / caprine / taurine / bubaline / ecvidee, cu un număr de
animale aflate sub angajament din anul anterior împreună cu plățile corespunzătoare.

Declar, de asemenea, că mi-am însușit și cunosc condițiile generale și cerințele specifice plăților de agro-mediu conform fișei măsurii din *PNDR 2014-2020*, precum și faptul că trebuie să preiau întregul număr de animale din rasă aflat sub angajament din anul anterior. În caz contrar, voi returna sumele primite de fermierul cedent până la data transferului, pentru numărul de animale neconforme.

Data ____/____/____

Semnătura

NOTIFICARE

Ref.: **Cerere unică de plată pentru anul 2017**

Nume și prenume fermier: _____

Număr unic de identificare: RO _____

Vă informez că în campania 2017 am depus la APIA cererea unică de plată nr. în data și am solicitat sprijin pentru agro-mediu, **pachetul 4 din M 214/M 10**, semnând un angajament pe 5 ani, prin care m-am obligat să respect condițiile de eligibilitate, cerințele specifice și de bază aferente măsurii.

Deoarece până în prezent, datorită unor condiții de ordin obiectiv:, nu am semănat culturile eligibile pentru pachetul 4 pe parcela/parcelele indicate în declarația de suprafață, **vă informez că acest pachet a fost mutat astfel:**

Înainte:

Ju-deț	Localitate/ Comună/ Oraș	Codul Sirsup	Nr. bloc fizic	Nr. hartă	Nr. parcelă agricolă	Cod categor ie de folosinț ă	Suprafață parcelă (ha)	Nr. cultură/ parcelă 1a, 1b	Cod pachet agro- mediu	Cultură	Cod cultur ă	Suprafață cultură
1	2	3	4	5	6	7	8	9	10	11	12	13

După:

Ju-deț	Localitate/ Comună/ Oraș	Codul Sirsup	Nr. bloc fizic	Nr. hartă	Nr. parcelă agricolă	Cod categor ie de folosinț ă	Suprafață parcelă ha	Nr. cultură/ parcelă 1a, 1b	Cod pachet agro- mediu	Cultură	Cod cultur ă	Suprafață cultură
1	2	3	4	5	6	7	8	9	10	11	12	13

Data ____/____/____

Semnătura _____

Data ____/____/____

Responsabil instrumentare cerere

Anexa la documentul justificativ nr. / (certificat de conformitate/master certificat/certificat de confirmare a conversiei)

emis în baza art. 29 alin. (1) din Regulamentul (CE) nr. 834/2007 al Consiliului din 28 iunie 2007 privind producția ecologică și etichetarea produselor ecologice, precum și de abrogare a Regulamentului (CEE) nr. 2.092/91, în conformitate cu modelul prevăzut în anexa XII la Regulamentul (CE) nr. 889/2008 al Comisiei din 5 septembrie 2008 de stabilire a normelor de aplicare a Regulamentului (CE) nr. 834/2007 al Consiliului privind producția ecologică și etichetarea produselor ecologice în ceea ce privește producția ecologică, etichetarea și controlul

Denumirea operatorului ***:

Sediul exploatației ***:

ID Fermier APIA ***:

Codul clientului – organism de inspecție și certificare

Tipul activității ***:

Nr. /data contractului încheiat cu organismul de control ***:

Numele și codul organismului de control ***:

CUI organism de control ***:

						Suprafața în agricultura ecologică din care:					Sub-măsura și varianta pachetului aferent culturii (conform măsurii 214 „Plăți de agro-mediu” - pachetul 5 „Agricultură ecologică” pentru angajamentele încheiate prin PNDR 2007-2013* sau conform Măsurii 11 „Agricultura ecologică” pentru angajamentele încheiate prin PNDR 2014-2020**)
Județul	Localitatea /Comuna/ Orașul	Codul Sirsup	Nr. blocului fizic	Nr. parcelei agricole	Cultura	Suprafața totală (ha)	Suprafața Conversie anul I (ha)	Suprafața Conversie anul II (ha)	Suprafața Conversie anul III (ha)	Suprafața Certificată ecologic (ha)	

* În cadrul Programului Național de Dezvoltare Rurală 2007-2013, măsura 214 Plăți de Agro-mediu, pachetul 5 Agricultură ecologică cuprinde următoarele variante:

- Varianta 5.1 - Culturi agricole pe terenuri arabile (inclusiv plante de nutreț);
- Varianta 5.2 - Legume (inclusiv ciuperci și cartofi);
- Varianta 5.3 - Livezi;
- Varianta 5.4 - Vii;
- Varianta 5.5 - Plante medicinale și aromatice.

** În cadrul Programului Național de Dezvoltare Rurală 2014-2020, măsura 11 - Agricultură ecologică cuprinde:

- Sub-măsura 11.1 - Sprijin pentru conversia la metodele de agricultură ecologică, conține 6 pachete:
 - Pachetul 1 - Culturi agricole pe terenuri arabile (inclusiv plante de nutreț) aflate în conversia la agricultura ecologică;
 - Pachetul 2 - Legume aflate în conversia la agricultura ecologică;
 - Pachetul 3 - Livezi aflate în conversia la agricultura ecologică;
 - Pachetul 4 - Vii aflate în conversia la agricultura ecologică;
 - Pachetul 5 - Plante medicinale și aromatice aflate în conversia la agricultura ecologică;
 - Pachetul 6 - Pajiști permanente aflate în conversia la agricultura ecologică
- Submăsura 11.2 Sprijin pentru menținerea practicilor de agricultură ecologică, conține 6 pachete:
 - Pachetul 1 - Culturi agricole pe terenuri arabile (inclusiv plante de nutreț) certificate în agricultura ecologică;
 - Pachetul 2 - Legume certificate în agricultura ecologică;
 - Pachetul 3 - Livezi certificate în agricultura ecologică;
 - Pachetul 4 - Vii certificate în agricultura ecologică;
 - Pachetul 5 - Plante medicinale și aromatice certificate în agricultura ecologică;
 - Pachetul 6 - Pajiști permanente certificate în agricultura ecologică.

*** se completează în mod obligatoriu

Lista culturilor, perioadelor de conversie și pachetele corespunzătoare - sM 11.1

DENUMIRE CULTURĂ	COD	SCHEMA DE PLATĂ/ MĂSURA DE SPRIJIN APLICABILĂ CULTURII	Culturi anuale/ perene	Perioada de conversie 2/3 ani
I. TEREN ARABIL - TA				
<i>CEREALE PENTRU BOABE</i>				
GRĂU COMUN de toamnă	101	M11_S1_P1	Anuale	2
GRĂU COMUN de primăvară	1010	M11_S1_P1	Anuale	2
GRĂU DUR de toamnă	102	M11_S1_P1	Anuale	2
GRĂU DUR de primăvară	1020	M11_S1_P1	Anuale	2
TRITICALE de toamnă	103	M11_S1_P1	Anuale	2
TRITICALE de primăvară	1030	M11_S1_P1	Anuale	2
SECARĂ de toamnă	104	M11_S1_P1	Anuale	2
SECARĂ de primăvară	1040	M11_S1_P1	Anuale	2
ORZ de toamnă	105	M11_S1_P1	Anuale	2
ORZ de primăvară	1050	M11_S1_P1	Anuale	2
ORZOICĂ de toamnă	106	M11_S1_P1	Anuale	2
ORZOICĂ de primăvară	1060	M11_S1_P1	Anuale	2
OVĂZ de toamnă	107	M11_S1_P1	Anuale	2
OVĂZ de primăvară	1070	M11_S1_P1	Anuale	2
PORUMB	108	M11_S1_P1	Anuale	2
PORUMB ZAHARAT	109	M11_S1_P1	Anuale	2
SORG	110	M11_S1_P1	Anuale	2
PORUMB- HIBRID/SOI TIMPURIU	115	M11_S1_P1	Anuale	2
PORUMB- HIBRID/SOI SEMI-TIMPURIU	116	M11_S1_P1	Anuale	2
PORUMB-HIBRID/SOI TARDIV	117	M11_S1_P1	Anuale	2
PORUMB-HIBRID/SOI SEMI-TARDIV	118	M11_S1_P1	Anuale	2
PORUMB SILOZ	131	M11_S1_P1	Anuale	2
SORG-HIBRID/SOI TIMPURIU	119	M11_S1_P1	Anuale	2
SORG-HIBRID/SOI SEMI-TIMPURIU	120	M11_S1_P1	Anuale	2
SORG-HIBRID/SOI TARDIV	121	M11_S1_P1	Anuale	2
SORG-HIBRID/SOI SEMI-TARDIV	122	M11_S1_P1	Anuale	2
FLOAREA SOARELUI- HIBRID/SOI TIMPURIU	123	M11_S1_P1	Anuale	2
FLOAREA SOARELUI HIBRID/SOI SEMI TIMPURIU	124	M11_S1_P1	Anuale	2
FLOAREA SOARELUI- HIBRID/SOI TARDIV	125	M11_S1_P1	Anuale	2
FLOAREA SOARELUI HIBRID/SOI SEMI-TARDIV	126	M11_S1_P1	Anuale	2
SOIA-HIBRID/SOI TIMPURIU	127	M11_S1_P1	Anuale	2
SOIA - HIBRID/SOI SEMI-TIMPURIU	128	M11_S1_P1	Anuale	2
SOIA - HIBRID/SOI TARDIV	129	M11_S1_P1	Anuale	2
SOIA - HIBRID/SOI SEMI-TARDIV	130	M11_S1_P1	Anuale	2
OREZ	111	M11_S1_P1	Anuale	2
OREZ	1117	M11_S1_P1	Anuale	2
MEI	112	M11_S1_P1	Anuale	2
HRIȘCA	113	M11_S1_P1	Anuale	2
ALTE CEREALE PENTRU BOABE	114	M11_S1_P1	Anuale	2
<i>PLANTE PROTEICE (LEGUMINOASE PENTRU BOABE)</i>				
MAZĂRE BOABE	151	M11_S1_P1	Anuale	2
MAZĂRE BOABE INDUSTRIALIZARE	1517	M11_S1_P1	Anuale	2
FASOLE BOABE	152	M11_S1_P1	Anuale	2
FASOLE BOABE INDUSTRIALIZARE	1527	M11_S1_P1	Anuale	2
LINTE	153	M11_S1_P1	Anuale	2
BOB	154	M11_S1_P1	Anuale	2
LUPIN	155	M11_S1_P1	Anuale	2
FASOLIȚĂ	156	M11_S1_P1	Anuale	2
NAUT	157	M11_S1_P1	Anuale	2
MĂZĂRICHE DE TOAMNĂ	158	M11_S1_P1	Anuale	2

MAZĂRE FURAJERĂ DE TOAMNĂ	159	M11_S1_P1	Anuale	2
ALTE LEGUMINOASE PENTRU BOABE	160	M11_S1_P1	Anuale	2
PLANTE INDUSTRIALE și MEDICINALE				
FLOAREA SOARELUI	201	M11_S1_P1	Anuale	2
RAPIȚĂ de toamnă	202	M11_S1_P1	Anuale	2
RAPIȚĂ de primăvară	2020	M11_S1_P1	Anuale	2
SOIA	203	M11_S1_P1	Anuale	2
SOIA	2037	M11_S1_P1	Anuale	2
IN PENTRU ULEI	204	M11_S1_P1	Anuale	2
ALTE OLEAGINOASE	205	M11_S1_P1	Anuale	2
IN PENTRU FIBRĂ	206	M11_S1_P1	Anuale	2
CÂNEPĂ PENTRU FIBRĂ	207	M11_S1_P1	Anuale	2
CÂNEPĂ PENTRU FIBRĂ	2077	M11_S1_P1	Anuale	2
TUTUN	208	M11_S1_P1	Anuale	2
FENICUL	209	M11_S1_P5	Bienale/ perene in functie de soi/hibrid	2 sau 3 ani
LEVÂNȚICA	210	M11_S1_P5	Perene	3
MENTA	211	M11_S1_P5	Anuale/Perene in functie de soi/hibrid	2 sau 3 ani
ANASON	212	M11_S1_P5	Anuale	2
ALTE PLANTE MEDICINALE ȘI AROMATICE (anuale) in camp sau in spatii protejate: musetel, busuioc, schinduf, galbenele, coriandru, armurariu, anason, cimbru etc.	213	M11_S1_P5	Anuale	2
ALTE PLANTE MEDICINALE ȘI AROMATICE (perene) in camp sau in spatii protejate: sunatoare, salvie officinalis, pelin, patlagina ingusta, nalba de gradina, lemn dulce, coada soricelului, coada calului, leustean, roinita, sofran, tarhon, etc.	2013	M11_S1_P5	Perene	3
ALTE PLANTE INDUSTRIALE	214	M11_S1_P1	Anuale	2
ARAHIDE	215	M11_S1_P1	Anuale	2
MAC	216	M11_S1_P1	Anuale	2
RICIN	217	M11_S1_P1	Anuale	2
SUSAN	218	M11_S1_P1	Anuale	2
ȘOFRĂNELUL	219	M11_S1_P1	Anuale	2
CÂNEPĂ PENTRU ULEI	220	M11_S1_P1	Anuale	2
CÂNEPĂ PENTRU ULEI	2207	M11_S1_P1	Anuale	2
PLANTE TUBERCULIFERE				
CARTOFI TIMPURII, SEMITIMPURII ȘI DE VARĂ	251	M11_S1_P2	Anuale	2
CARTOFI TIMPURII, SEMITIMPURII ȘI DE VARĂ INDUSTRIALIZARE	2517	M11_S1_P2	Anuale	2
CARTOFI TĂRZII	253	M11_S1_P2	Anuale	2
ALTE CULTURI DE CARTOFI	254	M11_S1_P2	Anuale	2
CARTOFI PENTRU SĂMÂNȚĂ	255	M11_S1_P2	Anuale	2
CARTOFI PENTRU SĂMÂNȚĂ	2557	M11_S1_P2	Anuale	2
PLANTE RADĂCINOASE				
SFECLĂ DE ZAHĂR	301	M11_S1_P1	Anuale	2
SFECLĂ DE ZAHĂR	3017	M11_S1_P1	Anuale	2
SFECLĂ FURAJERĂ	302	M11_S1_P1	Anuale	2
LEGUME PROASPETE, PEPENI				
LEGUME PROASPETE anuale	351	M11_S1_P2	Anuale	2
LEGUME PROASPETE perene (ex. sparanghel etc.)	3510	M11_S1_P2	Perene	3
PEPENI VERZI ȘI GALBENI	352	M11_S1_P2	Anuale	2
TOMATE	353	M11_S1_P2	Anuale	2
TOMATE CÂMP INDUSTRIALIZARE	3537	M11_S1_P2	Anuale	2
CASTRAVEȚI	354	M11_S1_P2	Anuale	2
CASTRAVEȚI CÂMP INDUSTRIALIZARE	3547	M11_S1_P2	Anuale	2
LEGUME DIN SOLARII				
TOMATE SOLARII	359	M11_S1_P2	Anuale	2
CASTRAVEȚI SOLARII	360	M11_S1_P2	Anuale	2

ARDEI SOLARII	361	M11_S1_P2	Anuale	2
VARZA SOLARII	362	M11_S1_P2	Anuale	2
VINETE SOLARII	363	M11_S1_P2	Anuale	2
<i>LEGUME DIN SERE</i>				
TOMATE SERE	355	M11_S1_P2	Anuale	2
CASTRAVEȚI SERE	356	M11_S1_P2	Anuale	2
ARDEI SERE	357	M11_S1_P2	Anuale	2
VARZĂ SERE	358	M11_S1_P2	Anuale	2
PLANTE DE NUTREȚ (anuale)	451	M11_S1_P1	Anuale	2
LOT SEMINCER pentru culturi anuale	500	M11_S1_P1	Anuale	2
		M11_S1_P2		
		M11_S1_P5		
LOT SEMINCER pentru culturi perene	501	M11_S1_P1	Perene	3
		M11_S1_P2		
		M11_S1_P5		
ALTE CULTURI ÎN TEREN ARABIL (anuale)	550	M11_S1_P1	Anuale	2
		M11_S1_P2		
ALTE CULTURI ÎN TEREN ARABIL (perene)	551	M11_S1_P1	Perene	3
		M11_S1_P2		
TEREN SUB SERE ȘI SOLARII - CULTIVAT	971	M11_S1_P2	Anuale	2
TRIFOI	973	M11_S1_P1	Perene	2
LUCERNĂ	974	M11_S1_P1	Perene	2
LUCERNĂ	9747	M11_S1_P1	Perene	2
LUCERNĂ	9748	M11_S1_P1	Perene	2
SPARCETĂ	975	M11_S1_P1	Perene	2
PHACELIA	976	M11_S1_P1	Anuale	2
MUȘTAR	977	M11_S1_P1	Anuale	2
GHIZDEI	978	M11_S1_P1	Perene	2
CĂPȘUNI	803	M11_S1_P1	Anuale/ perene in functie de soi/hibrid	2 sau 3
CICOARE	805	M11_S1_P5	Perene	3
II. PAJISTE PERMANENTA - PP				
PAJIȘTI PERMANENTE COMUNALE UTILIZATE INDIVIDUAL	605	M11_S1_P6.1	Perene	2
		M11_S1_P6.2	Perene	2
PAJIȘTI PERMANENTE UTILIZATE INDIVIDUAL	606	M11_S1_P6.2	Perene	2
FÂNEȚE UTILIZATE INDIVIDUAL	607	M11_S1_P6.1	Perene	2
		M11_S1_P6.2		
FÂNEȚE COMUNALE UTILIZATE INDIVIDUAL	608	M11_S1_P6.1	Perene	2
		M11_S1_P6.2		
III. CULTURĂ PERMANENTĂ - CP				
<i>POMI FRUCTIFERI</i>				
MERI	651	M11_S1_P3	Perene	3
MERI INDUSTRIALIZARE	6517	M11_S1_P3	Perene	3
PERI	652	M11_S1_P3	Perene	3
PRUNI	653	M11_S1_P3	Perene	3
PRUNI INDUSTRIALIZARE	6537	M11_S1_P3	Perene	3
CAIȘI ȘI ZARZĂRI	654	M11_S1_P3	Perene	3
CAIȘI ȘI ZARZĂRI INDUSTRIALIZARE	6547	M11_S1_P3	Perene	3
PIERSICI	655	M11_S1_P3	Perene	3
CIREȘI ȘI VIȘINI	656	M11_S1_P3	Perene	3
CIREȘI ȘI VIȘINI INDUSTRIALIZARE	6567	M11_S1_P3	Perene	3
GUTUI	657	M11_S1_P3	Perene	3
DUZI	658	M11_S1_P3	Perene	3
ALȚI POMI FRUCTIFERI	659	M11_S1_P3	Perene	3
CASTANI, NUCI, ALUNI ȘI ALTE SPECII ÎNRUDITE				
CASTANI	701	M11_S1_P3	Perene	3
NUCI ȘI ALUNI	702	M11_S1_P3	Perene	3
ALTE SPECII	703	M11_S1_P3	Perene	3
LIVEZI TINERE NEINTRATE PE ROD	704	M11_S1_P3	Perene	3
HAMEI	750	M11_S1_P3	Perene	3
HAMEI	7507	M11_S1_P3	Perene	3

<i>ARBUȘTI FRUCTIFERI</i>				
ZMEUR	801	M11_S1_P3	Perene	3
COACĂZ	802	M11_S1_P3	Perene	3
ALȚI ARBUȘTI FRUCTIFERI (cătină, afin etc.)	804	M11_S1_P3	Perene	3
<i>PEPINIERE</i>				
PEPINIERE VITICOLE ȘI PLANTAȚII PORTALTOI	901	M11_S1_P4	Perene	3
PEPINIERE POMICOLE	902	M11_S1_P3	Perene	3
ALTE CULTURI PERMANENTE				
<i>LISTA CULTURILOR ENERGETICE DESTINATE PRODUCȚIEI DE BIOMASĂ, UTILIZATĂ ÎN SCOPUL PRODUCERII ENERGIEI ELECTRICE (CP)</i>				
<i>VII</i>				
VII PE ROD CU STRUGURI NOBILI PENTRU VIN	961	M11_S1_P4	Perene	3
VII PE ROD CU STRUGURI DE MASĂ	962	M11_S1_P4	Perene	3
VII TINERE NEINTRATE PE ROD	963	M11_S1_P4	Perene	3
VII CU SOIURI HIBRIDE INTERSPECIFICE PENTRU VIN	964	M11_S1_P4	Perene	3
VII ÎNFIINȚATE PRIN PROGRAMUL RESTRUCTURARE/RECONVERSIE	965	M11_S1_P4	Perene	3

(Anexa nr. 1 din *Ordinul MADR nr. 1253/2013*, cu modificările și completările ulterioare)

MINISTERUL AGRICULTURII ȘI DEZVOLTĂRII RURALE
 Direcția pentru Agricultură a Județului/Entitatea mandatată de Ministerul
 Agriculturii și Dezvoltării RURALE

FIȘĂ DE ÎNREGISTRARE a producătorilor în agricultura ecologică

Anul

Aprobat
 EM/DAJ*)
 Director executiv,

Avizat
 Responsabil agricultura ecologică,

Nr. din

1. Producător

Persoana juridică/ Persoana fizică autorizată/ Întreprinderea individuală/
 Întreprinderea familială, cu sediul social în
 localitatea, județul, înscrisă la oficiul
 registrului comerțului cu numărul, CUI,
 reprezentată de, CNP

Act de identificare

Persoana fizică, domiciliată în localitatea
, județul, str.,
 nr., BI/CI seria nr., eliberat/eliberată la data de
 de către,
 CNP

Locația fermei/unității administrate/Puncte de lucru**)

2. Angajament

Solicit înregistrarea în sistemul de agricultură ecologică și mă angajez să respect ansamblul dispozițiilor naționale și comunitare privind metoda de producție ecologică, procesarea, comercializarea, depozitarea și etichetarea produselor agroalimentare ecologice. Aceste dispoziții sunt:

- Regulamentul (CE) nr. 834/2007 al Consiliului din 28 iunie 2007 privind producția ecologică și etichetarea produselor ecologice, precum și de abrogare a Regulamentului (CEE) nr. 2.092/91;

- Regulamentul (CEE) nr. 889/2008 al Comisiei din 5 septembrie 2008 de stabilire a normelor de aplicare a Regulamentului CE) nr. 834/2007 al Consiliului privind producția ecologică și etichetarea produselor ecologice;

- Ordonanța de urgență a Guvernului nr. 34/2000 privind produsele agroalimentare ecologice, aprobată prin Legea nr. 38/2001, cu modificările și completările ulterioare;

- Ordinul ministrului agriculturii și dezvoltării rurale nr. 181/2012 pentru aprobarea regulilor privind organizarea sistemului de inspecție și certificare în agricultura ecologică, cu modificările ulterioare;

- Hotărârea Guvernului nr. 131/2013 pentru stabilirea măsurilor și sancțiunilor necesare în vederea respectării prevederilor Regulamentului (CE) nr. 834/2007 al Consiliului din 28 iunie 2007 privind producția ecologică și etichetarea produselor ecologice, precum și de abrogare a Regulamentului (CEE) nr. 2.092/91.

3. Alegerea organismului de control/ organismului de inspecție și certificare aprobat

Numele organismului de control/ organismului de inspecție și certificare:

Codul organismului:

4. Producția vegetală (se va completa cu datele din formularul „Registrul parcelar”)

Suprafața totală agricolă exploatată (ha), din care:

a) Suprafața totală în agricultura convențională (ha)

- b) Suprafața totală în agricultura ecologică (ha)
- suprafața în conversie (ha): - anul 1
 - anul 2
 - anul 3
- suprafața certificată (ha):

Sunt de acord cu prelucrarea datelor cu caracter personal în conformitate cu dispozițiile legale în vigoare.

Data

Semnătura

.....

.....

5. Producția animalieră

Nume producător

Județul	Localitatea/ Comuna/ Orașul	Specia/ Categorია	Rasa	Efective (capete)	Modul de producție		
					Ecologic	În conversie	Convențional

Speciile și rasele se vor completa conform nomenclatoarelor disponibile și la sediile EM/DAJ*)

*) Direcțiile pentru agricultură județene și a municipiului București sau entitățile mandatate de Ministerul Agriculturii și Dezvoltării Rurale.

***) Se vor declara toate punctele de lucru ale operatorului, indiferent de județ.

Data

Semnătura

.....

.....

Nume producător

REGISTRUL PARCELAR - Anul

Informații aferente hărților					Suprafața cadastrală a parcelei (ha)	Suprafața agricolă exploatăată *** (ha)	Suprafața în agricultura convențională (ha)	Cultura	Suprafața în agricultura ecologică							
Județul	Localitatea Comuna/Orașul	Cod Sursupfizic	Nr. Bloc fizic	Nr. parcelă agricolă					Suprafața totală (ha)	din care:			Certificată ecologic (ha)			
					1	2 = 3 + 5	3	4	5 = 6 + 7 + 8 + 9	Conversie anul I (ha)	Conversie anul II (ha)	Conversie anul III (ha)		6	7	8

***) În cazul în care nu se exploatează în totalitate parcela cadastrală, indicați suprafața exploatăată.

Data.....

Semnătura

DECLARAȚIE privind transmiterea/preluarea angajamentului de agro-mediu și/sau agricultură ecologică	
Județul	Înregistrare Ștampila - Centru Județean/local APIA
Centrul Județean/local APIA	
Numele și Prenumele funcționarului APIA care primește declarația:	
Semnătura funcționarului APIA care primește declarația:	

Date de identificare ale fermierului/societății care transmite parcele/suprafață aflate sub angajament de agro-mediu și/sau agricultură ecologică:

01. Nume și prenume solicitant PF, administrator/reprezentant PJ, ÎF:	02. Nr.unic de identificare: RO
03. Denumire exploatație PFA/II/ÎF/PJ:	

Date de identificare ale fermierului/societății care preia parcele/suprafață aflate sub angajament de agro-mediu și/sau agricultură ecologică:

01. Nume și prenume solicitant PF)/ administrator/ reprezentant PJ, /ÎF):	02. Nr.unic de identificare: RO
03. Denumire exploatație PFA/ ÎI/ ÎF/PJ:	

Date de identificare ale parcelei/parcelor care fac obiectul transmiterii/preluării

Parcele cedate								Parcele preluate								
Județ	Localitate Comună/ Oraș/ Municipiu	Sirsup	Nr. bloc fizic	Nr. par celă agri colă ceda tă	Cod cate gorie de folo sință	Suprafața parcela (ha)	Măsura 214 Masura 10 Măsura 11	Județ	Localita te Comună/ Oraș/ Municipiu	Sirsup	Nr. bloc fizic	Nr. parce lă agri colă ceda tă	Cod cate gorie de folo sință	Suprafața parcela (ha)	Măsura 214 Masura 10 Măsura 11	ID fermier de la care s-a preluat parcela in campania anterioara prin transfer total
							Cod Pachet								Cod Pachet	
1	2	3	4	5	6	7	8	9	10	11	12	13	14	15	16	17

Subsemnatul transmit angajamentele aferente campaniei curente pentru parcelele/suprafața cedate/ă împreună cu plățile de agro-mediu și/sau agricultură ecologică.

Data ____/____/____

Semnătura

Subsemnatul preiau angajamentele aferente campaniei curente pentru parcelele/suprafața preluate/ă împreună cu plățile de agro-mediu și/sau agricultură ecologică.

Declar, de asemenea, că mi-am însușit și cunosc angajamentele generale și specifice plăților de agro-mediu și/sau agricultură ecologică conform fișei Măsurii 214-Plăți de agro-mediu din PNDR 2007-2013 / Măsurii 10-Agro-mediu și climă din PNDR 2014-2020 /Măsurii 11-Agricultură ecologică din PNDR 2014-2020, după caz.

Data ____/____/____

Semnătura

NUME ȘI DATE CONTACT PRESTATOR SERVICII

CERTIFICAT DE CALIFICARE(*) / ABSOLVIRE(*) / ATESTAT DE PARTICIPARE

Seria _____ Nr. _____

Acordat doamnei/domnului _____, domiciliat în _____, CI/BI seria _____, nr. _____, CNP _____, administrator / reprezentant legal(**) al _____, Cod unic identificare (CUI) / Cod fiscal (CF)(**) _____, nr. și data documentului de împuternicire (**) _____, cod unic de identificare (RUI – APIA) _____ pentru participarea la programul de instruire / inițiere / perfecționare / calificare /specializare _____, cu durata de _____ ore, cod COR(**) _____, organizat de _____, Cod unic identificare (CUI) / Cod fiscal (CF) _____, CAEN(***) _____, înmatriculat în Registrul Național al Furnizorilor de Formare Profesională a Adulților cu nr. (**) _____ care a fost organizat în (locul desfășurării) _____, în perioada _____

PENTRU TEMATICILE privind

- ✓ Implementarea angajamentelor încheiate în cadrul Măsurii 10 – agro-mediu și climă - PNDR 2014-2020
- ✓ Implementarea angajamentelor încheiate în cadrul Măsurii 11 –agricultură ecologică - PNDR 2014-2020

Cunoștințele dobândite vizează următoarele domenii:

- identificarea parcelelor agricole(****),
- completarea și depunerea angajamentelor și cererilor unice de plată(****),
- măsurile de management aplicabile la nivelul fermei necesare pentru conformarea la cerințele de bază și la cerințele specifice ale angajamentelor(****),
- _____,

DATA,

SEMNĂTURĂ REPREZENTANT / ȘTAMPILĂ PRESTATOR SERVICII,

*) însoțit de suplimentul descriptiv al certificatului

(**) dacă este cazul, aplicabil doar în cazul persoanelor juridice.

(***) Codul CAEN acceptat pentru furnizorii privați de servicii de instruire / inițiere / perfecționare / calificare /specializare: 8559. Furnizori de servicii de instruire / inițiere / perfecționare / calificare mai potfi instituțiile publice care au stabilite prin lege atribuții privind furnizarea de servicii profesionale (pentru acestea se va menționa cadrul legislativ corespunzător) sau asociațiile și fundațiile, în condițiile legii.

(****) elemente minime obligatorii ale programelor de instruire / inițiere / perfecționare / calificare / specializa



Centrul județean/local APIA.....
 Nr. de înregistrare...../.....

Inștiințare privind situația angajamentelor care fac obiectul transferului

I. Pentru CESIONAR:

Vă facem cunoscut că în campania 2017, suprafața care face obiectul preluării prin transfer de exploatare / transfer de angajament de agro-mediu și/sau agricultură ecologică de la cedentul RO....., se află sub angajament, astfel:

1. Angajamente care se urmăresc la nivel de parcelă:

Parcela nr.	Pachetul	Măsura	Suprafața aflată sub angajament din campania anterioară (determinată în urma tuturor controalelor în campania anterioară *)	An începere angajament	Pentru P7 - M 214 / M10, cultura de porumb a fost înființată în anul/anii (pentru verificarea cerinței specifice)

2. Angajamente urmărite la nivel de suprafață angajată (P4- M 214 / M 10 și P5-M 10):

Suprafață total angajată **)	Pachetul	Măsura	An începere angajament

A. Am luat la cunoștință de situația angajamentelor și sunt de acord să le continui până la finalizarea celor 5 ani de la data semnării lor de către cedent.

Nume și prenume în clar.....

Semnătura.....

Data.....

B. Am luat la cunoștință de situația angajamentelor și NU sunt de acord să le continui.

Nume și prenume în clar.....

Semnătura.....

Data.....

II. Pentru CEDENT:

Am luat la cunoștință că fermierul RO..... nu preia angajamentele care au făcut obiectul transferului de exploatare. În consecință, mi se vor recupera plățile aferente Măsurii 214 (PNDR 2007-2013) de care am beneficiat în anii anteriori de angajament.

Semnătura.....

Data.....

Precizări valabile punctului I:

a. Tabelele se vor completa de către funcționarul APIA.

În tabelul nr. 1 se va înscrie nr. de parcelă cedată (care se regăsește în forma coerentă a fermierului cedent).

*) În cazul transferului prin *Declarație privind transmiterea/preluarea angajamentului de agro-mediu și/sau agricultură ecologică*, se va completa doar suprafața preluată de fermierul cesionar.

b. În tabelul nr. 2 **), în cazul transferului prin *Declarație privind transmiterea/preluarea angajamentului de agro-mediu și/sau agricultură ecologică*, se va completa întreaga suprafață aflată sub angajament, având în vedere prevederile *Ordinului privind aprobarea sistemelor de sancțiuni pentru măsurile 10 "Plăți pentru agromediu și climă", 11 "Agricultura ecologică" și 13 "Plăți pentru zone care se confruntă cu constrângeri naturale sau cu alte constrângeri specifice", prevăzute în PNDR 2014 - 2020, și pentru măsura 214 "Plăți de agromediu", prevăzută în PNDR 2007 - 2013, respectiv în cazul pachetelor 4-M214/ M10 și 5-M10 „se acceptă doar transferul total al angajamentului aferent suprafeței care face obiectul acestui pachet”.*

3. Prevederile literei B) nu se aplică în cazul transferului de angajament prin *Declarație privind transmiterea/preluarea angajamentului de agro-mediu și/sau agricultură ecologică*.

4. În cazul transferului total de exploatare, opțiunea privind preluarea sau nepreluarea de către cesionar, se aplică tuturor angajamentele existente în cererea fermierului cedent, indiferent de pachet sau de măsură.

5. În cazul în care o suprafață aflată sub angajament este transferată unui alt fermier, noul utilizator al suprafeței în cauză, care a preluat angajamentul existent, este responsabil pentru eventualele neconformități depistate ulterior transferului și ca urmare acestuia i se vor reține sumele acordate necuvenit în campaniile anterioare transferului pentru suprafața respectivă.

NOTIFICARE
privind aplicarea modificărilor PNDR 2014-2020 versiunea V începând cu anul 2017

Urmare a modificării versiunii 4.0 a PNDR 2014-2020, vă aducem la cunoștință că în campania 2017 au survenit următoarele schimbări care vizează angajamentele asumate de dumneavoastră în baza măsurilor 10, 11:

I. Măsura 10 - agro-mediul și climă:

1. Au fost majorate plățile compensatorii aplicabile pe pajiști permanente pentru următoarele pachete:

<i>Sub-măsura 10.1 - agro-mediul și climă</i> <i>Pachet / Variantă</i>	<i>Valoarea plății</i> <i>(€/ha/an)</i>	
	<i>PNDR 2014-2020</i>	
	<i>v.4 (2016)</i>	<i>v.5 (2017)</i>
Pachetul 1 - pajiști cu înaltă valoare naturală (HNV)	93	142
Pachetul 3 - pajiști importante pentru păsări		
<i>sub-pachetul 3.1 - Crex crex</i>		
<i>varianta 3.1.1 - lucrări manuale</i>	261	310
<i>varianta 3.1.2 - lucrări cu utilaje ușoare</i>	182	231
Pachetul 6 - pajiști importante pentru fluturi (Maculinea sp.)		
<i>varianta 6.1 - lucrări manuale</i>	361	410
<i>varianta 6.2 - lucrări cu utilaje ușoare</i>	282	331

2. Cerințele de bază se aplică la nivelul suprafețelor aflate sub angajament.

3. Dintre cerințele de bază relevante pentru angajamentele măsurii au fost eliminate unele cerințe minime privind utilizarea îngrășămintelor și a produselor de protecție a plantelor, au fost amendate unele standarde de ecocondiționalitate și activitatea minimă. Cerințele de bază aplicabile începând din anul 2017 pentru fiecare pachet/variantă sunt disponibile în *Secțiunea V.3.1.* a formularului cererii unice de plată.

4. Pentru pachetul 8 au fost eliminate:

- condiția de eligibilitate conform căreia beneficiarii trebuie să fie utilizatorii unor suprafețe agricole pe care să asigure o densitate minimă a șeptelului (0,3 UVM/ha);
- cerințele specifice aplicabile pe pajiști privind desfășurarea activităților și încărcătura maximă de animale.

Condițiile de eligibilitate și cerințele specifice aplicabile pachetului 8 începând din anul 2017 sunt disponibile în *Secțiunea V.3.1.* a formularului cererii unice de plată.

II. Măsura 11 - agricultură ecologică:

1. Cerințele de bază se aplică la nivelul suprafețelor aflate sub angajament.

2. Dintre cerințele de bază relevante pentru angajamentele măsurii au fost eliminate standardele de ecocondiționalitate GAEC 6 și GAEC 7.

Cerințele de bază aplicabile începând din anul 2017 pentru fiecare sub-măsură/pachet/variantă sunt disponibile în *Secțiunea V.3.2.* a formularului cererii unice de plată.

Am luat la cunoștință,

Nume, prenume fermier și semnătura:

.....

Data:

.....